

Program rozvoje obce Chvalkovice



na období let 2019–2028

Únor 2020



Evropská unie
Evropský sociální fond
Operační program Zaměstnanost





Evropská unie
Evropský sociální fond
Operační program Zaměstnanost



Zpracovatel:

Svazek obcí "ÚPA"
náměstí T. G. Masaryka 120
549 41 Červený Kostelec
IČ: 71211721

V rámci zpracovatelské organizace dokument vytvořili:

Jméno a příjmení: Bc. Radka Jansová
E-mail: jansova.radka@centrum.cz

Dokument byl vytvořen v rámci projektu „Efektivní správa obcí Červenokostelecka a Českokalicka“ registrační číslo CZ.03.4.74/0.0/0.0/16_058/0007446. Financování projektu bylo následující: prostředky z Evropské unie (85 %), prostředky ze státního rozpočtu (10 %), vlastní zdroje (5 %).



Evropská unie
Evropský sociální fond
Operační program Zaměstnanost



OBSAH

	Obsah
1 Úvod	5
2 Analytická část.....	7
2.1 Charakteristika obce Chvalkovice.....	7
2.1.1 Území.....	7
2.1.2 Obyvatelstvo	20
2.1.3 Hospodářství	29
2.1.4 Infrastruktura	37
2.1.5 Vybavenost obce	44
2.1.6 Životní prostředí	49
2.1.7 Správa obce	59
2.2 Zhodnocení dotazníkového šetření	66
2.3 Výsledky veřejného projednávání	78
2.4 Východiska pro návrhovou část	80
2.4.1 Potenciál vyplývající z analýzy současného stavu	81
2.4.2 Návaznost na jiné strategické dokumenty	81
2.4.3 Limity rozvoje	82
2.4.4 SWOT analýza.....	82
3 Strategická část.....	84
3.1 Vize.....	86
3.2 Klíčové oblasti rozvoje	86
3.2.1 Klíčová oblast rozvoje INFRASTRUKTURA	88
3.2.2 Klíčová oblast rozvoje OBČANSKÁ VYBAVENOST	91
3.2.3 Klíčová oblast rozvoje VOLNÝ ČAS A PROSTŘEDÍ V OBCI	94
3.3 Podpora realizace Programu rozvoje.....	96
4 Akční plán.....	97
5 Implementační část.....	104
5.1 Systém řízení a organizačního zajištění naplňování Programu rozvoje.....	104
5.2 Systém financování Programu rozvoje	105
5.3 Systém aktualizace Programu rozvoje	106



5.4 Systém monitoringu a vyhodnocování realizace Programu rozvoje.....	107
6 Přílohy	111
6.1 Zdroje.....	111
6.2 Seznam grafů.....	114
6.3 Seznam obrázků.....	114
6.4 Seznam schémat	115
6.5 Seznam tabulek	115
6.6 Seznam zkratek.....	116
6.7 Seznam příloh.....	118



1 Úvod

Program či strategie rozvoje obce Chvalkovice je základní plánovací dokument, který představuje hlavní nástroj řízení rozvoje obce. V podstatě definuje postup, jak se dostat z bodu A do bodu B. Bod A je současnost, tedy jak to v obci v současnosti vypadá, jakými různorodými prostředky obec disponuje, které služby jsou v obci k dispozici atd. Bod B představuje budoucí stav, tedy jak chceme, aby to v obci vypadalo v budoucnosti, co zde má být přítomno, co naopak odstraněno apod. Celý dokument je rozdělen do několika hlavních částí.

První částí je **analytická část**, která popisuje stávající situaci v obci. Převážně je zde věnována pozornost charakteristice obce, která je rozdělena do sedmi hlavních kapitol – území, obyvatelstvo, hospodářství, infrastruktura, vybavenost obce, životní prostředí a správa obce. Dále jsou zhodnoceny výsledky získané z dotazníkového šetření a z veřejných projednávání týkajících se rozvoje obce. Analytická část dále obsahuje východiska pro návrhovou část. Rozebrán je potenciál vyplývající z analýzy současného stavu, návaznost dokumentu na jiné rozvojové dokumenty, dále jsou definovány limity rozvoje a provedena tzv. analýza SWOT.

Druhou částí je **strategická část**. Zde je formulována vize, která definuje to, o co v území usilujeme a čeho chceme dosáhnout. Následně jsou formulovány strategické cíle (prioritní rozvojové oblasti), které vyplynuly z vyhodnocení současného stavu a z provedených šetření (dotazníkové šetření, veřejná projednávání, konzultace s vedením obce), a na které by bylo vhodné se zaměřit, aby v obci docházelo k rozvoji. V rámci jednotlivých strategických cílů jsou navržena konkrétní opatření a aktivity, jejichž realizace by měla vést k naplnění a dosažení daných strategických cílů.

Třetí částí je **akční plán**. Náplní je plán realizace projektů pro nejbližší časové období, zpravidla jednoho až dvou let. Konkrétní projekty jsou blíže popsány, zdůvodněn je jejich přínos k rozvoji obce, zdroje financování a návaznost na rozpočet obce, předpokládané časové období nutné pro realizaci, místo realizace projektu atd. Projekty, jejichž realizace bude naplánována v dalších letech programového období, budou obsaženy v zásobníku projektů.

Čtvrtou, závěrečnou částí, je **implementační část**. Obsaženy jsou informace o organizačním zajištění realizace programu, dále jsou definovány monitorovací indikátory, díky kterým lze sledovat, zda dochází k realizaci opatření a konkrétních aktivit a následně k naplňování strategických cílů. Obsaženy jsou i informace, jak bude plán zaveden do rozhodovacích mechanismů obce. Nelze opomenout ani informace, jak bude probíhat aktualizace programového dokumentu.

Významným aspektem strategie je **zapojení veřejnosti**. Každý obyvatel obce a každý subjekt v obci působící měl možnost se vyjádřit k rozvoji obce prostřednictvím **dotazníkového šetření** (proběhlo v květnu 2019) či na **veřejném projednávání**, které proběhlo 18. prosince 2019 (blíže viz kap. 2.2 Zhodnocení dotazníkového šetření a kap. 2.3 Výsledky veřejného projednávání).

Celý proces tvorby Programu rozvoje obce (dále jen PRO) Chvalkovice na období 2019–2028 byl zahájen 1. 9. 2018.

Zpracování analytické části probíhalo od září roku 2018. Analytická část byla průběžně aktualizována, aby uvedené informace byly co nejvíce aktuální. V rámci této části bylo provedeno i dotazníkové šetření a veřejné projednávání (viz výše). Zpracování strategické části navázalo na analytickou část, přičemž pracovní verze této části byla představitelům obce elektronicky předána v září 2019. I tato část PRO byla podle potřeby aktualizována do finální podoby. Další části PRO, tj. akční



plán (včetně zásobníku projektových záměrů) a implementační část byly představitelům obce elektronicky předány v únoru 2020. V průběhu tvorby byl PRO finalizován. Finální verze **PRO Chvalkovice na období 2019–2028** byla představitelům obce Chvalkovice předána v dohodnutém formátu.

V rámci zpracování tohoto dokumentu byly využity různorodé informační zdroje. Jmenovat lze knihy, odborné časopisy, statistické materiály, množství internetových zdrojů, strategické dokumenty celostátní, regionální a místní úrovně, které s tímto rozvojovým dokumentem souvisí či mapové podklady. Všechny použité zdroje dat jsou v práci řádně citovány a jejich kompletní přehled je uveden v závěru práce. Řada informací byla získána prostřednictvím konzultací s představiteli obce Chvalkovice, z provedeného dotazníkového šetření a z výstupů z veřejného projednávání.



2 Analytická část

Tato kapitola se zabývá geografickou analýzou obce Chvalkovice. Jedná se především o analýzu regionální geografie (popis území) a socioekonomické geografie (obyvatelstvo, hospodářství apod.). Analytická část je rozdělena do čtyř dílčích částí. První dílčí část se zabývá charakteristikou obce, druhá zhodnocením dotazníkového šetření, třetí vyhodnocením veřejného projednávání a čtvrtá východisky pro návrhovou část.

2.1 Charakteristika obce Chvalkovice

Charakteristika obce je rozčleněna na sedm hlavních oblastí – území, obyvatelstvo, hospodářství, infrastruktura, vybavenost obce, životní prostředí a správa obce. Každá tato oblast se zabývá dílčí charakteristikou obce Chvalkovice, která tematicky s danou oblastí souvisí.

2.1.1 Území

2.1.1.1 Geografická poloha

Obec Chvalkovice se nachází ve východních Čechách. V rámci územního členění je součástí Královéhradeckého kraje a v rámci kraje patří územně do okresu Náchod, kde se rozkládá v jeho západní části (obrázek 1). Zeměpisné souřadnice obce jsou 50° 24' 52" severní šířky a 15° 58' 42" východní délky.

Z pohledu správního spadala obec do konce roku 2002 pod okres Náchod, od roku 2003 v souvislosti se zrušením okresních úřadů spadá obec ze správního hlediska pod správní obvod obce s rozšířenou působností (SO ORP) Náchod. Funkci pověřeného obecního úřadu (POÚ) zajišťuje pro území obce město Jaroměř.

Další důležité úřady jsou obyvatelům k dispozici v následujících městech:

Stavební úřad – Česká Skalice

Finanční úřad – Jaroměř

Matriční úřad – Jaroměř

Katastrální úřad – Náchod

OSSZ – Náchod

Živnostenský úřad – Jaroměř



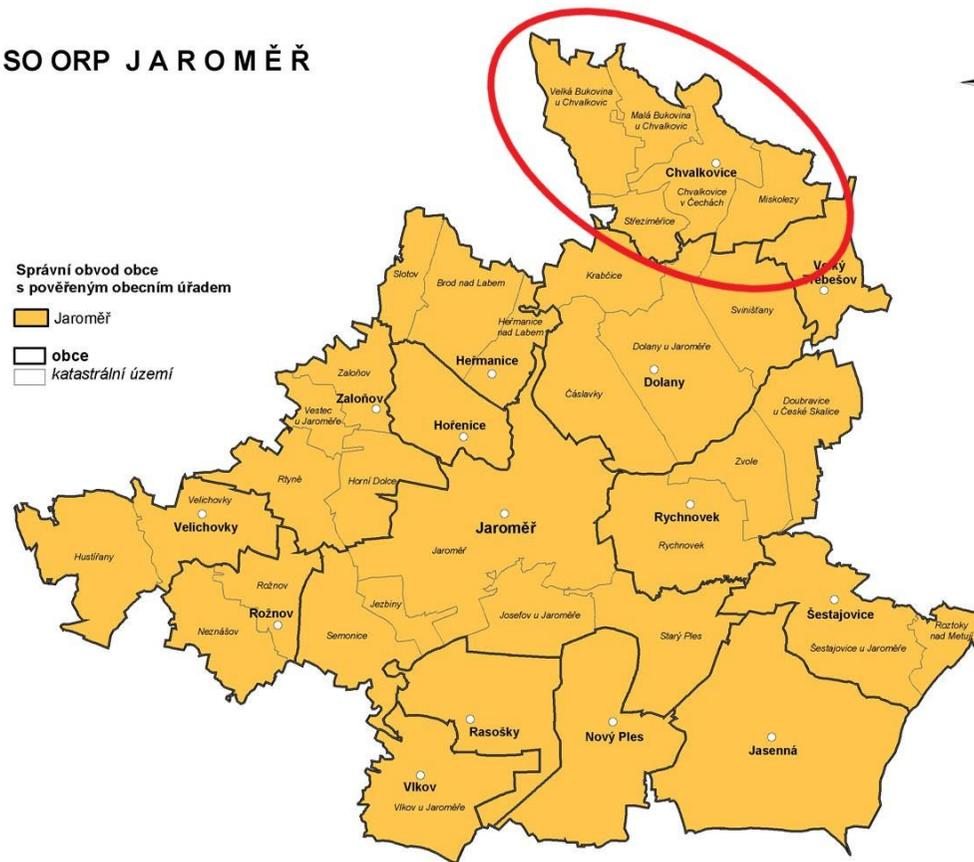
Obrázek 1 Geografická poloha obce Chvalkovice a její členění



Zdroj: <https://www.kurzy.cz/obec/chvalkovice-okres-nachod/mapy/>



SO ORP J A R O M Ě Ř



Zdroj: <https://www.jaromersko.cz/regiony/jaromersko/?cat=496&pfrom=20>

Zdroj: www.mikroregionupa.cz



Evropská unie
Evropský sociální fond
Operační program Zaměstnanost



2.1.1.2 Členění obce a základní informace o obci

Území obce se skládá ze sedmi částí¹ - Chvalkovic, Kopanin, Malé Bukoviny, Miskolez, Střeziměřic, Velké Bukoviny a Výhledu. Celková rozloha obce je 1230 ha a skládá se celkem z pěti katastrálních území (k.ú.) – Chvalkovice v Čechách (328 ha), Malá Bukovina u Chvalkovic (188 ha), Miskolez (242 ha), Střeziměřic (141 ha) a Velká Bukovina u Chvalkovic (331 ha)². K 1. 1. 2019 zde žilo 736 trvale bydlících obyvatel³, z toho 386 mužů a 350 žen. Obec se skládá ze sedmi základních sídelních jednotek (ZSJ)⁴: Chvalkovice, Kopaniny, Malá Bukovina, Miskolezy, Střeziměřice, Velká Bukovina a Výhled. Skladebnost jednotlivých druhů jednotek je znázorněna v tabulce 1.

Tabulka 1 Skladebnost správní, technické, evidenční a sídelní struktury v rámci obce Chvalkovice

Název obce	Část obce	Název katastrálního území	Název základní sídelní jednotky
Chvalkovice	Chvalkovice	Chvalkovice v Čechách	Chvalkovice
	Kopaniny	Velká Bukovina u Chvalkovic	Kopaniny
	Malá Bukovina	Malá Bukovina u Chvalkovic	Malá Bukovina
	Miskolezy	Miskolezy	Miskolezy
	Střeziměřice	Střeziměřice	Střeziměřice
	Velká Bukovina	Velká Bukovina u Chvalkovic	Velká Bukovina
	Výhled	Malá Bukovina u Chvalkovic	Výhled

Zdroj: Internetové stránky Územně identifikačního registru České republiky (ČR) <http://www.uir.cz/>

Z pohledu pro obec významných spádových sídel je nejbližší Česká Skalice (7 km), Jaroměř (10 km) a Dvůr Králové nad Labem (13 km). Krajské město Hradec Králové je od obce vzdáleno 31 km.

¹ Část obce je evidenční jednotka vytvářená budovami s čísly popisnými a čísly evidenčními přidělenými v jedné číselné řadě, která leží v jednom souvislém území (§27, odst. 2 zákona č. 128/2000 Sb., o obcích).

² Zdroj: Internetové stránky Českého úřadu zeměměřického a katastrálního <http://www.cuzk.cz/>


³ Zdroj: Údaje poskytnuté Obecním úřadem v Chvalkovicích

⁴ Základní sídelní jednotky jsou územní jednotky, které jsou skladebné (spolu se svými díly) jak do správní (obce), tak do technické (katastrální území), evidenční (části obcí) i sídelní struktury a z toho důvodu mají velký význam pro prostorovou identifikaci (jako základní číselník, z něhož se odvozují kódy dalších prostorových jednotek) a také při přípravě a vyhodnocování sčítání lidu. ZSJ mají své územní vymezení, kterým beze zbytku vyplňují obce. Zdroj: Územně identifikační registr ČR, dostupné z: <http://www.uir.cz/>



Znak obce (obrázek 2) představuje vykračující čáp bílé barvy s červenou zbrojí v zeleném štítě pod cimbuřovou hlavou se šesti zelenými stínkami.

Obrázek 2 Znak obce Chvalkovice

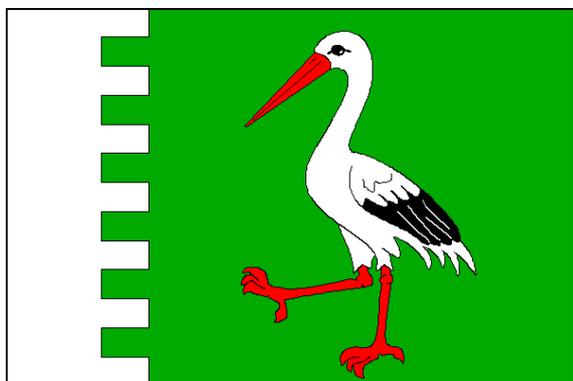


Zdroj: <https://rekos.psp.cz/detail-symbolu/id/1f336b15-e068-4312-92d8-9e6ac0c75071>

Znak obce vychází z erbu Dobřenských z Dobřenic a obec jej užívala i před jeho oficiálním přidělením, neboť vyobrazení čápa je pro obec typické a je s ním historicky spjaté. Události popisuje dochovaná pověst, která říká, že Bohuš, jediný potomek Petra Dobřenského, pána Chvalkovic padl během válek s tureckými pohany do zajetí. Tam nad svou hlavou viděl kroužit hejno čápů a vzpomněl si, že na chvalkovickém zámku také hnízdili čápi. Jeden z nich, jemuž říkali Honzíček, byl dokonce ochočený. Ponořen do vzpomínek bezděky třikrát zatleskal – tak, jak byl zvyklý k sobě Honzíčka volat. Vtom se jeden z čápů k němu snesl, byl to jeho ochočený Honzíček. Bohuš po něm poslal domů psaníčko, ve kterém uvedl, co se mu stalo a kde se nachází. Jeho otec jej pak díky těmto informacím ze zajetí vyplatil a zachránil tak rod Dobřenských.

Vlajka obce nese stejné znaky. List tvoří dva svislé pruhy, bílý a zubatý zelený se šesti zuby a sedmi mezerami. V zeleném poli bílý vykračující čáp s černými křídly a červenou zbrojí. Poměr šířky k délce listu je 2:3.

Obrázek 3 Vlajka obce Chvalkovice



Zdroj: <https://rekos.psp.cz/detail-symbolu/id/1f336b15-e068-4312-92d8-9e6ac0c75071>



2.1.1.3 Ráz krajiny a přírodní prostředí

Zařazení obce z pohledu geomorfologického členění shrnuje následující schéma:

Schéma 1 Geomorfologické členění obce Chvalkovice

Provincie	Česká vysočina
Subprovincie	Krkonoško-jesenická soustava / Česká tabule
Oblast	Krkonošská oblast / Východočeská tabule
Celek	Krkonošské podhůří / Orlická tabule
Podcelek	Zvičinsko-kocléřovský hřbet / Úpsko-metujská tabule
Okrsek	Kocléřovský hřbet / Českoskalická tabule

Ze schématu vyplývá, že obec Chvalkovice se rozkládá na pomezí dvou subprovincií/ oblastí/ celků/ podcelků/ okrsků. Hranice je znázorněna hnědou linkou na obrázku č. 4.

Území obce spadá do geomorfologické provincie Česká Vysočina. Jeho jižní část pak patří do soustavy Česká tabule, resp. Východočeská tabule, zatímco část severní spadá do subprovincie Krkonoško-jesenická soustava, resp. Krkonošské oblasti.



Obrázek 4 Geomorfologický profil obce Chvalkovice



Zdroj: <https://geoportal.gov.cz/web/guest/map/>

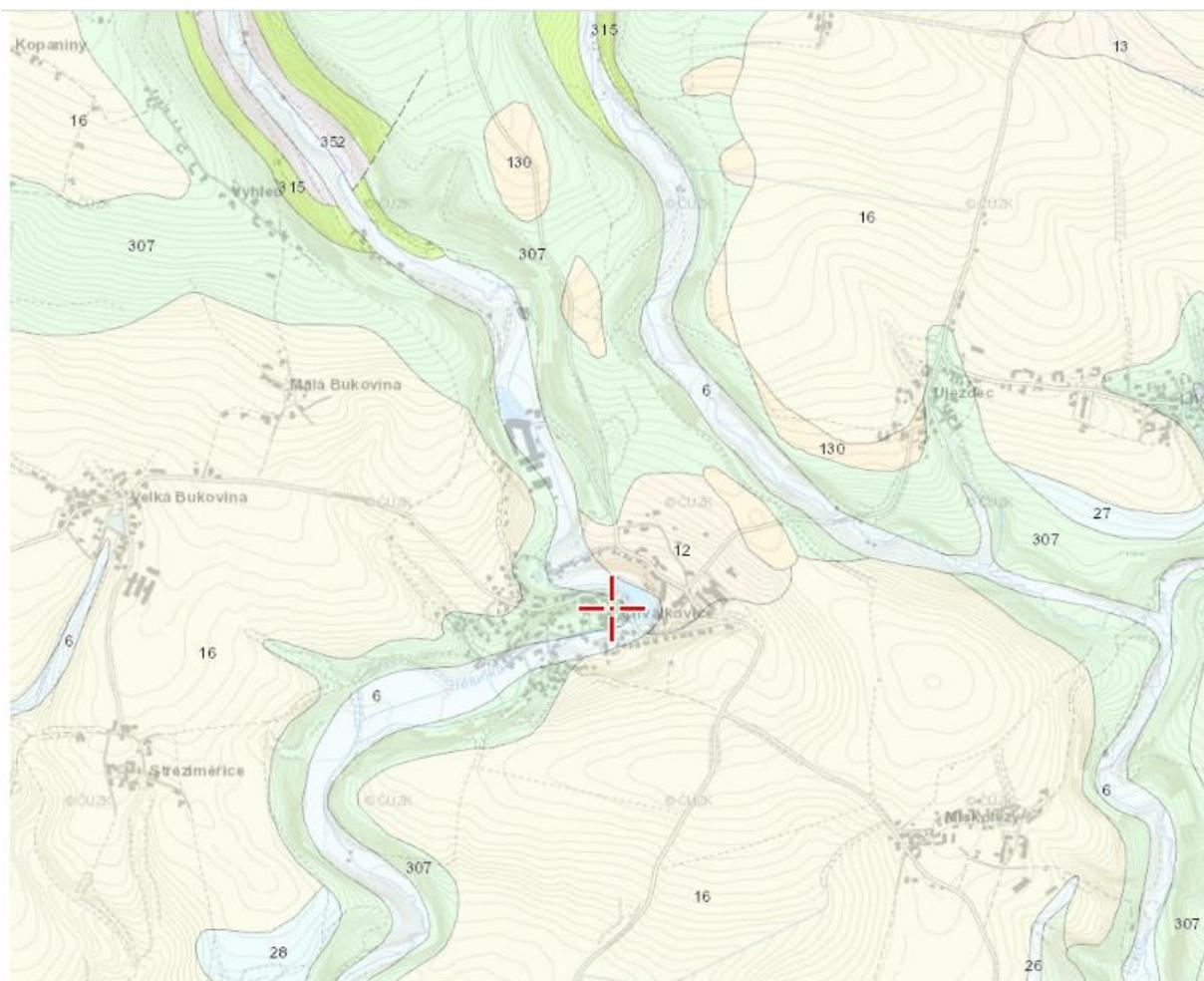
Geologické složení území obce zobrazuje následující grafika:



Evropská unie
Evropský sociální fond
Operační program Zaměstnanost



Obrázek 5 Geologické složení území obce



Zastoupeny jsou horniny z období kenozoika, mezozoika a paleozoika.

Z období kenozoika zde můžeme nalézt:

KVARTÉR

- navážka, halda, výsypka, odval – v grafice č. 1
- nivní sediment – v grafice č. 6
- písčito-hlinitý až hlinito-písčitý sediment – v grafice č. 12
- kamenitý až hlinito-kamenitý sediment v grafice č. 13
- spraš a sprašová hlína – v grafice č. 16
- písek, štěrk – v grafice č. 26 a 27 a 28

NEOGÉN

- štěrky, písčité štěrky, písky s vložkami jílu – v grafice č. 130



Z období mezozoika zde můžeme nalézt:

KŘÍDA

- slínovce s polohami či konkrécemi vápenců, rytmy či cykly slínovec - vápenec (jílovito vápnité prachovce -lužický vývoj) – v grafice č. 297
- písčité slínovce až jílovce spongilitické, místy silicifikované (opuky) – v grafice č. 307
- pískovce křemenné, jílovité, glaukonitické – v grafice č. 315

Z období paleozoika zde můžeme nalézt:

KARBON

- arkózy, arkózovité pískovce a slepence, podřízeně červenohnědé aleuropelity a prachovce – v grafice č. 352

Po geologické stránce je prakticky celé okolí Chvalkovic vrstvami opuky z období druhohorní křídly. Místa jsou opuky překryty vrstvami cihlářské hlíny z období starších čtvrtohor. Ta byla odkryta a těžena v bývalém panském lomu ve Chvalkovicích. Zdejší naleziště nabízí kvalitní a velmi lehký stavební kámen s dobrou opracovatelností. Na kameni byly pozorovány i zkamenělé otisky ulit.

Na území obce se nenachází žádný významnější vrchol. Nejvyšším bodem je bezejmenný vrchol s nadmořskou výškou 416 m.

Nenachází se zde žádná poddolovaná území ani důlní díla.

Chvalkovicemi protéká jediný významný tok Běluňka (zvaný také Černý potok nebo Nesytský potok), která pramení v obci Střítež a tvoří osu obce. Běluňka protéká středem obce Chvalkovice, zástavba je rovnoměrně rozptýlena na obou březích toku. Krom bleskových povodní je obec Chvalkovice ohrožena pouze záplavou toku Běluňka. Běluňka pramení v obci Střítež 10 km severně od Chvalkovic ve výšce 513 m n. m. a vlévá se do Labe severně u Jaroměře. Celková délka říčky je 24,74 km a plocha povodí je 47,77 km².

V nivě Běluňky je stanoveno aktivní záplavové území.

Západní částí obce protéká Válovický potok a tvoří významnou část západní hranice správního území Chvalkovic. Pramení v obci Brzice, celková délka toku je 11,4 km a plocha povodí je 22,6 km². V obci Velký Třebešov se Válovický potok zprava vlévá do Úpy. Na rozhraní správních území obcí Chvalkovice, Brzice a Lhota pod Hoříčkami se nacházejí 2 malé vodní nádrže napájené z Válovického potoka, u kterých došlo v minulosti k poruše hráze. Před několika proběhla jejich rekonstrukce.

KÚ Chvalkovice v Čechách



Běluňka, ID 10100229 (Povodí Labe)

Válovický potok, ID 10185358 (Lesy ČR), kopíruje část hranice katastru

KÚ Velká Bukovina u Chvalkovic

Bezejmenný tok, ID 10166880 (Povodí Labe)

Bezejmenný tok, ID 10166879 (Povodí Labe)

Drahyně, ID 10185343 (Povodí Labe)

KÚ Malá Bukovina u Chvalkovic

Běluňka, ID 10100229 (Povodí Labe), kopíruje část hranice katastru

KÚ Miskolezy

Válovický potok, ID 10185358 (Lesy ČR), kopíruje část hranice katastru

KÚ Střeziměřice

Běluňka, ID 10100229 (Povodí Labe), kopíruje část hranice katastru

V zájmovém území obce Chvalkovice se nachází jedna vodní nádrž – návesní rybník, který sloužil jako koupaliště. Dále se v tomto katastrálním území nachází vodní nádrž soukromého vlastníka, Dlabolova vodní nádrž sloužící k rekreaci a chovu ryb. V místní části Miskolezy se pak nachází menší vodní plocha – požární nádrž. V katastrálním území Malá Bukovina u Chvalkovic nalezneme tři akumulární nádrže fy HARTMANN – RICO a.s.

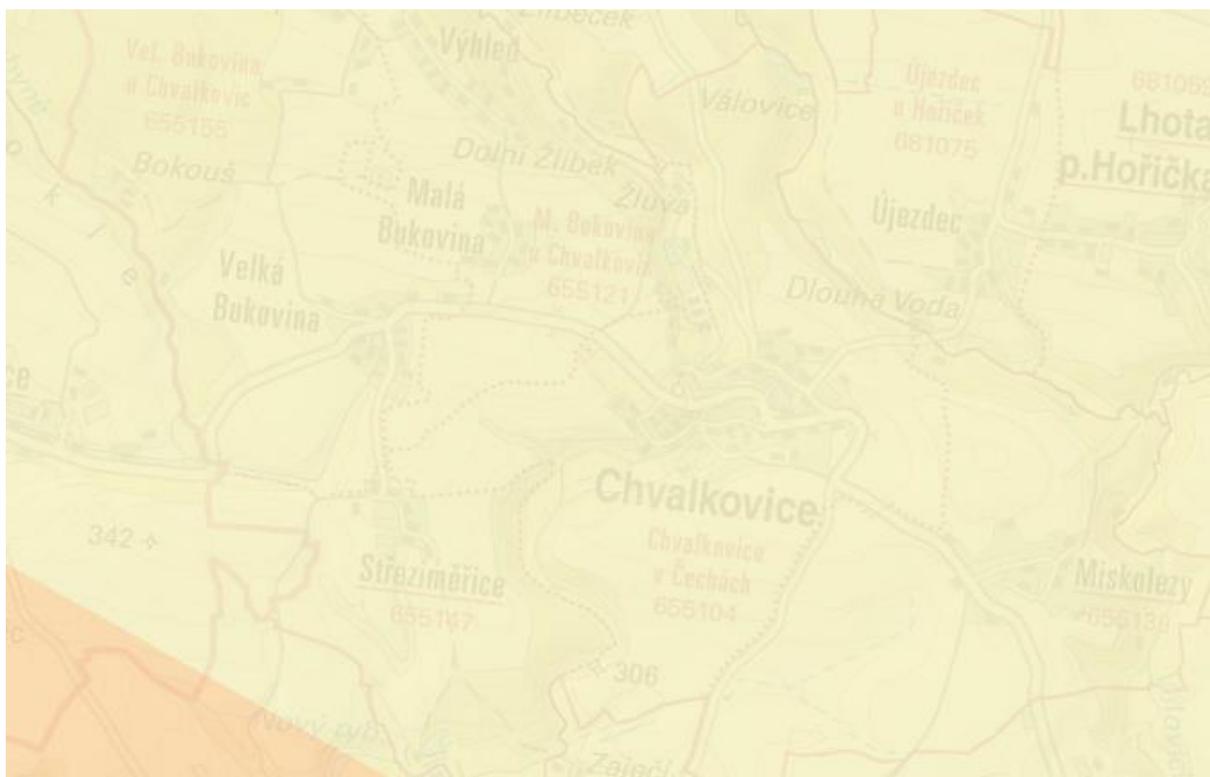
Na toku Běluňky v katastrálním území Nesytá (obec Hajnice) se nachází malá vodní nádrž. V případě destrukce hráze by průlomová vlna mohla ohrozit Chvalkovice.

Je třeba také zmínit, že Povodí Labe na území obce Chvalkovice uvažovalo o výstavbě rybníka Dubovec na Běluňce. Tato skutečnost je zaznamenána v Územním plánu obce Chvalkovice, str. 24.

Z klimatologického hlediska spadá území obce Chvalkovice do mírně teplé podnebné oblasti.



Obrázek 6 Území obce Chvalkovice z klimatologického hlediska



Tato podnebná oblast se vyznačuje následovně:

Léto je přiměřené s 20–40 letními dny, mírně teplé s průměrnou teplotou 13–15 °C, přiměřené vlhké se srážkami 200–400 mm, 100–140 dny se srážkami většími než 1 mm za den.

Přechodné období je přiměřeně dlouhé se 140–160 mrazovými dny, chladným jarem s průměrnou teplotou 5–7 °C, mírně teplým podzimem s průměrnou teplotou 6–8 °C.

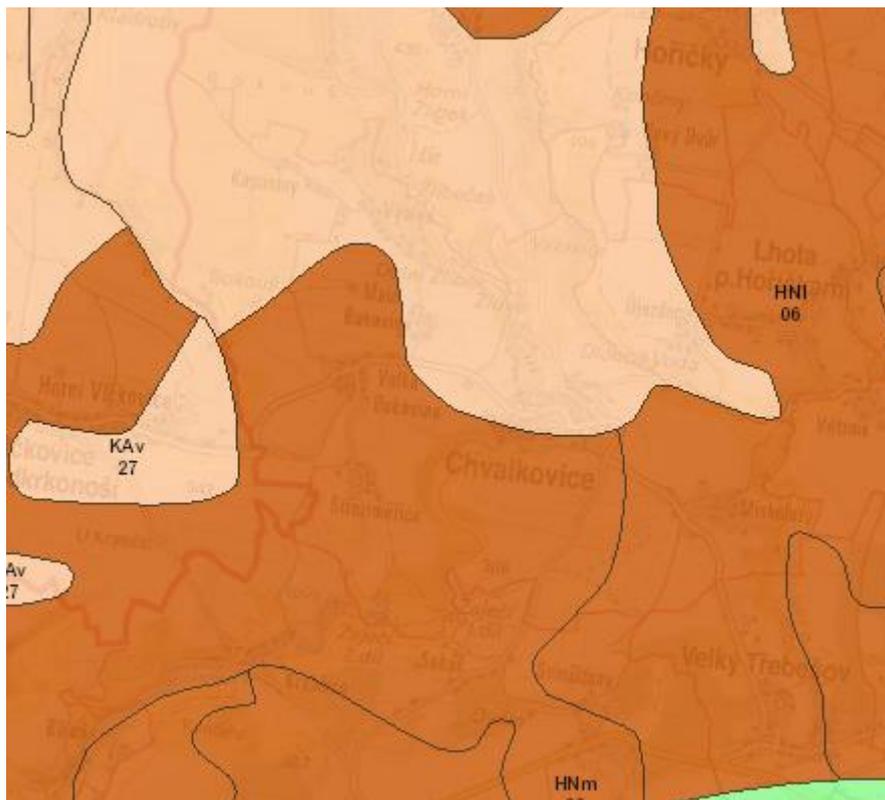
Zima je normálně dlouhá s 50–60 ledovými dny, mírně chladná s průměrnou teplotou -2 °C až -3 °C, přiměřenými srážkami 200–400 mm, přiměřeným trváním sněhové pokrývky 50–80 dnů.

Půda je v obci Chvalkovice využívána především zemědělsky, zastoupení lesů je tak mírně nižší, než je v tomto kraji obvyklé. V lesích roste řada listnatých a jehličnatých stromů, ze vzácnějších dřevin nalezneme v zámecké zahradě zerav, cypřiš, tis, jinan dvoulaločný a různé keřovité dřeviny.

Z pedologického hlediska jsou na území obce zastoupeny hnědozemě a kambizemě. Rozdělení je vidět na následujícím obrázku. Kambizemě jsou zastoupeny především v severní části území, zatímco hnědozemě nalezneme v jižní části.



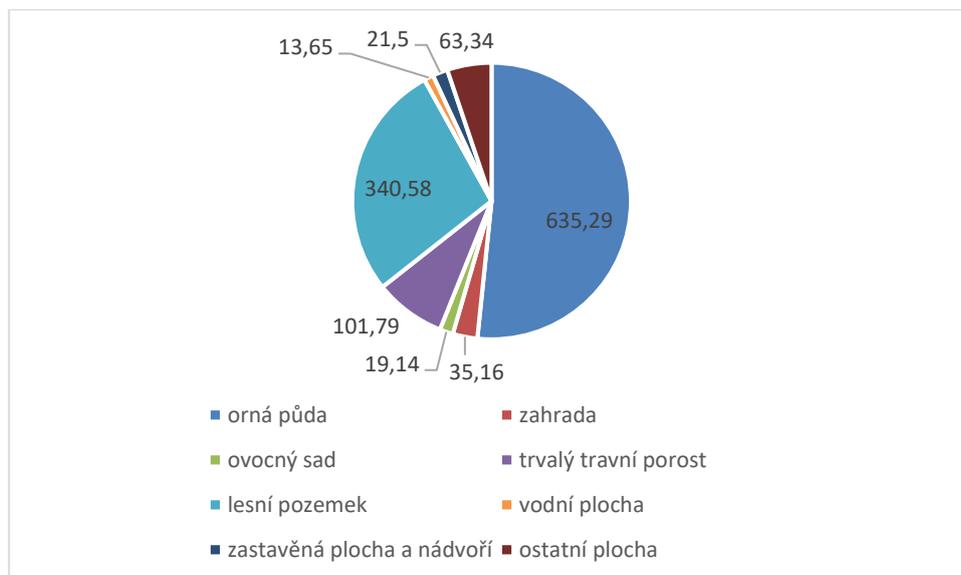
Obrázek 7 území obce Chvalkovice z pedologického hlediska



Co se týče struktury krajiny, největší zastoupení má orná půda (635 ha, 52 % území obce), následovaná lesními pozemky (341 ha, 28 %). Větší podíl zabírá ještě trvalý travní porost (102 ha, 8 %). Další druhy pozemků jsou svojí výměrou zastoupeny méně – ostatní plocha (63 ha, 5 %), zahrady (35 ha, 3 %), zastavěná plocha (22 ha, 2 %), ovocné sady (19 ha, 1,5 %) a vodní plocha (14 ha, 1 %).



Graf 1 Struktura druhů pozemků půdního fondu v obci Chvalkovice k 31. 12. 2019 (v %)



Zdroj: Aplikace Českého úřadu zeměměřického a katastrálního „Nahlížení do katastru nemovitostí“ <http://nahliznidokn.cuzk.cz/>

Struktura druhů pozemků půdního fondu podle jednotlivých k.ú. je zobrazena v tabulce 2, kde jsou absolutní hodnoty uvedené v metrech čtverečních, a v grafu 2, kde je znázorněno procentuální zastoupení druhů pozemků v jednotlivých k.ú. obce Chvalkovice.

Tabulka 2 Struktura druhů pozemků půdního fondu v obci Chvalkovice podle katastrálních území k 31. 12. 2019 (v m²)

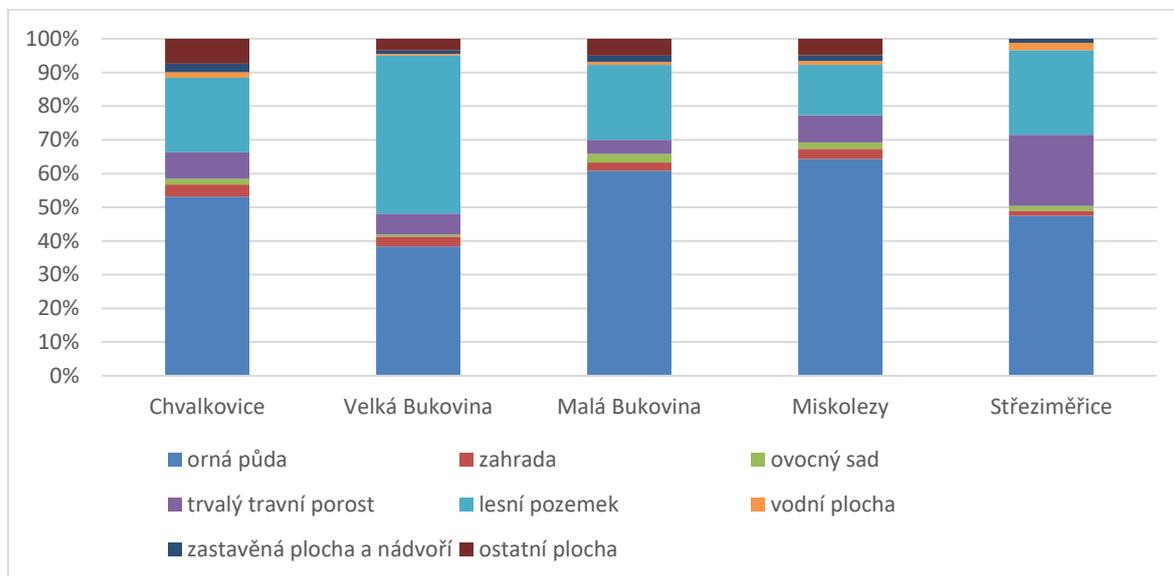
Druh pozemku	Katastrální území					Obec Chvalkovice celkem
	Chvalkovice	Velká Bukovina	Malá Bukovina	Miskolezy	Střeziměřice	
orná půda	1 744 462	1 272 835	1 136 503	1 558 870	638 841	6 351 511
zahrada	118 053	95 527	45 296	73 580	20 352	352 808
ovocný sad	56 521	21 238	48 488	45 845	19 068	191 160
trvalý travní porost	255 303	205 210	77 943	194 673	283 957	1 017 086
lesní pozemek	728 804	1 556 996	416 593	364 240	338 863	3 405 496
vodní plocha	51 560	14 126	15 891	26 383	29 046	137 006
zastavěná plocha a nádvoří	85 544	35 542	34 899	41 771	16 003	213 759
ostatní plocha	241 262	114 720	93 411	118 628	0	568 021



celkem	3 281 509	3 316 194	1 869 024	2 423 990	1 412 362	12 303 079
---------------	-----------	-----------	-----------	-----------	-----------	------------

Zdroj: Aplikace Českého úřadu zeměměřického a katastrálního „Nahlížení do katastru nemovitostí“
<http://nahlizenedokn.cuzk.cz/>

Graf 2 Struktura druhů pozemků půdního fondu v obci Chvalkovice podle katastrálních území k 31. 12. 2019 (v %)



Zdroj: Aplikace Českého úřadu zeměměřického a katastrálního „Nahlížení do katastru nemovitostí“
<http://nahlizenedokn.cuzk.cz/>

2.1.1.4 Základní historie obce a její vliv na současnost

První písemná zmínka o Chvalkovicích je k roku 1350 v písemnostech pražského arcibiskupa Arnošta z Pardubic (chvalkovická plebánie), další zmínka je z roku 1359 o ustavení chvalkovického kněze Jana farářem na Hoříčkách. Prvním historicky známým držitelem byl Petr z Chvalkovic roku 1370. Po něm vlastnila Chvalkovice urozená paní Střiza z Chvalkovic. Později se však paní Střiza stěhuje do Hradce Králové a vzdává se správy majetku. Jejím nástupcem se stal Jan Šváb z Chvalkovic.

Ve Chvalkovicích pobývala nějaký čas Božena Němcová.

Roku 1842 se dostalo náchodské panství, a tím i Chvalkovice, do rukou rodu Schaumburg-Lippe. Jiří Vilém Schaumburg-Lippe koupil panství za dva a půl milionu zlatých. Rodu Schaumburg-Lippe zůstalo panství až do dob popřevratových, kdy panství převzal Pozemkový úřad.

V červnu roku 1866 vypukla válka mezi Pruskem a Rakouskem. Největší zatížení nesly především severovýchodní Čechy. Ani nejbližšímu okolí Chvalkovic se tato válečná vřava nevyhnula. 29. června 1866 strhla se velká bitva mezi Miskolezy, Sebučí a Svinišťany. Porážka ve válce s Pruskem oslabilo sice rakouskou vládu, ne však do té míry aby česká strana nemohla prosadit své dávné požadavky. Nová ústava v roce 1867 přinesla základní občanská práva - svobodu osobní, spolčovací, shromažďovací, atd. což vyvolalo velký rozmach kulturního i společenského života. Roku 1881 byl založen hasičský sbor (zapsaných 40 členů). V dalších letech byla postavena nová obecná škola, také byl založen poštovní úřad.



V roce 1892 se odstěhoval poslední panský správce chvalkovického bělidla Hönig. Bělidlo si najal Vilém Dlabola, který přišel z Hájů u Semil. Byl to syn továrního mistra, zkušený praktik, který prošel vandrem a dostal tak dobrou školu života. Podnikání zahájil s pouhou dvacítkou zaměstnanců, ale už za tři roky mohl bělidlo koupit za 17 tisíc zlatých. Vzápětí nakoupil v Berlíně stroje a začal podnikat ve velkém. Podnik prosperoval. Přibyl mandl a továrna se stala největším bělidlem a úpravnou v celém Rakousku-Uhersku. Před první světovou válkou měla Dlabolova továrna už tři sta zaměstnanců a pracovala na dvě směny. Na zkoušku byla zakoupena technická novinka - nákladní automobil. Dlabola byl jmenován tehdy nejmladším komerčním radou a stal se zakládajícím členem Českého průmyslového textilního spolku.

Prosperující továrna se zdála být požehnáním pro jinak chudé podhůří. Všichni ti, které dosud bída vyháněla z domovů, zde našli pracovní příležitosti a možnost obživy. Přitom mzdy v továrně byly vyšší než v panském dvoře. Také řemeslníci a obchodníci tu měli slušné výděly. Byly zde následující živnosti: kovárna, kolářství, klempířství, sedlářství a holičství, dvě pekařství, tři řeznictví, pět obchodů smíšeným zbožím a pět hostinců.

Zdroj: www.chvalkovice.cz

2.1.2 Obyvatelstvo

2.1.2.1 Demografická situace

Vývoj počtu obyvatel

Pomocí této charakteristiky lze sledovat, zdali je obec zisková či ztrátová z hlediska počtu obyvatel. Počet obyvatel byl sledován i za jednotlivé místní části obce mezi lety 1869-2018, převážně v intervalech dvaceti let. V letech nejnovějších jsou intervaly kratší (tabulka 3). Tabulka obsahuje i řetězové indexy vývoje počtu obyvatel⁵.

Tabulka 3 Vývoj počtu obyvatel v obci Chvalkovice a v jejích jednotlivých místních částech v období 1869-2020

Název místní části	Rok	1869	1890	1910	1930	1950	1970	1991	2001	2011	2020
Chvalkovice		725	602	702	569	415	392	334	310	338	*
Kopaniny		166	136	116	107	60	39	20	16	15	*
Malá Bukovina		256	204	215	182	91	51	25	22	30	*
Miskolezy		271	236	238	180	128	106	103	112	124	*
Střeziměřice		153	119	138	119	67	43	22	38	18	*
Velká Bukovina		384	322	288	241	147	136	103	105	52	*
Výhled		142	114	93	89	51	42	20	27	28	*
Počet domů		335	330	337	352	312	225	273	291	315	*
Obec celkem		2097	1733	1790	1487	959	809	637	630	666	736
Řetězové indexy vývoje počtu obyvatel (v %)											
Název místní části	Období	1890	1910	1930	1950	1970	1991	2001	2011	2020	2020
		/	/	/	/	/	/	/	/	/	/

⁵ Řetězový index vývoje počtu obyvatel je podíl počtu obyvatel v mladším časovém horizontu ku počtu obyvatel ve starším časovém horizontu vynásobený stem.



	1869	1890	1910	1930	1950	1970	1991	2001	2011	1869
Chvalkovice	83,03	116,61	81,05	72,93	94,46	85,20	92,81	109,03	*	*
Kopaniny	81,93	85,29	92,24	56,07	65,00	51,28	80,00	93,75	*	*
Malá Bukovina	79,69	105,39	84,65	50,00	56,04	49,02	88,00	136,36	*	*
Miskolezy	87,08	100,85	75,63	71,11	82,81	97,17	108,74	110,71	*	*
Střeziměřice	77,78	115,97	86,23	56,30	64,18	51,16	172,73	47,37	*	*
Velká Bukovina	83,85	89,44	83,68	61,00	92,52	75,74	101,94	49,52	*	*
Výhled	80,28	81,58	95,70	57,30	82,35	47,62	135,00	103,70	*	*
Obec celkem	82,64	103,29	83,07	64,49	84,36	78,74	98,90	105,71	110,51	35,10

Poznámka: Hodnoty počtu obyvatel byly ve všech sledovaných letech vztahovány k současným administrativním hranicím obce.

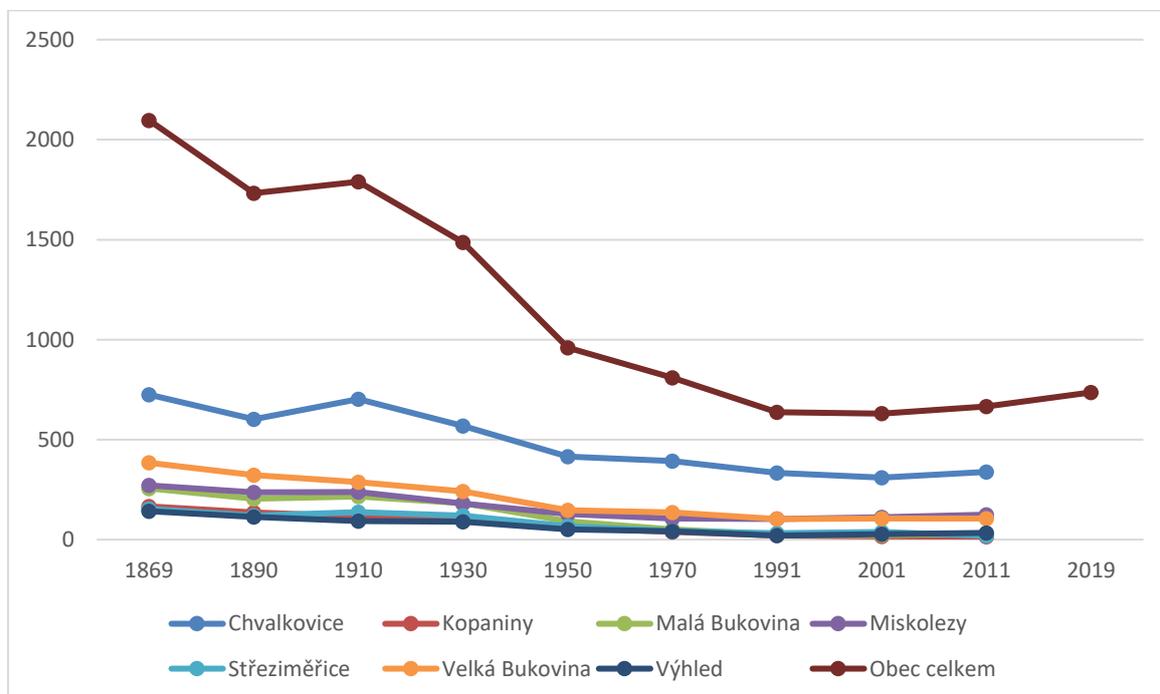
Zdroje: Historický lexikon obcí České republiky 1869-2005

Internetové stránky Českého statistického úřadu www.czso.cz

Městská a obecní statistika <http://vdb.czso.cz/mos/>

Údaje z obecního úřadu ve Chvalkovicích

Graf 3 Křivka vývoje počtu obyvatel v obci Chvalkovice a v jejích jednotlivých místních částech v období 1869-2018



Zdroje: Historický lexikon obcí České republiky 1869-2005

Internetové stránky Českého statistického úřadu www.czso.cz



Městská a obecní statistika <http://vdb.czso.cz/mos/>
Údaje z obecního úřadu v Chvalkovicích

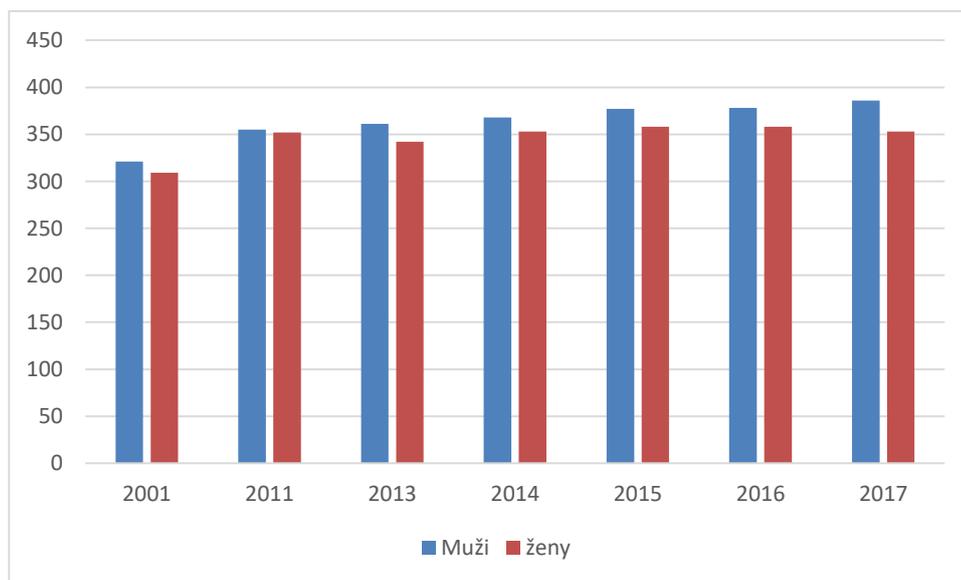
Graf 3 znázorňuje křivku vývoje počtu obyvatel podle jednotlivých místních částí v obci Chvalkovice. Z tohoto grafu vyplývá, že místní části obce Chvalkovice se mezi sebou příliš neliší. Ve všech místních částech došlo od roku 1869 k prudkému poklesu obyvatel, přičemž sestupnou tendenci má vývoj – až na drobný výkyv v roce 1910 – po celou dobu. K mírnému zvratu došlo mezi lety 2001 a 2011, kdy se pokles počtu obyvatel zastavil a od roku 2011 dokonce mírně narůstá.

Tabulka níže znázorňuje počet obyvatel v období 2001–2017 (zahrnuta jsou poslední dvě Sčítání lidu, domů a bytů a data z let 2013–2017) s rozdělením na muže a ženy.

Tabulka 4 Počet obyvatel v období 2001–2017 s rozdělením na muže a ženy

Rok		2001	2011	2013	2014	2015	2016	2017
Obec celkem		630	707	703	721	735	736	739
Z toho	Muži	321	355	361	368	377	378	386
	ženy	309	352	342	353	358	358	353

Tabulka 5 Počet obyvatel v období 2001–2017 s rozdělením na muže a ženy



Zdroje: Internetové stránky Českého statistického úřadu www.czso.cz
Městská a obecní statistika <http://vdb.czso.cz/mos/>
Údaje z obecního úřadu v Chvalkovicích

Z tabulky i grafu vyplývá, že v obci Chvalkovice je dlouhodobě vyšší počet mužů než žen. Navíc se zdá, že čím vyšší je počet obyvatel obce, tím větší je rozdíl mezi muži a ženami.

Přirozený přírůstek a migrace obyvatel



Evropská unie
Evropský sociální fond
Operační program Zaměstnanost



Přirozený přírůstek obyvatel představuje rozdíl mezi počtem živě narozených dětí a počtem zemřelých obyvatel v daném období a území⁶. Pokud je kladný, více lidí se narodilo, než zemřelo. Pokud je záporný, více lidí zemřelo, než se narodilo. Migrace představuje nevratný pohyb z jednoho místa do druhého. V našem případě to je přistěhování do obce Chvalkovice z nějaké jiné lokality nebo naopak vystěhování z obce Chvalkovice do jiné lokality. Saldo migrace je rozdíl mezi přistěhovanými a vystěhovanými obyvateli. Pokud je kladné, je obec zisková z hlediska migrace, pokud je záporné, je ztrátová. Přirozený přírůstek i migrace obyvatel byla sledována v rozmezí let 2008 až 2018 (tabulka 6).

Tabulka 6 Celkový přírůstek obyvatel v obci Chvalkovice v letech 2008 až 2018

Rok	Živě narození	Zemřelí	Přirozený přírůstek	Přistěhovalí	Vystěhovalí	Saldo migrace	Celkový přírůstek
2008	12	5	7	17	29	-12	-5
2009	9	7	2	26	16	10	12
2010	6	8	-2	18	16	2	-
2011	7	-	7	16	24	-8	-1
2012	9	9	-	22	26	-4	-4
2013	2	13	-11	34	23	11	-
2014	14	8	6	30	18	12	18
2015	6	4	2	31	19	12	14
2016	12	10	2	21	22	-1	1
2017	8	10	-2	29	24	5	3
2018	5	8	-3	13	13	-	-3
celkem	90	82	8	257	230	27	35

Zdroje: Údaje z obecního úřadu v Chvalkovicích

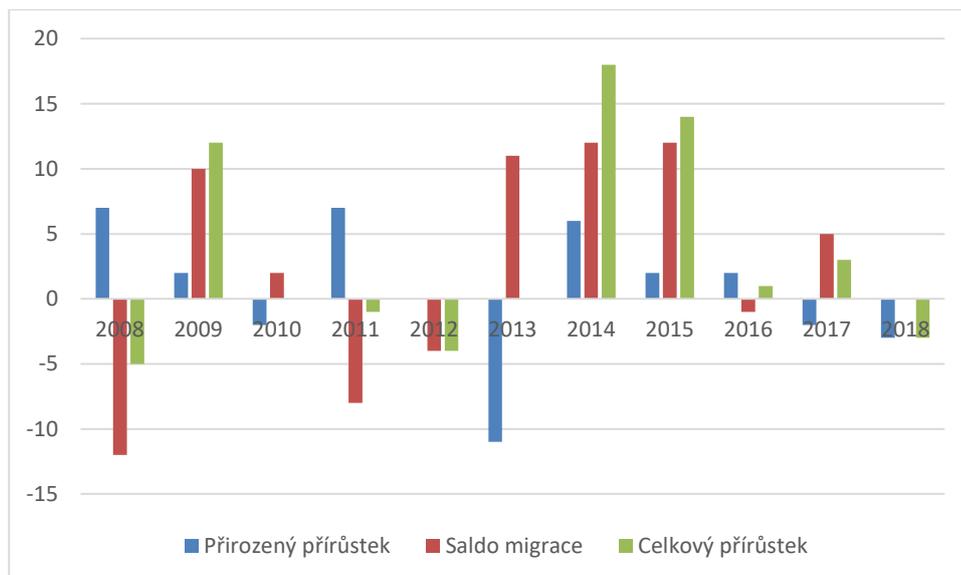
Internetové stránky Českého statistického úřadu <https://www.czso.cz/>

V obci Chvalkovice nelze vysledovat stabilní trend ve vývoji počtu obyvatel. Přirozený přírůstek se pohybuje střídavě v kladných i záporných hodnotách. Ani saldo migrace nevykazuje pravidelnost. Celkový přirozený přírůstek i saldo migrace jsou však ve sledovaném období kladné.

⁶ Zdroj: Internetové stránky Českého statistického úřadu www.czso.cz



Graf 4 Celkový přírůstek obyvatel v obci Chvalkovice v letech 2008 až 2018



Věková struktura obyvatelstva a její předpokládaný vývoj

Věková struktura obyvatelstva vyjadřuje, jak jsou zastoupené určité věkové kategorie obyvatel v rámci nějaké pozorované jednotky, v tomto případě v obci Chvalkovice. Pro hodnocení byly použity následující věkové kategorie:

- 1) 0-14 let – předproduktivní věk
- 2) 15-64 let – produktivní věk
- 3) 65 a více let – poproduktivní věk

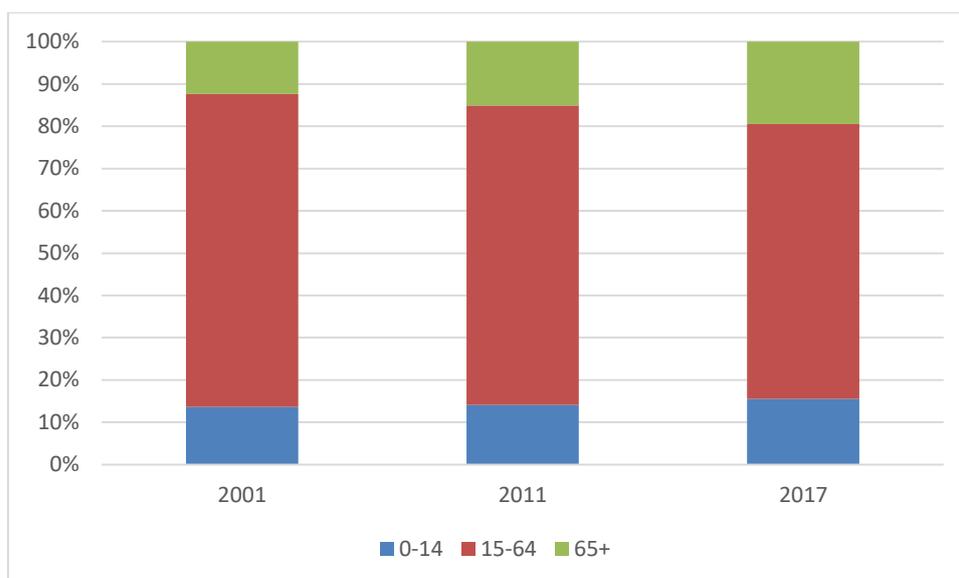
Struktura obyvatelstva byla sledována v letech 2001, 2011 a 2017 (graf 5).

Tabulka 7 Věková struktura obyvatelstva v obci Chvalkovice v letech 2001, 2011 a 2017

	0-14	15-64	65+
2001	86	466	78
2011	94	471	100
2017	115	480	144



Graf 5 Věková struktura obyvatelstva v obci Chvalkovice v letech 2001, 2011 a 2017



Zdroje: Sčítání lidu, domů a bytů 2001, <http://www.czso.cz/sldb/sldb2001.nsf/index>
 Sčítání lidu, domů a bytů 2011, <http://www.czso.cz/sldb2011/redakce.nsf/i/home>
 Městská a obecní statistika, <http://vdb.czso.cz/xml/mos.html>

Z tabulky i grafu vyplývá, že se v obci Chvalkovice postupem času zvyšuje podíl obyvatelstva ve věkové kategorii 65+, a to především na úkor věkové skupiny 15–64 let, tedy obyvatelstva v produktivním věku. Podíl mladých v kategorii 0–14 let zůstává v čase přibližně stejný. Do budoucna se dá předpokládat, že tento trend bude nadále pokračovat a s prodlužující se délkou života obyvatel bude podíl seniorů v obyvatelstvu narůstat.

Vzdělanost obyvatelstva

Vzdělanost obyvatelstva v obci Chvalkovice shrnuje tabulka 8.

Tabulka 8 Vzđělanost obyvatelstva a index vzđělanosti v obci Chvalkovice v období 2001-2011

Stupeň dokončeného vzdělání	Rok	Rok		
	2001	2011		
	Celkem	celkem	z toho	
			ženy	muži
Obyvatelstvo 15 let a starší	544	572	286	286
Bez vzdělání	1	2	2	0
Základní vzdělání	139	114	75	39
Středoškolské včetně vyučení (bez maturity)	255	244	97	147
Úplné střední s maturitou	106	132	75	57
Vyšší odborné a nástavbové	16	14	11	3



Vysokoškolské	20	39	16	23
Bez udání vzdělání	7	27	10	17
Index vzdělanosti	1,09	1,23	1,20	1,27

Zdroje: Sčítání lidu, domů a bytů 2001, <http://www.czso.cz/sldb/sldb2001.nsf/index>
 Sčítání lidu, domů a bytů 2011, <http://www.czso.cz/sldb2011/redakce.nsf/i/home>
https://www.czso.cz/staticke/sldb/sldb2001.nsf/obce/574112_opendocument

Statistiky Sčítání lidu, domů a bytů z let 2001 a 2011 kopírují v obci Chvalkovice celostátní trend, kdy dochází k úbytku osob pouze se základním vzděláním ve prospěch vyššího vzdělání. Zároveň lze pozorovat nárůst osob s vysokoškolským vzděláním. Muži jsou v obci Chvalkovice mírně vzdělanější, ačkoli poslední sociologické průzkumy ukazují, že na celostátní úrovni bude trend spíše opačný. Je však nutné připomenout, že se jedná o data z roku 2011, takže v současnosti již může být situace odlišná.

2.1.2.2 Sociální situace

Výskyt národnostních menšin na území obce Chvalkovice je podle dat ze Sčítání lidu, domů a bytů v roce 2011 zanedbatelný. V tomto sčítání se z pohledu národnostních menšin nejvíce obyvatel přihlásilo k slovenské národnosti (10, z toho 7 žen a 3 muži), následované ukrajinskou národností (z toho 2 ženy a 1 muž). Téměř třetina obyvatel obce však národnost nevedla (z toho 93 žen a 103 mužů). Realita tak může být poněkud odlišná, protože třetina obyvatel je výrazný podíl, který – pokud by jej menšiny tvořily byt jen zčásti – by mohl znamenat vysoký podíl menšin na obyvatelstvu. I dle informací z obecního úřadu ve Chvalkovicích tomu tak však není.

Soužití obyvatel s národnostními menšinami je v obci Chvalkovice bezproblémové.

Sociálně patologické jevy

Za sociálně patologické jevy jsou označovány takové jevy, které jsou považovány za nežádoucí, jelikož porušují sociální, morální či právní normy společnosti. Jmenovat lze např. kriminalitu, vandalismus, alkoholismus, toxikomanie, domácí násilí atd. Tyto jevy jsou však obtížně měřitelné.

Dle informací z obecního úřadu není výskyt sociálně patologických jevů na území obce pozorován.

Sociálně slabé a sociálně znevýhodněné skupiny obyvatel

Za sociálně slabé obyvatele lze považovat např. ty osoby, které nedisponují dostatečným příjmem peněz, což může vést k půjčkám, postupnému zadlužování a následně k exekuci. Za sociálně znevýhodněné skupiny obyvatel lze uvést např. osoby s tělesným či duševním postižením, matky s dětmi bez přístřeší apod. Výskyt sociálně slabých či sociálně znevýhodněných obyvatel je velmi obtížně měřitelný. Zjistit lze ale např. to, která fyzická či právnická osoba v obci je v platební



neschopnosti neboli v insolvenční⁷. K 30. 9. 2019 bylo na území obce v insolvenčním rejstříku evidováno celkem 18 subjektů.

Na základě informací z obecního úřadu v Chvalkovicích nelze počet sociálně slabých a sociálně znevýhodněných skupin obyvatel kvantifikovat. Obec má občasnou zkušenost s výpomocí těmto skupinám obyvatel, nicméně se vždy jedná o individuální záležitosti.

2.1.2.3 Život v obci

Sociálním životem v obci je myšlena existence a činnost různých zájmových sdružení občanů na území obce. Díky různým zájmovým spolkům se mohou v obci utvářet jak vzájemné vztahy mezi občany, tak vztahy občanů vůči obci, díky čemuž vzniká určitý pocit sounáležitosti s danou komunitou. Spolkovou činností je pozitivně ovlivněn rozvoj obce a aktivita daných spolků a obyvatel může v obci napomoci k naplňování rozvojových plánů.

Tabulka 9 Registrované i neregistrované zájmové spolky a sdružení mající sídlo v obci Chvalkovice

Název spolku	Druh činnosti	Sídlo	Rok vzniku	IČ	Webové stránky
SH ČMS - Sbor dobrovolných hasičů Chvalkovice	protipožární ochrana, kultura, práce s mládeží	Chvalkovice 57, 552 04 Chvalkovice	1993	62730223	https://hasici-chvalkovice-v-c.webnode.cz/
Kulturní výbor Chvalkovice o.p.s.	organizace akcí	Chvalkovice 119, 552 04 Chvalkovice	2013	01451961	https://cs-cz.facebook.com/KulturniVyborChvalkovice/
SH ČMS - Sbor dobrovolných hasičů Miskolezy	protipožární ochrana, kultura, práce s mládeží	Miskolezy 31, 552 04 Chvalkovice	1993	62730215	https://cs-cz.facebook.com/pages/category/Amateur-Sports-Team/SDH-Miskolezy-127767663905153/
SH ČMS – Sbor dobrovolných hasičů Velká Bukovina	protipožární ochrana, kultura, práce s mládeží	Velká Bukovina 2, 552 04 Chvalkovice	1993	62730185	https://hasicivelkubukovina.estranky.cz/
Občanské sdružení Bokouš	záchrana a obnova lokality Bokouš, kulturní činnost	Velká Bukovina 67, 552 04 Chvalkovice	2003	26628716	https://osbokous.wordpress.com/
Klub vojenské historie Soldateska	propagace vojenské historie	Miskolezy 16, 552 04 Chvalkovice	2009	26569027	https://soldateska.estranky.cz/

⁷ Blíže viz Internetové stránky Insolvenčního rejstříku <http://insolvenzni-rejstrik.cz/>



Červený Kostelec, občanské sdružení					
Jezdecký klub Gotex, z.s..	koně, dostihy, hipoturistika	Chvalkovice 106, 552 04 Chvalkovice	2001	2651547 4	

Zdroj: ARES

V obci působí sedm neziskových organizací, tři z toho jsou sbory dobrovolných hasičů, které se kromě protipožární ochrany věnují také práci s mládeží a příležitostně pořádají různé akce. Dále zde působí jezdecký klub a vojenská historická jednotka. Jedna organizace se věnuje přírodě a kultuře a jedna kultuře a sportu. Vyjma jedné organizace, která zvolila právní formu obecně prospěšné společnosti, se jedná o zapsané spolky (dříve občanská sdružení). Hasičské organizace jsou zastřešeny republikovou organizací.

Na podzim roku 2019 zahájil činnost také Sokol. V době, kdy byl dokument zpracováván, však nebyl spolek oficiálně registrován a pravděpodobně by se tak mělo stát v průběhu roku 2020.

Akce a události pořádané v obci

V obci se každoročně koná několik akcí. Mezi již tradiční a vyhlášené akce, které navštěvují i návštěvníci z okolí, patří Bukovinské posvícení, které se koná na návsi ve Velké Bukovině, nebo Chvalkovické divadlení, jež se koná na koupališti. Dále se zde konají akce, které jsou typické pro určitá roční období – masopust nebo rozsvícení vánočního stromečku. Obec pořádá například posezení pro seniory. V posledních letech zde v letních měsících bylo například i letní kino.

Možnosti trávení volného času

Vzhledem k rozlehlosti obce se zde nachází mnoho míst, které lze využít k volnočasovým aktivitám. Díky blízkosti přírody lze využít některou z procházkových tras, chybí však propojení mezi jednotlivými částmi obce.

Ke sportovnímu vyžití slouží několik míst či ploch.

V místní části Miskolezy se nachází travnaté fotbalové hřiště. Další travnaté fotbalové hřiště nalezneme ve sportovním areálu v místní části Chvalkovice. Součástí areálu jsou ještě dvě šterková hřiště, dětské hřiště a malá tělocvična. Areál se nachází v bezprostřední blízkosti chvalkovického rybníka, a je proto využíván i jako koupaliště. Posledním místem je hřiště v místní části Velká Bukovina.

Obcí rovněž prochází několik turistických tras (červená, modrá, žlutá) a cyklotras (4098, 4117). Ty jsou blíže popsány v samostatném bodě.

Informovanost občanů a její kvalita

Aktuální informace jsou v dnešní době velmi významné. Bez informací se obejde jen málokdo. Poskytovat informace z Obecního úřadu občanům lze několika způsoby.



První možností je místní rozhlas. **Informování prostřednictvím bezdrátového rozhlasu není v obci k dispozici.**

Druhou možností jsou **výlepové plochy**. Těch se **na území obce** nachází **několik**.

Další možností je **obecní zpravodaj**, ten zde však nevychází.

Internet představuje další variantu, jak informovat. **Obec Chvalkovice má své internetové stránky**, na kterých mohou občané a další subjekty zjistit různorodé informace týkající se obce⁸. Obec nepoužívá k informování občanů sociální sítě.

Informovat lze i prostřednictvím **e-mailu**. **Občané či subjekty mají možnost** se na internetových stránkách obce **přihlásit k odběru novinek a aktualit prostřednictvím kanálů RSS⁹**, které jim pak chodí jako zprávy do e-mailové schránky.

Další možností je informování formou **krátkých textových zpráv** prostřednictvím mobilních telefonů. **Tuto službu obec rovněž poskytuje.**

Informovat lze i prostřednictvím **kabelové televize**. Ta **v obci není vybudována**.

2.1.3 Hospodářství

2.1.3.1 Ekonomická situace

Charakter hospodářství a charakteristika klíčových subjektů

Obec Chvalkovice je z pohledu hospodářského

Nejvýznamnějším podnikatelem a zároveň největším zaměstnavatelem je v obci společnost HARTMANN-RICO, a.s., která zde má svou pobočku. Společnost se zabývá výrobou zdravotnických a hygienických potřeb a v obci má výrobní závod, v němž jsou produkovány jednorázové sety pro ambulantní zákroky, sádrová obinadla a gázové produkty a balení operačních rukavic.

Tabulka 10 Podnikatelské subjekty zaměstnávající 6 a více zaměstnanců a mající sídlo na území obce Chvalkovice (k 30. 11. 2019)

Název firmy	Hlavní předmět činnosti	Adresa	IČ	Počet zaměstnanců	Internetové stránky
VSD – Ládr s.r.o.	výroba strojírenských dílů	Miskolezy 56	2746091 6	20–24	http://www.vsdladr.cz/
MDS s.r.o.	stavební práce	Výhled 27	0498786 1	6–9	http://www.mds-stavby.cz/

⁸ Blíže viz Internetové stránky obce www.chvalkovice.cz.

⁹ Technologie RSS (Really Simple Syndication, volně přeloženo „skutečně jednoduché shromažďování“) pomáhá uživateli udržet si neustálý přehled o obsahu publikovaném na určitém zdroji či zdrojích (zdroj definice: <http://www.jaknainternet.cz/>). V tomto případě se jedná o odběr aktualit či informací o akcích pořádaných v obci z internetových stránek obce Malé Svatoňovice.





Zdroje: ARES http://www.info.mfcr.cz/ares/ares_es.html.cz

Internetové stránky jednotlivých podnikatelských subjektů

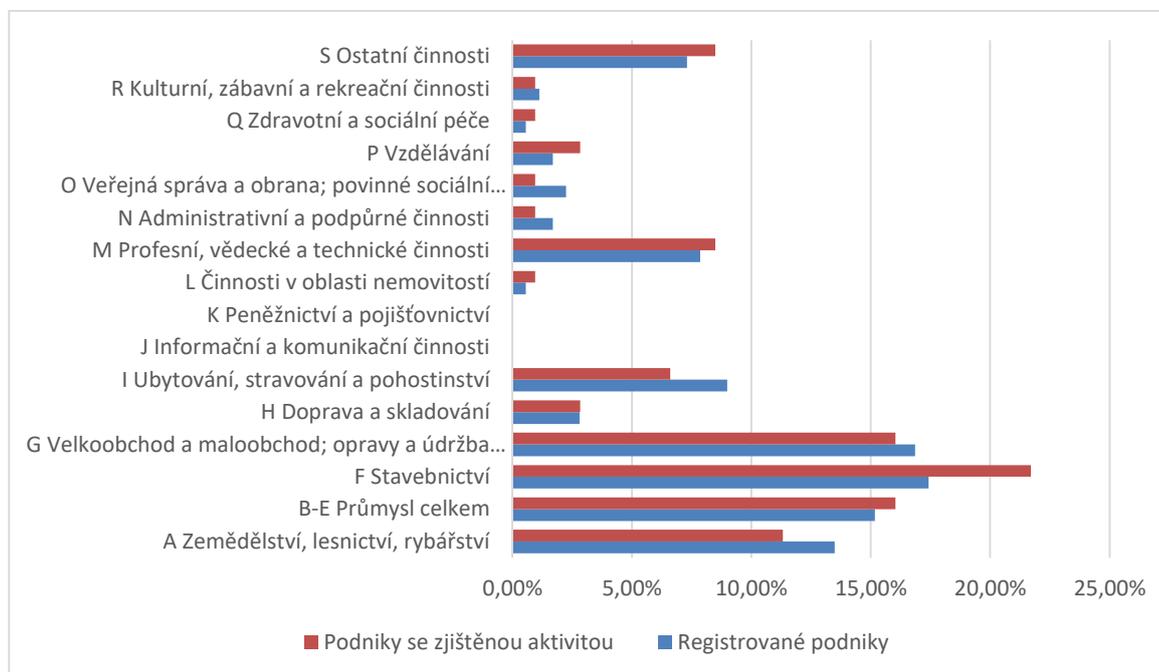
V obci se nachází několik firem s právní formou s.r.o., u nichž však není počet zaměstnanců uveden.

Na území obce Chvalkovice není evidován žádný tzv. „brownfield“, který je veden v národní databázi brownfieldů¹⁰. Nachází se zde však bývalý „prasečák“, který je v současnosti bez využití a který by do budoucna mohl najít jiné využití.

Podnikatelská aktivita a struktura podnikatelských subjektů

Na území obce Chvalkovice k 31. 12. 2019 vyvíjelo činnost celkem 178 podnikatelských subjektů, z toho 106 bylo se zjištěnou aktivitou. Následující graf 6 znázorňuje strukturu podnikatelských subjektů na území obce Chvalkovice. Z tohoto grafu vyplývá, že největší množství podnikatelských subjektů se věnuje stavebnictví (17,42 %). Následuje velkoobchod a maloobchod a opravy a údržba motorových vozidel (16,85 %) a průmysl (15,17 %). Nejméně subjektů podniká v oblasti nemovitostí (0,56 %). Některé oblasti nejsou zastoupeny vůbec, např. peněžnictví a pojišťovnictví či informační a komunikační činnosti.

Graf 6 Struktura podnikatelských subjektů v obci Chvalkovice k 31. 12. 2017 (v %)



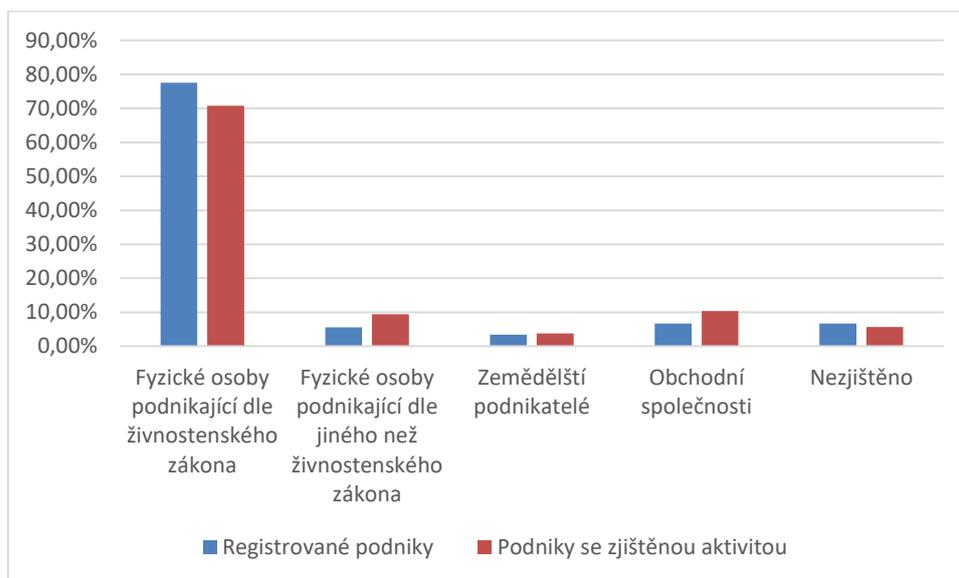
Zdroj: Městská a obecní statistika <http://vdb.czso.cz/mos/>

¹⁰ Blíže viz Internetové stránky Národní databáze brownfieldů <http://www.brownfieldy.cz/>



Graf 7 znázorňuje strukturu podnikatelských subjektů podle právní formy. Z tohoto grafu vyplývá, že v obci dominují živnostníci, o něž se jedná v téměř 80 (resp. 70) procentech případů. Podíly ostatních právních forem jsou zanedbatelné, u části subjektů navíc nebyla právní forma zjištěna.

Graf 7 Struktura podnikatelských subjektů podle právní formy v obci Chvalkovice k 31. 12. 2017 (v %)



Zdroj: Městská a obecní statistika <http://vdb.czso.cz/mos/>

K 31. 12. 2017 bylo v obci Chvalkovice evidováno celkem 138 živnostníků (avšak pouze u necelé poloviny z nich, konkrétně u 75, byla zjištěna aktivita). K tomuto datu tak připadalo okolo 20 živnostníků na každých 100 obyvatel. Na základě tohoto zjištění by bylo možné konstatovat, že přibližně každý pátý obyvatel obce Chvalkovice aktivně podniká. Skutečnost však může být poněkud odlišná, neboť uvedený oficiální počet živnostníků jednak obsahuje i živnostníky, kteří svou činnost přerušili, a zároveň obsahuje i živnostníky, kteří již nepodnikají a pouze svou činnost oficiálně neukončili.

Úroveň spolupráce mezi obcí a místními podnikatelskými subjekty je z pohledu obce vnímána jako dobrá.

Ve vlastnictví obce je obecní hostinec.

Poskytované komerční služby

Na území obce jsou poskytovány také různé komerční služby, jedná se například o kadeřnictví, masáže či různá řemesla.



2.1.3.2 Trh práce

Ekonomická aktivita obyvatelstva a zaměstnanost v jednotlivých sektorech hospodářství

Z informací ze sčítání lidu, domů a bytů z roku 2011 vyplynulo, že k tomuto roku bylo v obci Chvalkovice celkem 309 ekonomicky aktivních obyvatel (EAO), což představovalo 46,4 % obyvatelstva obce. Z EAO bylo 131 žen a 178 mužů. U 42 osob se nepodařilo ekonomickou aktivitu zjistit (z toho u 22 žen a 20 mužů). Zbývající část obyvatel je ekonomicky neaktivní, kam se řadí např. nepracující lidé v důchodovém věku, žáci, studenti apod.

Počet EAO se od roku 2001 do roku 2011 snížil o 35 lidí. Při zohlednění změny počtu obyvatel ve stejném období to představuje přibližně pokles o 10 %. Zaměstnanost EAO v jednotlivých sektorech hospodářství, shrnuje tyto informace tabulka 9.

Tabulka 11 Zaměstnanost EAO v jednotlivých sektorech hospodářství v obci Chvalkovice v roce 2001

Rok	EAO celkem	I.	II.	III.	nezjištěno	I. (v %)	II. (v %)	III. (v %)
2001	344	46	188	76	34	14,8	60,6	24,5

Poznámky: Do priméru (I.) zařazení EAO zaměstnaní v zemědělství, rybolovu a lesnictví, do sekundéru (II.) EAO zaměstnaní v průmyslu a stavebnictví a do terciéru (III.) byli zařazení EAO pracující ve službách (obchod, doprava, školství, veřejná správa, atd.).

Zdroje: Sčítání lidu, domů a bytů 2001, <http://www.czso.cz/sldb/sldb2001.nsf/index>

Z této tabulky vyplývá, že nejvýznamnějším odvětvím hospodářství je z pohledu zaměstnanosti sekundér, tedy průmyslová výroba. Na druhém místě jsou služby, v nichž je zaměstnána téměř čtvrtina obyvatel. Zemědělství hraje v tomto případě pouze nepatrnou roli.

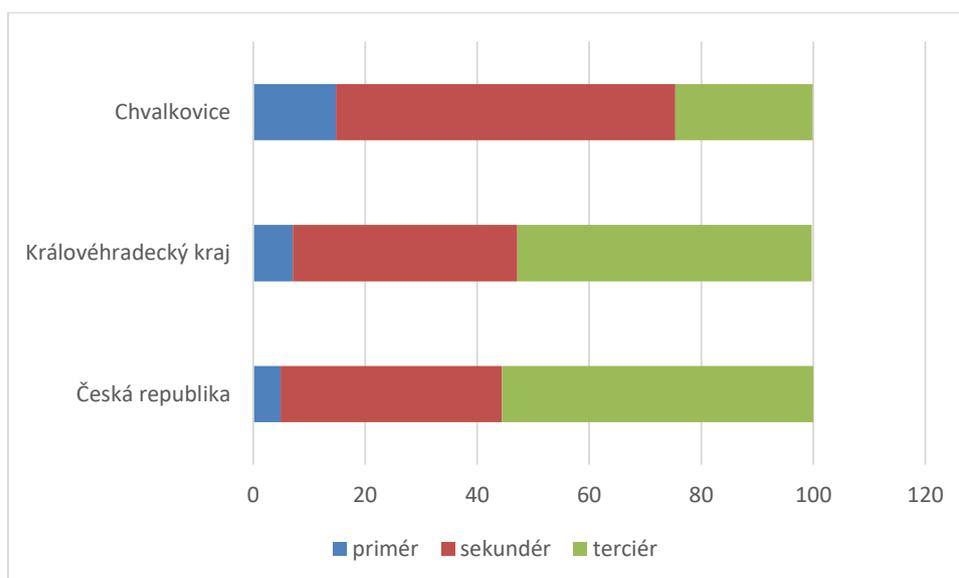
Bylo by zajímavé sledovat i vývoj zaměstnanosti v jednotlivých sektorech hospodářství mezi lety 2001 až 2011. Bohužel sčítání lidu, domů a bytů v roce 2011 již tyto údaje nezjišťovalo, takže nejsou k dispozici. Je však velmi pravděpodobné, že dochází k postupnému nárůstu zaměstnanosti EAO v terciéru na úkor sekundéru.

Porovnáme-li údaje s krajským a celorepublikovým průměrem, zjistíme, že v obci Chvalkovice je výrazně vyšší podíl zaměstnaných v priméru, tedy v zemědělství i vyšší podíl osob zaměstnaných v sekundéru, tedy v oblasti průmyslu a výroby. Tyto skutečnosti si lze vysvětlit tak, že v zemědělství pracuje více osob proto, že se jedná o venkovské sídlo, takže je tu v této oblasti více příležitostí než například ve městech. Co se týká průmyslu, zde je vyšší podíl dán tím, že v obci má výrobní závod firma HARTMANN RICO a.s. Je však nutné upozornit na to, že data Královéhradeckého kraje a České republiky jsou vztažena k roku 2000, zatímco data obce Chvalkovice jsou vztažena k roku 2001.

Poměr mezi jednotlivými sektory a porovnání s daty za Královéhradecký kraj a Českou republiku zobrazuje následující graf.



Graf 8 Zaměstnanost dle sektorů v obci Chvalkovice a dalších ÚSC



Míra registrované nezaměstnanosti

Míra registrované nezaměstnanosti vyjadřuje procentuálně poměr počtu nezaměstnaných k celkovému počtu EAO¹¹. Tento ukazatel de facto vyjadřuje nabídku pracovních míst v obci Chvalkovice, ale i v jejím okolí. Výše míry registrované nezaměstnanosti závisí na aktuální situaci a dění na trhu práce jak v obci, tak v celém regionu. Míru registrované nezaměstnanosti v obci Chvalkovice zachycuje graf 9. Údaje jsou vztaženy vždy k červnu a prosinci příslušného roku. Předpoklad je takový, že v zimním období nebude ukazatel tolik ovlivněn sezonními pracemi.

Z grafu 9 vyplývá, že v létě je téměř vždy nezaměstnanost nižší než v zimě, výjimku tvořil pouze rok 2017. To je pravděpodobně způsobeno tím, že Chvalkovice jsou především venkovské sídlo, takže v letních měsících je zde více příležitostí v rámci sezonních prací v zemědělství či cestovním ruchu.

Za povšimnutí stojí nárůst nezaměstnanosti od prosince 2018 do prosince 2019, kdy byla míra nezaměstnanosti obecně poměrně nízká, v obci Chvalkovice se však – především oproti hodnotě z června 2018 – poměrně výrazně zvýšila a stále stoupá.

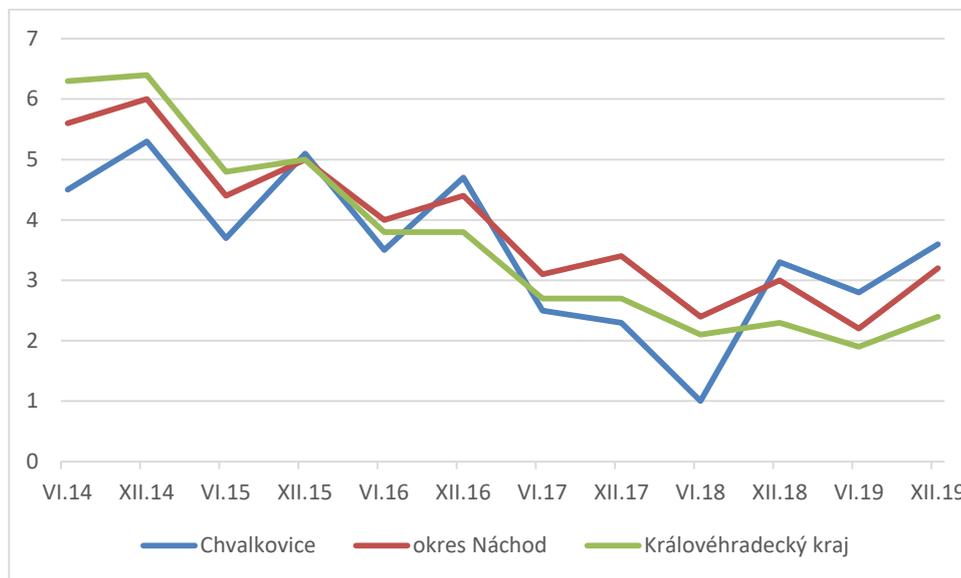
Při porovnání hodnot registrované míry nezaměstnanosti za územní jednotky obec Chvalkovice, okres Náchod a Královéhradecký kraj (graf 9) lze vidět, že míra nezaměstnanosti v obci je zpravidla nižší než

¹¹ Podle oficiální metodiky se míra registrované nezaměstnanosti na úrovni České republiky (ČR), krajů a okresů počítá na základě výsledků výběrového šetření pracovních sil. Míra nezaměstnanosti v obcích, mikroregionech, obcích s rozšířenou působností a u pověřených obecních úřadů se z důvodu nedostupnosti dat o zaměstnaných na úrovni těchto územních celků počítá na základě ekonomicky aktivního obyvatelstva. Od ledna 2013 dochází ke změně metodiky výpočtu a míra registrované nezaměstnanosti bude nově měřena ukazatelem „Podíl nezaměstnaných osob“ který vyjadřuje podíl dosažitelných uchazečů o zaměstnání ve věku 15 – 64 let ze všech obyvatel ve stejném věku. To znamená, že hodnoty za rok 2014 a 2015 jsou vypočteny již podle nové metodiky. (<http://portal.mpsv.cz>)



ve vyšších územně správních celcích. To však neplatí pro uplynulé dva roky, kdy je míra nezaměstnanosti obecně poměrně nízká, ale v obci Chvalkovice překračuje průměrné hodnoty, což je konstatováno již v předchozím odstavci. Bez bližšího průzkumu však lze tento jev jen těžko vyhodnotit.

Graf 9 Porovnání registrované míry nezaměstnanosti za územní jednotky obec Chvalkovice, okres Náchod a Královéhradecký kraj v období 2008-2018



Zdroj: Integrovaný portál Ministerstva práce a sociálních věcí <http://portal.mpsv.cz>

2.1.3.3 Cestovní ruch

Atraktivita cestovního ruchu

V obci Chvalkovice se nachází několik zajímavých památek, které se mohou stát cílem výletníků a turistů. Asi největší je v tomto ohledu chvalkovický zámek, který však není veřejnosti přístupný. Zámek je ve vlastnictví soukromého majitele, který údajně zvažuje jeho (alespoň částečné) zpřístupnění, zatím k němu však nedošlo. Zámek je znám i díky Boženě Němcové, která zde strávila určitý čas v rodině zámeckého úředníka Augustina Hocha, u něž byla na vychování. Pobyt Boženy Němcové ve Chvalkovicích připomíná i busta, která je zde umístěna.

Kromě zámku zde najdeme i několik církevních památek, např. kostel sv. Jiljí a dále drobnější památky, např. sousoší Panny Marie Vítězné s Ježíškem. Významné jsou i sochy sv. Jana Nepomuckého, sv. Jiljí, sv. Linharta a sv. Vincence či smírčí kříže roztroušené po krajině.

Unikátní je pak starý židovský hřbitov se synagogou a za návštěvu stojí rovněž „nový“ hřbitov v blízkosti kostela sv. Jiljí, kde bylo postaveno mauzoleum a kde se nachází i poměrně cenné secesní náhrobky.

Technické památky představují staré dopravní značení z 19. století a kamenný most na návsi, o němž se tvrdí, že je starší než Karlův most v Praze. Toto tvrzení však nebylo nikdy ničím podloženo.



V obci se nachází také několik historických budov, mezi něž patří bývalý pivovar, bývalý mlýn či stará škola.

Bližší informace k jednotlivým památkám jsou poměrně podrobně zpracovány na webových stránkách obce pod tímto odkazem: <https://www.chvalkovice.cz/obec-72/pamatky-v-obci/>

Území Chvalkovic, a to především místní část Miskolezy, zasáhla v roce 1866 – stejně jako další obce v regionu – prusko-rakouská válka, po níž zde zůstalo několik pomníků. K vojenským památkám řadíme i pomník obětem 1. a 2. světové války ve Chvalkovicích, pomník obětem 1. světové války v Miskolezích či pomník obětem 1. a 2. světové války ve Velké Bukovině.

Obcí Chvalkovice prochází také dvě cyklotrasy, konkrétně cyklotrasa 4098 a cyklotrasa 4117, a červená, žlutá a modrá turistická trasa. V nedávně době zde bylo doplněno značení tzv. Svatojakubské cesty, což je poutní cesta, která vede územím nejen České republiky, ale i okolních států.

Návštěvnost obce Chvalkovice

Návštěvnost není v obci Chvalkovice sledována, ačkoli jistý nárůst pohybu turistů především v letních měsících je v obci patrný.

Turistická infrastruktura

Aby se cestovní ruch mohl dostatečně rozvíjet, je potřeba mít zajištěnu adekvátní infrastrukturu související s cestovním ruchem. Jedná se především o ubytovací a stravovací kapacity. Přehled ubytovacích kapacit na území obce Chvalkovice shrnuje tabulka 12.

Tabulka 12 Ubytovací kapacity v obci Chvalkovice (k 30. 9. 2019)

Název ubytovacího zařízení	Adresa	Kapacita (lůžka)	Internetové stránky
Prázdninový dům Kopaniny	Kopaniny 9	9	
Penzion Krakonoš	Chvalkovice 5	10	
Chalupa Výhled		9	

Zdroje: Internetové stránky daných zařízení

Internetová databáze Seznam levného ubytování <http://www.levneubytovani.net/>

Internetový server Penziony.cz <http://www.penziony.cz/>

Internetové stránky turistického cestovního portálu CASAMUNDO <http://www.casamundo.cz/>

Na území obce Chvalkovice se nenachází žádné hromadné ubytovací zařízení. Návštěvníkům a turistům v případě potřeby slouží tři ubytovací zařízení – jeden penzion a dvě chalupy. V současné době nelze vyloučit, že se zde nachází více ubytovacích kapacit nabízených v rámci online platforem typu Airbnb apod.



Přehled stravovacích zařízení a zařízení souvisejících s občerstvením shrnuje tabulka 13.

Tabulka 13 Stravovací zařízení a zařízení související s občerstvením na území obce Chvalkovice (k 30. 9. 2019)

Název stravovacího zařízení	Adresa	Kapacita (místa)	Další informace	Internetové stránky
Obecní hostinec	Chvalkovice 82			
Název zařízení souvisejícího se stravováním	Adresa	Kapacita (místa)	Další informace	Internetové stránky
Jídelna ZŠ a MŠ Chvalkovice	Chvalkovice 104	---	oběd + polévka 60 Kč	http://www.zschvalkovice.cz/cz/jidelnicky/jidelnicek-zs/

Zdroje: Internetové stránky daných zařízení
Vlastní šetření

V obci se nachází pouze jedno stravovací zařízení, a to obecní hostinec, který však v době tvorby programu rozvoje obce procházel velkou rekonstrukcí, a tudíž nebyl v provozu. Dle informací vedení obce je však již vybrán nový provozovatel, který by měl v dohledné době zahájit činnost.

Za zařízení související se stravovacími službami lze považovat jídelnu ZŠ a MŠ Chvalkovice, která poskytuje od roku 2015 stravovací služby i veřejnosti.

S turistickou infrastrukturou úzce souvisí i **informační centrum, které se v obci nenachází**. Dle rajonizace destinační společnosti Branka, o.p.s., pro TVÚ Kladské pomezí spadají Chvalkovice pod Regionální informační centrum v České Skalici. To se nachází na adrese Legionářská 33, Česká Skalice.



2.1.4 Infrastruktura

2.1.4.1 Dopravní infrastruktura

Silniční síť a její kvalita

Obcí neprochází žádná silnice I. třídy, obec je stranou hlavních silničních cest. Nejdůležitější je zde silnice č. 307, která prochází centrální částí obce a spojuje Velký Třebešov u České Skalice s Choustníkovým Hradištěm.

Místní část Střeziměřice je s centrální částí obce spojena silnicí č. 3072. Se sousedními obcemi jsou Chvalkovice spojeny silnicemi č. 3045 (Lhota pod Hoříčkami, místní část Újezdec), 3073 (Brzice) a 3075 (Dolany, místní část Sebuč).

Místní části Malá Bukovina, Výhled a Kopaniny jsou s centrální částí obce propojeny místní komunikací.

Se silniční sítí souvisí i parkování. V obci Chvalkovice není na žádném místě parkování zpoplatněno. Nachází se zde několik menších ploch pro parkování, ale jejich kapacita je dostačující.

K nejbližšímu nájezdu na dálnici (u místní části Kukleny v Hradci Králové) je to z obce Chvalkovice přibližně 31 km.

Obec má zpracován pasport místních komunikací.

Se silniční sítí souvisí i doprovodná infrastruktura v podobě **chodníků pro pěší**. Těch je v obci nedostatek, a proto jsou postupně dobudovávány tam, kde to podmínky dovolují.

V obci se nacházejí dva informativní radary, a to na příjezdu do obce v místní části Velká Bukovina a v místní části Miskolezy.

Železniční síť a její kvalita

V obci Chvalkovice se nenachází železniční trať, nejbližší železniční zastávka v České Skalici je vzdálena cca 7 km, v dobré dojezdové vzdálenosti se nachází i železniční zastávka v Jaroměři, která je odsud vzdálena 9 km.

Cykloturistická síť

Obcí Chvalkovice procházejí dvě cyklotrasy, viz tabulka.

Tabulka 14 Cyklotrasy procházející územím obce Chvalkovice (k 30. 9. 2019)

Číslo cyklotrasy	Propojení lokalit	Délka (km)	Podrobná trasa
4098	Choustníkovo Hradiště – Ratibořice	16	Choustníkovo Hradiště – Vlčkovice v Podkrkonoší – Chvalkovice – Lhota pod Hoříčkami – Ratibořice



4117	Heřmanice – Kocbeře	22	Heřmanice – Krabčice – Střeziměřice – Velká Bukovina – Malá Bukovina – Kladruby – Kohoutov – Vítězná, Nové Záboří – Kocbeře, U Partyzána
------	---------------------	----	--

Zdroje: Internetové stránky serveru Cyklotrasy.cz <http://cyklotrasy.cz/>
 Internetový mapový server Mapy.cz <http://mapy.cz/>

2.1.4.2 Dopravní obslužnost

Dopravní obslužnost byla zjišťována pomocí počtu spojů, které je možné v jednotlivých částech obce využít. Obslužnost byla sledována podle nových jízdních řádů, které platí od 10. 12. 2017. Obec Chvalkovice je zapojena do **integrovaného regionálního systému dopravy IREDO**, který funguje po celém území Královéhradeckého a Pardubického kraje. Organizátorem regionální dopravy je společnost OREDO s.r.o. se sídlem v Hradci Králové.

Dopravní obslužnost autobusovou dopravou

Dopravní obslužnost jednotlivých částí obce autobusovými spoji shrnuje tabulka 15.

Tabulka 15 Dopravní obslužnost obce Chvalkovice a jejích místních částí autobusovými spoji podle jízdních řádů platných od 10. 12. 2017

Číslo linky	Trasa spoje	Pracovní den		Sobota		Neděle	
		Počet spojů TAM	Počet spojů ZPĚT	Počet spojů TAM	Počet spojů ZPĚT	Počet spojů TAM	Počet spojů ZPĚT
Linka jedoucí přes místní část Chvalkovice							
64004 4	Jaroměř-Heřmanice-Krabčice-Chvalkovice-Brzice-Hoříčky (jeden spoj v každé směru jede pouze trasu Chvalkovice–Hoříčky)	6	6	0	0	0	0
64007 8	Česká Skalice-Chvalkovice	1	1	0	0	0	0
64050 3	Jaroměř-Heřmanice-Krabčice-Chvalkovice-Brzice-Hoříčky	2	2	0	0	0	0
64037 8	Náchod-Česká Skalice-Chvalkovice -Dvůr Králové n.Lab.	8	8	0	0	0	0
69048 0	Dvůr Králové n.L.-Česká Skalice-Náchod	2	2	3	3	3	3
Číslo linky	Trasa spoje	Pracovní den		Sobota		Neděle	
		Počet spojů TAM	Počet spojů ZPĚT	Počet spojů TAM	Počet spojů ZPĚT	Počet spojů TAM	Počet spojů ZPĚT



							ú ZPĚT
Linka jedoucí přes místní část Velká Bukovina							
64037 8	Náchod-Česká Skalice-Chvalkovice -Dvůr Králové n.Lab.	8	8	0	0	0	0
69048 0	Dvůr Králové n.L.-Česká Skalice-Náchod	2	2	3	3	3	3
Linka jedoucí přes místní část Malá Bukovina							
64037 8	Náchod-Česká Skalice-Chvalkovice -Dvůr Králové n.Lab.	8	8	0	0	0	0
69048 0	Dvůr Králové n.L.-Česká Skalice-Náchod	2	2	3	3	3	3
Linka jedoucí přes místní část Miskolezy							
64004 4	Jaroměř-Heřmanice-Krabčice-Chvalkovice-Brzice-Hoříčky (jeden spoj v každé směru jede pouze trasu Chvalkovice-Hoříčky)	5	5	0	0	0	0
64007 8	Česká Skalice-Chvalkovice	1	1	0	0	0	0
64037 8	Náchod-Česká Skalice-Chvalkovice -Dvůr Králové n.Lab.	8	8	0	0	0	0
64050 3	Jaroměř-Heřmanice-Krabčice-Chvalkovice-Brzice-Hoříčky	2	2	0	0	0	0
69048 0	Dvůr Králové n.L.-Česká Skalice-Náchod	2	2	3	3	3	3

Vysvětlivky: IREDO = integrovaná regionální doprava

Zdroj: Internetový jízdní řád IDOS <http://jizdnirady.idnes.cz/vlakyautobusy/spojeni/>

V obci Chvalkovice se nachází sedm autobusových zastávek, nejsou však zahrnuty místní části Střeziměřice, Kopaniny a Výhled.

Zastávky:

Chvalkovice, Velká Bukovina

Chvalkovice, Malá Bukovina, rozc.

Chvalkovice, Husova zvonice

Chvalkovice, Hartmann-Rico

Chvalkovice, hostinec

Chvalkovice, prodejna

Chvalkovice, Miskolezy

Časovou dostupnost některých měst autobusovou dopravou shrnuje následující tabulka.

Tabulka 16 Časová dostupnost vybraných měst autobusovou dopravou z obce Chvalkovice podle jízdních řádů platných od 15. 12. 2019



Město	Časová dostupnost
Česká Skalice	15 min (přímý spoj, pouze místní část Miskolezy), 30 min (1 přestup, centrální část)
Úpice	35 min (1 přestup)
Jaroměř	min. 14 min (přímý spoj)
Hradec Králové	1 h 15 min (několik spojů jede i méně než hodinu)
Praha	min. 2 h 50 min (kombinace bus–vlak)

Zdroj: Internetový jízdní řád IDOS <http://jizdnirady.idnes.cz/vlakyautobusy/spojeni/>

U dostupnosti jednotlivých měst se potřebný čas částečně odvíjí od toho, ze které místní části se člověk do místa určení dopravuje. Obec Chvalkovice je poměrně rozlehlá, takže některé autobusové spoje projíždí jen některými jejími částmi. Pomineme-li však nutnost přejít na zastávku v jiné části obce, jsou okolní i vzdálenější města poměrně dobře dostupná.

Dopravní obslužnost pro cykloturistiku

Autobusové spoje, které zajišťují dopravní obslužnost obce Chvalkovice, nenabízí možnost převozu jízdních kol.

2.1.4.3 Technická infrastruktura

Technickou infrastrukturou je myšlena různorodá síť inženýrských sítí. Do této části je zařazen i systém nakládání s odpady.

Vodovodní síť

Zdroj pitné vody se nachází v severní části katastrálního území. Jedná se o studnu Chvalkovice o vydatnosti 3 l/s, nad kterou je postavena čerpací stanice. Studna se nachází v údolní nivě v blízkosti místního potoka. Voda je zde dezinfikována chlornanem sodným, čerpaná voda je již bakteriologicky nezávadná. Ze studny je voda prostřednictvím zásobních a současně výtlačných řadů čerpána do vodojemu Chvalkovice. Z vodojemu je pak zajištěno plynulé zásobování Chvalkovic.

Vlastníkem a provozovatelem je společnost Vodovody a kanalizace Náchod, a.s.

Miskolezy jsou od roku 1997 napojeny na vodovod Chvalkovice.

Malá Bukovina je zásobována pitnou vodou z vodovodu Chvalkovice.

Velká Bukovina a Kopaniny

Je zásobována pitnou vodou z vodojemu Velká Bukovina, Střeziměřice jsou zásobeny pitnou vodou z vodovodu Velká Bukovina. Vlastníkem a provozovatelem je společnost Vodovody a kanalizace Náchod, a.s.



Zdrojem vody pro Velkou Bukovinu jsou zářezy nazývané Bokouš. Vydatnost jímacích objektů činí 0,42 l/s. Množství vody v jímacích objektech je pro stávající i výhledový počet obyvatel dostatečné. Kvalita vody ani po hygienickém zabezpečení neodpovídá občasně požadavkům na pitnou vodu dle vyhlášky MZdr č. 376/2000 Sb., a to nadlimitním výskytem železa, popřípadě manganu, nižšími obsahy hořčíku a občasným mikrobiologickým znečištěním.

Kanalizační síť

Chvalkovice

Odpadní vody jsou zneškodňovány v současné době podchycením splaškových vod nově realizovanou oddílnou kanalizací. V obci je realizován kombinovaný způsob odkanalizování – gravitační a tlaková kanalizace. Splaškové vody jsou z jednotlivých nemovitostí odváděny do gravitační kanalizace, doplněné místy o čerpací stanice a následně jsou čerpány přes Miskolezy do kanalizačního systému ve Velkém Třebešově, který je dále napojen na ČOV v České Skalici. Zneškodňování odpadních vod ze zastavitelných ploch bude realizováno prostřednictvím popsaného kanalizačního systému na ČOV Česká Skalice.

Miskolezy

Tato část je napojena na realizovanou kanalizaci Chvalkovice – Miskolezy vedenou do Velkého Třebešova. Zneškodňování odpadních vod ze zastavitelných ploch bude realizováno prostřednictvím popsaného kanalizačního systému na ČOV Česká Skalice.

V Střeziměřicích je vybudována jednotná kanalizace. Jedná se o kmenovou stoku vedoucí středem sídelní jednotky, na kterou se napojují 2 boční uliční stoky. Kanalizace byla realizována v 70. letech. Kanalizace je vyústěna pod obcí. Obec nemá dostatečně vodný tok. Zneškodňování odpadních vod je v současnosti řešeno pomocí septiků, tedy individuálně.

Ve Velké Bukovině je vybudována jednotná kanalizace, která ústí do místního rybníka. Technický stav stok není znám. Vlastníkem a provozovatelem kanalizace je Obec Chvalkovice. Zneškodňování odpadních vod je v současnosti realizováno v septicích a v jímkách na vyvážení, tedy individuálně. Tento stav bude zachován i do budoucna.

V Malé Bukovině je vybudována jednotná kanalizace, která ústí do zakrytého melioračního odpadu, který je ve Chvalkovicích zaústěn do říčky Běluňka. Vlastníkem a provozovatelem kanalizace je Obec Chvalkovice.

Předpokládá se, že čištění odpadních vod bude i nadále probíhat individuálně.

Plynofikace a zásobování teplem

Části Chvalkovice, Miskolezy, Střeziměřice a Velká Bukovina jsou napojeny na rozvod plynu. Území je napojeno STL přípojkou z regulační stanice ve Velkém Třebešově. Bude prověřena a respektována stávající koncepce, ze které budou zásobovány všechny dostupné zastavitelné plochy.



ÚP připouští rozšíření plynofikace jak v ZÚ a zastavitelných plochách, tak v nezastavěném území v souladu s § 18 odst. 5 SZ, aby bylo možné zásobovat všechny zájemce, i když v současné době zájem o připojení není.

Další sítě technické infrastruktury

Vlastníkem soustavy elektrické energie je společnost **ČEZ Distribuce a.s.** Distribuce elektřiny probíhá prostřednictvím sítě napěťového systému vysokého napětí 110 kV. Z rozvodu vysokého napětí je proud přenášen do trafostanic, ze kterých je elektřina distribuována do jednotlivých domácností. Rozvodna na území obce není, trafostanice je na území obce hned několik.

Provozovatelem energetického systému VN a NN je ČEZ Distribuce, a.s., Děčín. Řešené území spadá v zásobování elektrickou energií do oblasti napájecího bodu (TR) 110/35 kV Lipnice. Situace v zásobování elektrickou energií je příznivá. Zásobování el. energií zajišťuje nadzemní el. vedení VN TR Lipnice – TR Náchod.

Území obce Chvalkovice je plně pokryto signálem pro rozhlasové a televizní vysílání. V odlehlejších místních částech (Výhled, Kopaniny) však není kvalita na úplně dobré úrovni.

Území obce je dále plně pokryto mobilním telefonním signálem a signálem pro připojení k internetové síti. Na území obce poskytuje připojení k internetu prostřednictvím wi-fi několik provozovatelů, např. GOLDWARE, NSYS či SILCOMP.

Odpadové hospodářství a systém nakládání s odpady

V obci Chvalkovice je zaveden **systém poplatků za provoz systému shromažďování, sběru, přepravy, třídění, využívání a odstraňování komunálních odpadů**, kdy si majitelé nemovitostí mohou vybrat četnost svozu a podle toho zakoupí příslušnou známku. Povinnost platit tento poplatek má každá osoba, která má vedeno trvalé bydliště na území obce. Dále poplatek musí zaplatit vlastníci objektů, které jsou určeny k individuální rekreaci. Občané si mohou sami vybrat, jak často chtějí odpady odvézt, od čehož se následně odvíjí i cena svozu. Tyto údaje obsahuje následující obrázek.



Obrázek 8 Svozový kalendář pro rok 2020

Svozový kalendář						
Lichý týden						
Úterý		2020			Úterý	
ceny známek		1 800 Kč	1 500 Kč	1 000 Kč		
Čtrnáctidenní - 26 svozů		Střídavý - 17 svozů		Měsíční - 13 svozů		
Leden	3	14.01.2020	14.01.2020	Leden	3	
Leden	5	28.01.2020	28.01.2020		5	28.01.2020
Únor	7	11.02.2020	11.02.2020	Únor	7	
Únor	9	25.02.2020	25.02.2020		9	25.02.2020
Březen	11	10.03.2020	10.03.2020	Březen	11	
Březen	13	24.03.2020	24.03.2020		13	24.03.2020
Duben	15	07.04.2020	07.04.2020	Duben	15	
Duben	17	21.04.2020	21.04.2020		17	21.04.2020
Květen	19	05.05.2020	05.05.2020	Květen	19	
Květen	21	19.05.2020			21	19.05.2020
Červen	23	02.06.2020		Červen	23	
Červen	25	16.06.2020			25	16.06.2020
Červen	27	30.06.2020		Červen	27	
Červenec	29	14.07.2020			29	14.07.2020
Červenec	31	28.07.2020		Červenec	31	
Srpen	33	11.08.2020			33	11.08.2020
Srpen	35	25.08.2020		Srpen	35	
Září	37	08.09.2020			37	08.09.2020
Září	39	22.09.2020	22.09.2020	Září	39	
Říjen	41	06.10.2020	06.10.2020		41	06.10.2020
Říjen	43	20.10.2020	20.10.2020	Říjen	43	
Listopad	45	03.11.2020	03.11.2020		45	03.11.2020
Listopad	47	17.11.2020	17.11.2020	Listopad	47	
Prosinec	49	01.12.2020	01.12.2020		49	01.12.2020
Prosinec	51	15.12.2020	15.12.2020	Prosinec	51	
Prosinec	53	29.12.2020	29.12.2020		53	29.12.2020

Tříděný odpad je možné odevzdávat do kontejnerů k tomu určených, které jsou rozmístěny po celé obci.

Sběr a svoz nebezpečného odpadu probíhá zpravidla dvakrát ročně formou kontejnerů přistavených v určitý čas na určité místo, do nichž je možné odpad ukládat.

Sběr a svoz objemného odpadu probíhá zpravidla současně se sběrem nebezpečného odpadu stejnou formou.



Likvidaci stavebních sutí, zemin a dalších odpadů a jejich odvoz si individuálně zajišťuje zájemce o odvoz tohoto odpadu.

Podnikatelské subjekty si musí zajistit likvidaci a odvoz odpadů, který vznikne prostřednictvím jejich činnosti, sami, či na základě dohody se svazovou společností.

V obci je provozován provizorní sběrný dvůr.

2.1.5 Vybavenost obce

2.1.5.1 Bydlení

Tabulky 17 a 18 podávají informace o domovním a bytovém fondu v obci Chvalkovice v letech 2001 a 2011. Výsledky za jednotlivé roky jsou ve dvou tabulkách z toho důvodu, že ve sčítání lidu, domů a bytů v roce 2001 a 2011 byl použit odlišný způsob zjišťování dat. V roce 2001 bylo zjišťováno rozdělení obydlených domů na „rodinné domy“ a „bytové domy“ a rozdělení obydlených bytů „v rodinných domech“ a „v bytových domech“. V roce 2011 bylo zjišťováno rozdělení všech domů na „rodinné domy“, „bytové domy“ a „ostatní budovy“ a rozdělení všech bytů v rámci daných druhů domů. Dalším zásadním rozdílem je fakt, že v roce 2001 byla obydlenost domů i bytů zjišťována na základě trvalého pobytu, zatímco v roce 2011 na základě obvyklého pobytu. Z toho důvodu je nutné brát porovnání hodnot mezi jednotlivými lety s rezervou.

Tabulka 17 Informace o domovním a bytovém fondu v obci Chvalkovice v roce 2001

Domovní fond						
Rok	Domy úhrnem	Domy obydlené	Z toho		Domy neobydlené	Podíl neobydlených domů z celkového počtu domů (v %)
			Rodinné domy	Bytové domy		
2001	291	180	171	6	111	
Bytový fond						
Rok	Byty úhrnem	Byty obydlené	Z toho		Byty neobydlené	Podíl neobydlených bytů z celkového počtu bytů (v %)
			Rodinné domy	Bytové domy		
2001	365	235	200	32	130	36 %

Zdroj: Sčítání lidu, domů a bytů 2001, <https://www.czso.cz/staticke/slodb/slodb2001.nsf/index>

Tabulka 18 Informace o domovním a bytovém fondu v obci Chvalkovice v roce 2011

Domovní fond							
Rok	Domy úhrnem	Z toho			Domy obydlené	Domy neobydlené	Podíl neobydlených domů z celkového počtu domů (v %)
		Rodinné domy	Bytové domy	Ostatní budovy			
2011	---	---	---	---	208	---	---
Bytový fond							



Rok	Byty úhrnem	Z toho			Byty obydlené	Byty neobydlené	Podíl neobydlených bytů z celkového počtu bytů (v %)
		Rodinné domy	Bytové domy	Ostatní budovy			
2011	405	346	51	8	275	130	32 %

Zdroje: Sčítání lidu, domů a bytů 2011, <https://www.czso.cz/csu/czso/scitani-lidu-domu-a-bytu>

Z porovnání vyplývá, že se mezi lety 2001 a 2011 zvýšil počet obydlých domů i bytů. O příčinách tohoto jevu lze pouze spekulovat, mohlo by se však jednat o přeměnu objektů k rekreačnímu bydlení na bydlení trvalé.

Z pohledu právního důvodu užívání bytu byla situace v roce 2011 následující: z 275 obydlých bytů se jich 177 nacházelo ve vlastním domě, což odpovídá 64 procentům. Dále se jednalo o byty nájemní (43; 16 %) a byty družstevní (4). Při zpětné kontrole zjistíme, že u 51 bytů nebyl právní důvod užívání zjištěn.

Zájemců o informace týkající se stavby rodinného domu bývá ročně okolo deseti, obec však bohužel nevládní žádné stavební pozemky, a to ani pro svou potřebu.

2.1.5.2 Školství a vzdělávání

Informace o škole a školských zařízeních v obci Chvalkovice shrnuje tabulka 19.

Tabulka 19 Informace o škole a školských zařízeních v obci Chvalkovice (30. 4. 2019)

Název zařízení	Identifikační or	Adresa	Zřizovatel	Internetové stránky
Základní škola a Mateřská škola, Chvalkovice, okres Náchod	65006311 2	Chvalkovice 104, 552 04 Chvalkovice	Obec Chvalkovic e, č.p. 130, 552 04 Chvalkovic e	www.zschvalkovice .cz

Zdroje: Rejstřík škol a školských zařízení <http://rejskol.msmt.cz>
Internetové stránky a výroční zprávy zařízení

V obci se nachází plnohodnotná základní škola nabízející 1. – 9. ročník ZŠ. Součástí základní školy je i škola mateřská, školní jídelna a také školní družina. Škola sídlí v jiné budově i v jiné místní části než škola a z toho důvodu rovněž fungují dvě jídelny. Ve Chvalkovicích se nenachází žádné jiné zařízení související se vzděláváním.

Škola je poměrně dobře vybavena, jediným zásadním nedostatkem je absence tělocvičny.

Tabulka 20 uvádí počty dětí a žáků navštěvujících školu v obci Chvalkovice ve školních letech 2013/2014 až 2018/2019.



Údaje ke školnímu roku 2018/2019 jsou k 31. 1. 2019, zbývající údaje se vztahují vždy ke konci školního roku, tj. k 30. 6.

Tabulka 20 Počet dětí/žáků navštěvujících školu v obci Chvalkovice ve školních letech 2013/2014 až 2018/2019

Název zařízení	kapacita zařízení	2013 / 2014	2014 / 2015	2015 / 2016	2016 / 2017	2017 / 2018	2018 / 2019
Základní škola a Mateřská škola, Chvalkovice, okres Náchod	200	99	111	120	125	124	126

Zdroje: Rejstřík škol a školských zařízení <http://rejskol.msmt.cz>
Internetové stránky a výroční zprávy zařízení

Kapacita chvalkovické školy je 200 žáků, v uplynulých letech nebyla tato kapacita nikdy zaplněna, naplněnost se pohybuje okolo 60 %, je však stabilní.

2.1.5.3 Zdravotnictví

Na území obce Chvalkovice funguje několik zdravotnických zařízení. Detailní informace poskytuje následující tabulka 21.

Tabulka 21 Zařízení zdravotnické péče na území obce Chvalkovice (k 30. 9. 2019)

Samostatná ordinace praktického lékaře pro dospělé	Adresa	IČ
Mediclinic a.s.	Chvalkovice 130	2791833 5
Zubní technik	Adresa	IČ
Helena Melšová	Chvalkovice 12	6272882 2
Samostatná ordinace praktického lékaře – stomatologa	Adresa	IČ
MUDr. Olga Záplatová	Chvalkovice 130	7089990 8
Lékárna	Adresa	IČ
Ivana Mejstříková – Lékárna U Zlatého hada	Chvalkovice 130	4864989 9

Zdroje: Národní registr poskytovatelů zdravotních služeb
<https://eregpublicsecure.ksrzis.cz/Registr/NRPZS/>
Internetové stránky obce Chvalkovice



V obci se nachází ordinace praktického i zubního lékaře, a to přímo v budově obecního úřadu. Funguje zde také zubní technik a k dispozici je rovněž lékárna (také v budově OÚ).

Nejbližší ordinace praktického lékaře pro děti a dorost se nachází v České Skalici a Jaroměři.

2.1.5.4 Sociální služby

Obec Chvalkovice nemá zpracovaný komunitní plán sociálních služeb pro území obce.

Na území obce se nenachází žádné zařízení sociálních služeb. Terénní pečovatelskou službu pro zájemce z řad obyvatel obce zajišťuje organizace Oblastní charita Náchod či Farní charita Dvůr Králové nad Labem. Jedná se např. o zajištění pomoci při zvládnutí běžných úkonů péče o vlastní osobu, poskytnutí stravy nebo pomoc při zajištění stravy, pomoc při zajištění chodu domácnosti apod. K 31. květnu 2019 nevykonává obec ze zákona činnost veřejného opatrovníka u osob, které mají omezenou právní způsobilost.

Nejbližší domov pro seniory je v České Skalici a Úpici.

Pokud chtějí obyvatelé obce využít služeb dalších zařízení (vyjma pečovatelské služby a osobní asistence), která poskytují sociální služby, musí navštívit okolní města, a to např. Červený Kostelec (tísňová péče, odborné sociální poradenství, odlehčovací služby), Českou Skalici (domovy pro osoby se zdravotním postižením), Úpici (centrum denních služeb, sociálně aktivizační služby pro rodiny s dětmi) či Náchod (sociální rehabilitace, sociálně aktivizační služby pro rodiny s dětmi, azylový dům, dům na půl cesty aj.).

2.1.5.5 Kultura

Kultura a kulturní činnost je pro obec významnou záležitostí. V obci je během kalendářního roku pořádána řada kulturních akcí, např. Bukovinské posvícení či Chvalkovické divadlení atd. Popis a přehled akcí pořádaných v obci, včetně těch kulturních, je již poměrně detailně popsán v kap. 2.1.2.3 Život v obci – akce a události pořádané v obci. Návštěvnost akcí není sledována.

Pořadatelé akcí jsou především samotná obec Chvalkovice a obecně prospěšná společnost Kulturní výbor Chvalkovice. Akce pořádají nebo se na nich organizačně podílejí místní SDH.

K pořádání akcí jsou využíván především areál zdejšího koupaliště, který částečně nabízí i zázemí pro pořádání akcí.

Na území obce se nachází několik památek, z nichž nejvýznamnější je pravděpodobně chvalkovický zámek.

Kromě zámku zde najdeme i několik církevních památek, např. kostel sv. Jiljí a dále drobnější památky, např. sousoší Panny Marie Vítězné s Ježíškem. Významné jsou i sochy sv. Jana Nepomuckého, sv. Jiljí, sv. Linharta a sv. Vincence či smírčí kříže roztroušené po krajině.

Unikátní je pak starý židovský hřbitov se synagogou a za návštěvu stojí rovněž „nový“ hřbitov v blízkosti kostela sv. Jiljí, kde bylo postaveno mauzoleum a kde se nachází i poměrně cenné secesní náhrobky.



Technické památky představují staré dopravní značení z 19. století a kamenný most na návsi, o němž se tvrdí, že je starší než Karlův most v Praze. Toto tvrzení však nebylo nikdy ničím podloženo.

V obci se nachází také několik historických budov, mezi něž patří bývalý pivovar, bývalý mlýn či stará škola.

Opomenout nelze ani vojenské památníky a hroby z prusko-rakouské války roku 1866.

Na území obce se nachází jeden hřbitov, který se nachází v blízkosti kostela.

Seznam objektů, které jsou vedeny jako nemovité kulturní památky v rámci ústředního seznamu kulturních památek České republiky, shrnuje tabulka 22.

Tabulka 22 Seznam nemovitých kulturních památek na území obce Chvalkovice (31. 1. 2019)

Název památky	Lokalizace	Katastrální území	Památkou od:
silniční most	parc. č. 746/1	Chvalkovice v Čechách	26. 10. 2007
socha sv. Jana Nepomuckého na podstavě	parc. č. 78	Chvalkovice v Čechách	2. 11. 2007
Krucifix	parc. č. 258/5	Chvalkovice v Čechách	3. 5. 1958
socha sv. Linharta	parc. č. 598/12	Chvalkovice v Čechách	3. 5. 1958
socha Immaculata na podstavě	parc. č. 704/1	Chvalkovice v Čechách	14. 8. 2007
Zámek	parc. č. 26/1	Chvalkovice v Čechách	3. 5. 1958
Fara	parc. č. 2	Chvalkovice v Čechách	23. 1. 2009
smírčí kříž	parc. č. 647/1	Chvalkovice v Čechách	3. 5. 1958
smírčí kříž	parc. č. 560/1	Chvalkovice v Čechách	3. 5. 1958
kostel sv. Jiljí	parc. č. 1	Chvalkovice v Čechách	3. 5. 1958
socha sv. Vincence na podstavě	parc. č. 147/5	Chvalkovice v Čechách	3. 5. 1958
socha Panny Marie na podstavě	parc. č. 614/3	Velká Bukovina u Chvalkovice	3. 5. 1958
socha sv. Jiljí	parc. č. 337/3	Miskolezy (Chvalkovice v Čechách?)	3. 5. 1958
venkovská usedlost	parc. č. 75	Velká Bukovina u Chvalkovic	29. 9. 1998



smírčí kříž – mezní kříž	parc. č. 313/1	Miskolezy (Chvalkovice v Čechách?)	3. 5. 1958
židovský hřbitov	parc. č. 441	Velká Bukovina u Chvalkovic	3. 5. 1958

Zdroj: Databáze Národního památkového ústavu MonumNet <http://monumnet.npu.cz/>

Jak vyplývá z tabulky výše, v obci se nachází poměrně velké množství zapsaných památek. Velká část památek byla do seznamu zapsána již v roce 1958.

2.1.5.6 Sport a tělovýchova

V místní části Miskolezy se nachází travnaté fotbalové hřiště. Další travnaté fotbalové hřiště nalezneme ve sportovním areálu v místní části Chvalkovice. Součástí areálu jsou ještě dvě šterková hřiště, dětské hřiště a malá tělocvična. Areál se nachází v bezprostřední blízkosti chvalkovického rybníka, a je proto využíván i jako koupaliště. Posledním místem je hřiště v místní části Velká Bukovina.

Velkým nedostatkem obce je absence pořádné tělocvičny, a to i pro školní potřeby.

V obci nově funguje Sokol, zatím však dochází k jeho formování, spolek ještě nebyl ani oficiálně zapsán.

2.1.6 Životní prostředí

2.1.6.1 Současný stav životního prostředí

Existence/neexistence sesuvného území/svahové nestability¹²

Na území obce Chvalkovice se nenachází žádné sesuvné území ani svahové nestability.

CHOPAV, ochranná pásma vodních zdrojů – zasahuje území obce nebo ne¹³

Část území obce se nachází v CHOPAV Východočeská křída.

Území obce Chvalkovice je považováno za zranitelnou oblast dle zákona č. 117/2014 Sb., což znamená, že se zde vyskytují vody znečištěné dusičnany ze zemědělských zdrojů.

Existence/neexistence lokality považované za starou ekologickou zátěž¹⁴.

Ekologickou zátěží je skládka firmy HARTMANN-RICO, a.s., a skládka Chvalkovice.

Zemědělský půdní fond a jeho ochrana

¹² Zdroj: Mapový server České geologické služby http://mapy.geology.cz/svahove_nestability/

¹³ Zdroj: Internetové stránky Národního geoportálu INSPIRE <http://geoportal.gov.cz/>

¹⁴ Zdroj: Systém evidence kontaminovaných míst, dostupné z <http://www.sekm.cz/>



Zemědělský půdní fond (ZPF) tvoří pozemky zemědělsky obhospodařované (orná půda, chmelnice, vinice, zahrady, ovocné sady, louky, pastviny) a půda, která byla a má být nadále zemědělsky obhospodařována, ale dočasně obdělávána není¹⁵. Následující tabulka 23 obsahuje informace týkající se zastoupení ZPF a nezemědělské půdy v jednotlivých k.ú. obce Chvalkovice.

Tabulka 23 Zastoupení ZPF a nezemědělské půdy v jednotlivých katastrálních územích obce Chvalkovice (k 31. 12. 2018)

Katastrální území	Chvalkovice	Velká Bukovina	Malá Bukovina	Miskolezy	Střeziměřice	Obec Chvalkovice celkem
Výměra ha						
ZPF	217,43	159,48	130,82	187,30	96,22	791,26
Nezemědělská půda	110,72	172,14	56,08	55,10	38,39	432,43
Procentuální podíl zastoupení						
ZPF	66,26%	48,09%	70,00%	77,27%	71,48%	64,66%
Nezemědělská půda	33,74%	51,91%	30,00%	22,73%	28,52%	35,34%

Poznámky: Do ZPF byly zařazeny druhy pozemků: orná půda, zahrada, ovocný sad a trvalý travní porost. Zařazeny by byly i druhy pozemku chmelnice a vinice, ty se však na území obce Chvalkovice nevyskytují. Do nezemědělské půdy byly zařazeny druhy pozemků: lesní pozemek, vodní plocha, zastavěná plocha a nádvoří a ostatní plocha.

Zdroj: Aplikace Českého úřadu zeměměřického a katastrálního „Nahlížení do katastru nemovitostí“ <http://nahlizeniidokn.cuzk.cz/>

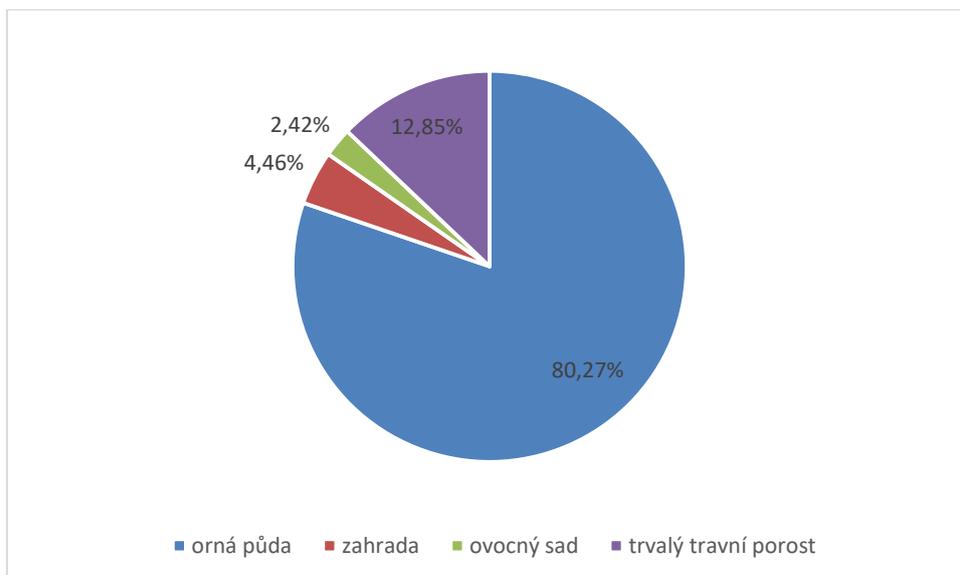
Z tabulky vyplývá, že ve čtyřech z pěti katastrálních území převažuje zemědělská půda nad půdou nezemědělskou. Jedinou výjimku tvoří katastrální území Velká Bukovina, kde mírně převažuje půda nezemědělská. Nejvyšší podíl zemědělské půdy nalezneme v katastrálním území Miskolezy, kde tato tvoří více než 77 procent.

Pro přehlednost rozdělení zemědělské a nezemědělské půdy na území obce Chvalkovice podle procentuálního zastoupení jednotlivých druhů pozemků znázorňují grafy 10 a 11.

¹⁵ Zdroj a blíže viz § 1 zákona č. 334/1992 Sb., o ochraně zemědělského půdního fondu

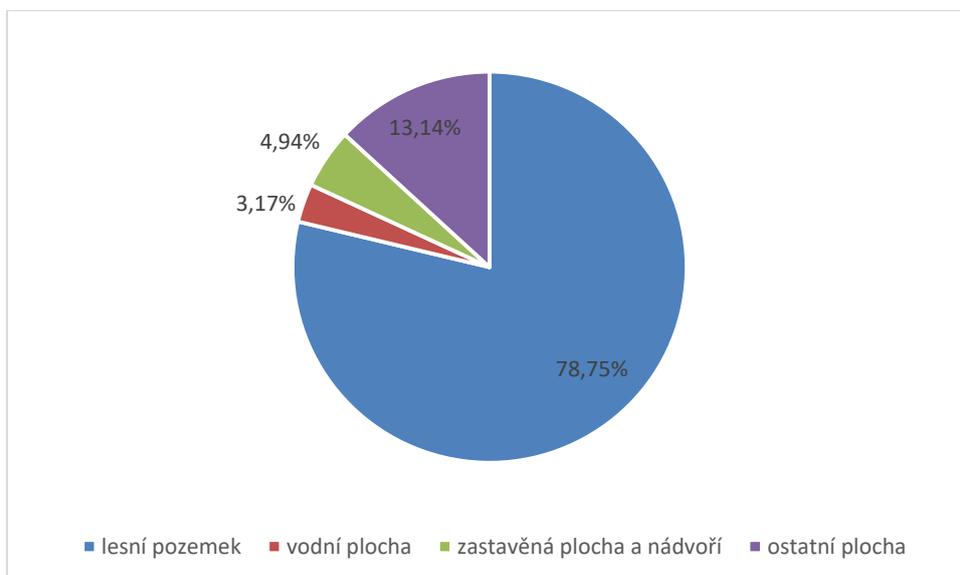


Graf 10 Zemědělská půda na území obce Chvalkovice podle zastoupení jednotlivých druhů pozemků (v %)



Zdroj: Aplikace Českého úřadu zeměměřického a katastrálního „Nahlížení do katastru nemovitostí“ <http://nahlizenidokn.cuzk.cz/>

Graf 11 Nezemědělská půda na území obce Chvalkovice podle zastoupení jednotlivých druhů pozemků (v %)



Zdroj: Aplikace Českého úřadu zeměměřického a katastrálního „Nahlížení do katastru nemovitostí“ <http://nahlizenidokn.cuzk.cz/>

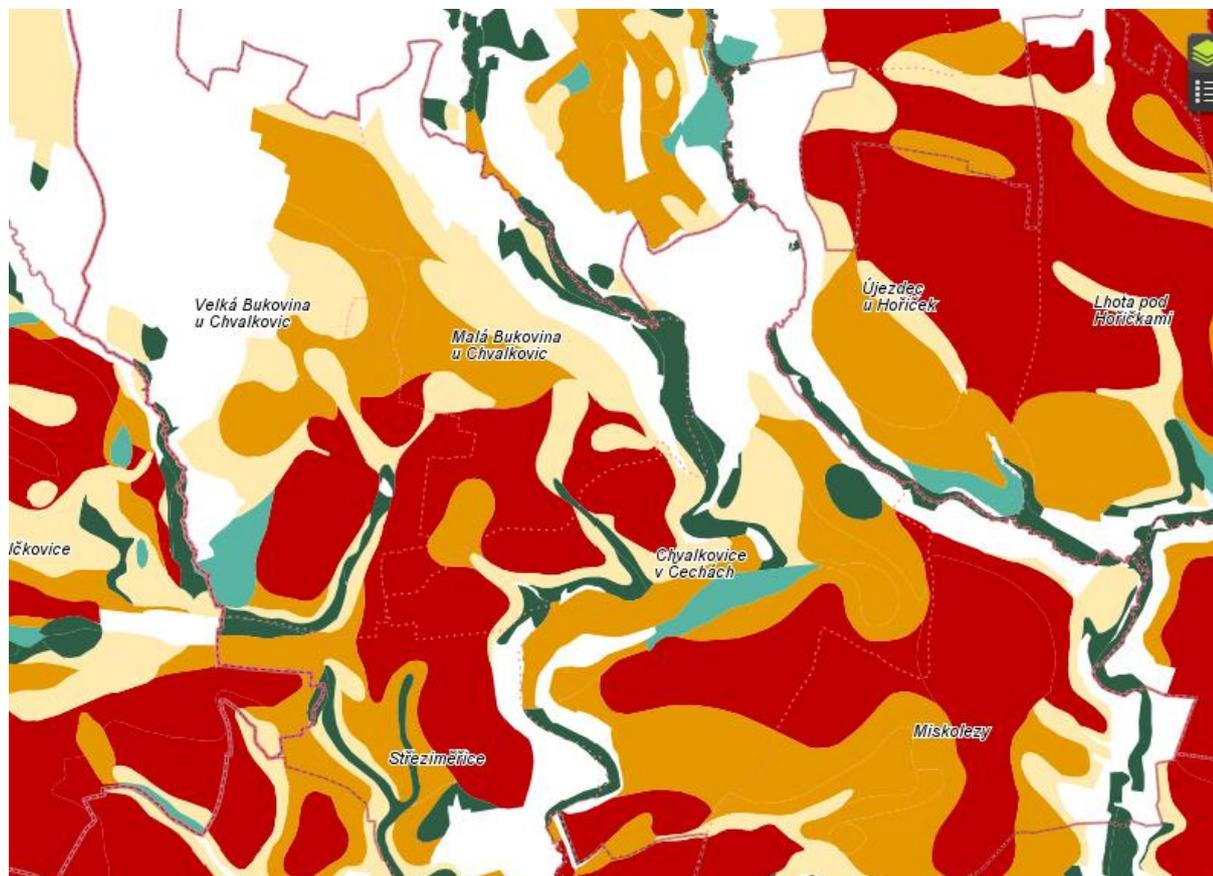
V rámci zemědělského půdního fondu tvoří největší podíl (více než 80 %) orná půda, více než desetiprocentního podílu dosahuje trvalý travní porost.

V rámci nezemědělské půdy tvoří největší část lesní pozemky (více než tři čtvrtiny plochy). Více než desetiprocentního podílu dosahuje ostatní plocha.



Ochrana zemědělského půdního fondu (ZPF) souvisí s hodnocením kvality půd, která se hodnotí pomocí tzv. bonitovaných půdně ekologických jednotek (BPEJ)¹⁶. Ochrana půd se dělí celkem do pěti tříd¹⁷. Na území obce Chvalkovice se nacházejí půdy se všemi třídami ochrany (obrázek 9).

Obrázek 9 Ochrana ZPF na území obce Chvalkovice (k 31. 1. 2019)



¹⁶ BPEJ je pětimístný číselný kód charakterizující zemědělské pozemky. Jednotlivé číselné hodnoty vyjadřují hlavní půdní a klimatické podmínky, které mají vliv na produkční schopnost zemědělské půdy a její ekonomické ohodnocení (zdroj: <http://bpej.vumop.cz/>).

¹⁷ Do 1. třídy ochrany jsou zařazeny bonitně nejcennější půdy, které je možno odejmout ze zemědělského půdního fondu pouze výjimečně, a to převážně na záměry související s obnovou ekologické stability krajiny, případně pro liniové stavby zásadního významu. Do 2. třídy ochrany jsou zařazeny zemědělské půdy, které mají nadprůměrnou produkční schopnost. Ve vztahu k ochraně zemědělského půdního fondu jde o půdy vysoce chráněné, jen podmíněně odnímatelné a s ohledem na územní plánování také jen podmíněně zastavitelné. Do 3. třídy jsou zařazeny zemědělské půdy, které mají průměrnou produkční schopnost, do 4. třídy zemědělské půdy, které mají podprůměrnou produkční schopnost a do 5. třídy zemědělské půdy, které jsou velmi málo produkční (zdroj: ÚAP ORP Náchod, dostupné z: <http://www.mestonachod.cz/mestsky-urad/vystavba/uap/>, Internetové stránky Výzkumného ústavu meliorací a ochrany půdy <http://www.vumop.cz/>).

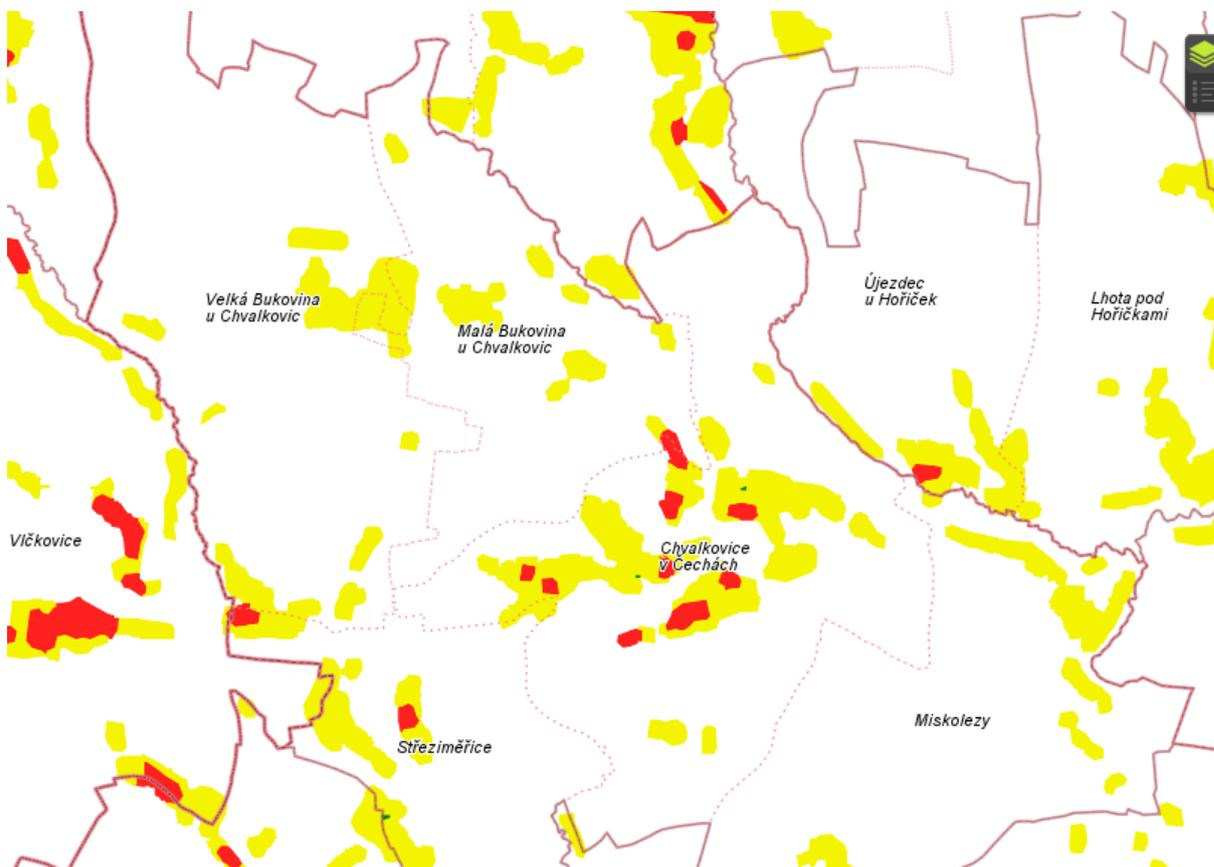


Zdroj: Geoportál SOWAC-GIS <http://geoportal.vumop.cz/>

Z obrázku vyplývá, že bonitně nejcennější půdy se nacházejí ve všech katastrálních územích obce, nejvíce pak v katastrálním území Miskolezy a Střeziměřice, naopak nejméně jich je v katastrálním území Velká Bukovina a Chvalkovice v Čechách.

Ohroženost půd vodní erozí na území obce Chvalkovice je znázorněna na obrázku 10. Z tohoto obrázku vyplývá, že se v obci nachází několik míst, jež jsou ohrožena vodní erozí. To souvisí i se stanovením záplavového území v katastru obce. Ohrožené půdy se nacházejí především v katastrálním území Chvalkovice, kde tvoří poměrně velkou část území. Naopak v poměru k velikosti území se ohrožená místa téměř nevyskytují v katastrálním území Velká Bukovina a Miskolezy. Katastrální území Miskolezy je jediným, kde se vůbec nenachází místa silně ohrožená vodní erozí.

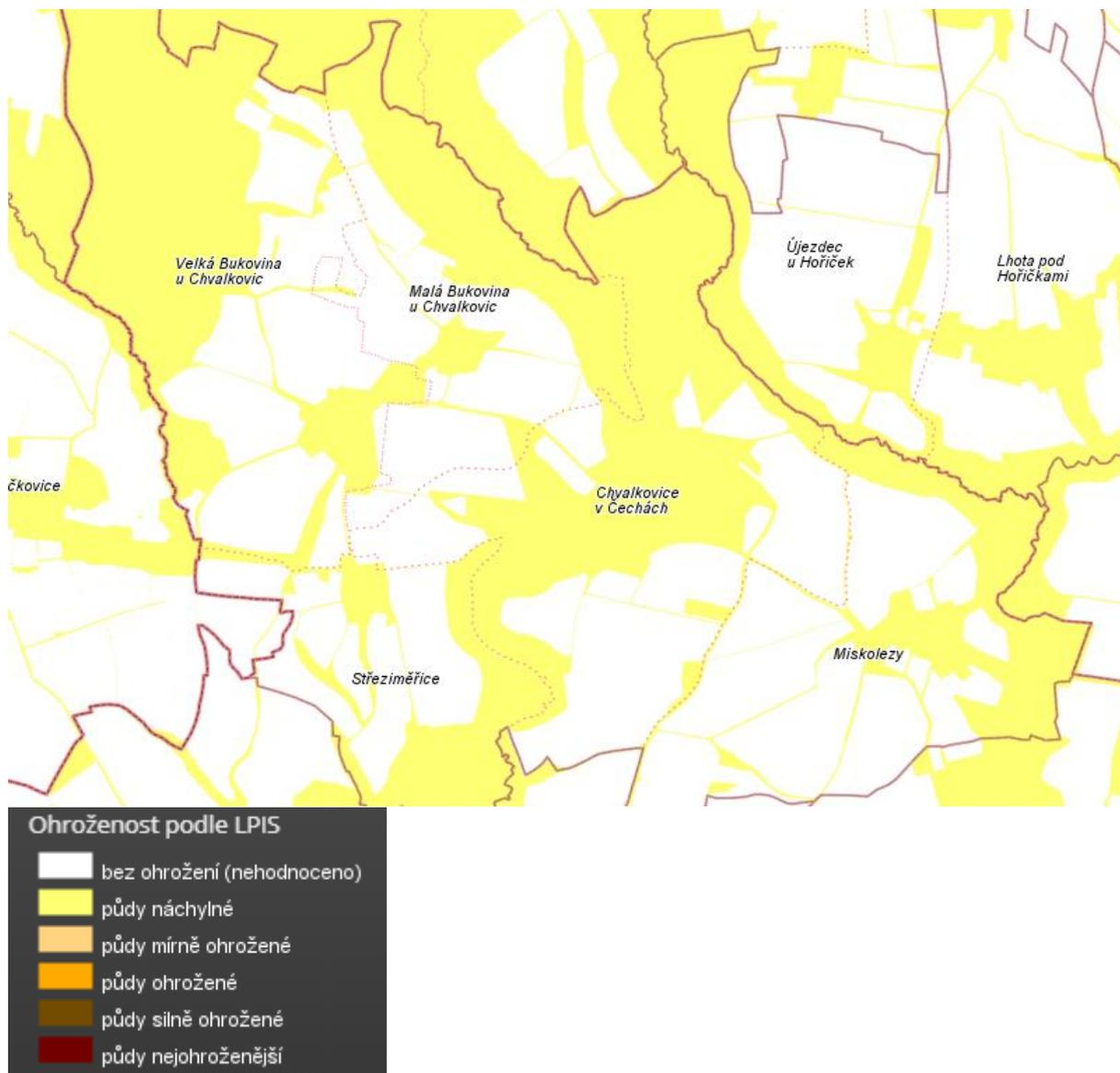
Obrázek 10 Ohroženost půd vodní erozí na území obce Chvalkovice (k 31. 1. 2019)



Zdroj: Geoportál SOWAC-GIS <http://geoportal.vumop.cz/>; upraveno <https://mapy.vumop.cz/>

Potencionální ohroženost ZPF větrnou erozí na území obce znázorňuje obrázek 11.

Obrázek 11 Potencionální ohroženost ZPF větrnou erozí na území obce Chvalkovice (k 31. 1. 2019)



Poznámka: Půdy s mírou ohrožení uvedené v legendě a nezachycené na obrázku graficky, jsou uvedeny z důvodu přehlednosti, jak je potencionální ohroženost půd členěna.

Zdroj: Geoportál SOWAC-GIS <http://geoportal.vumop.cz/>; upraveno

Z obrázku 1 je patrné, že v obci Chvalkovice nejsou půdy větrnou erozí ohroženy buď vůbec, nebo se jedná o velmi malé, takřka zanedbatelné riziko.



Kvalita ovzduší

Na území obce se nachází tři potenciální střední zdroje znečištění.

Jedná se o provozovnu firmy HARTMANN - RICO, a.s. na adrese Chvalkovice 125, konkrétně teplovodní kotelnu – lisovnu plastů, výrobu sádrových obinadel a odmašťování se spotřebou organických rozpouštědel se spotřebou od 0,6 do 5 tun za rok.

2.1.6.2 Ochrana životního prostředí

Zásah/nezásah území obce do CHKO, soustavy Natura 2000¹⁸.

Území obce nespadá ani do CHKO ani do soustavy Natura 2000.

Na území obce Chvalkovice se nachází několik prvků územního systému ekologické stability (ÚSES). Skladebnými částmi ÚSES jsou biocentra, biokoridory a interakční prvky¹⁹. Podle biogeografického významu se dělí na nadregionální, regionální a lokální ÚSES.

Na území obce se nachází:

biocentrum regionálního významu: H066 Harcovské

biokoridor regionálního významu: RK 751/1

Regionální biocentrum H066 Harcovské zasahuje do severního okraje řešeného území. Je funkční.

Regionální biokoridor RK 751/1 vede z regionálního biocentra nejprve jižním směrem lesními porosty a následně je veden západně přes lesní a zemědělské pozemky.

¹⁸ Natura 2000 je **soustava chráněných území**, které vytvářejí na svém území podle jednotných principů všechny státy Evropské unie. Cílem této soustavy je zabezpečit ochranu těch druhů živočichů, rostlin a typů přírodních stanovišť, které jsou z evropského pohledu nejcennější, nejvíce ohrožené, vzácné či omezené svým výskytem jen na určitou oblast (zdroj: Internetové stránky Agentury ochrany přírody a krajiny České republiky <http://www.ochranaprirody.cz/>).

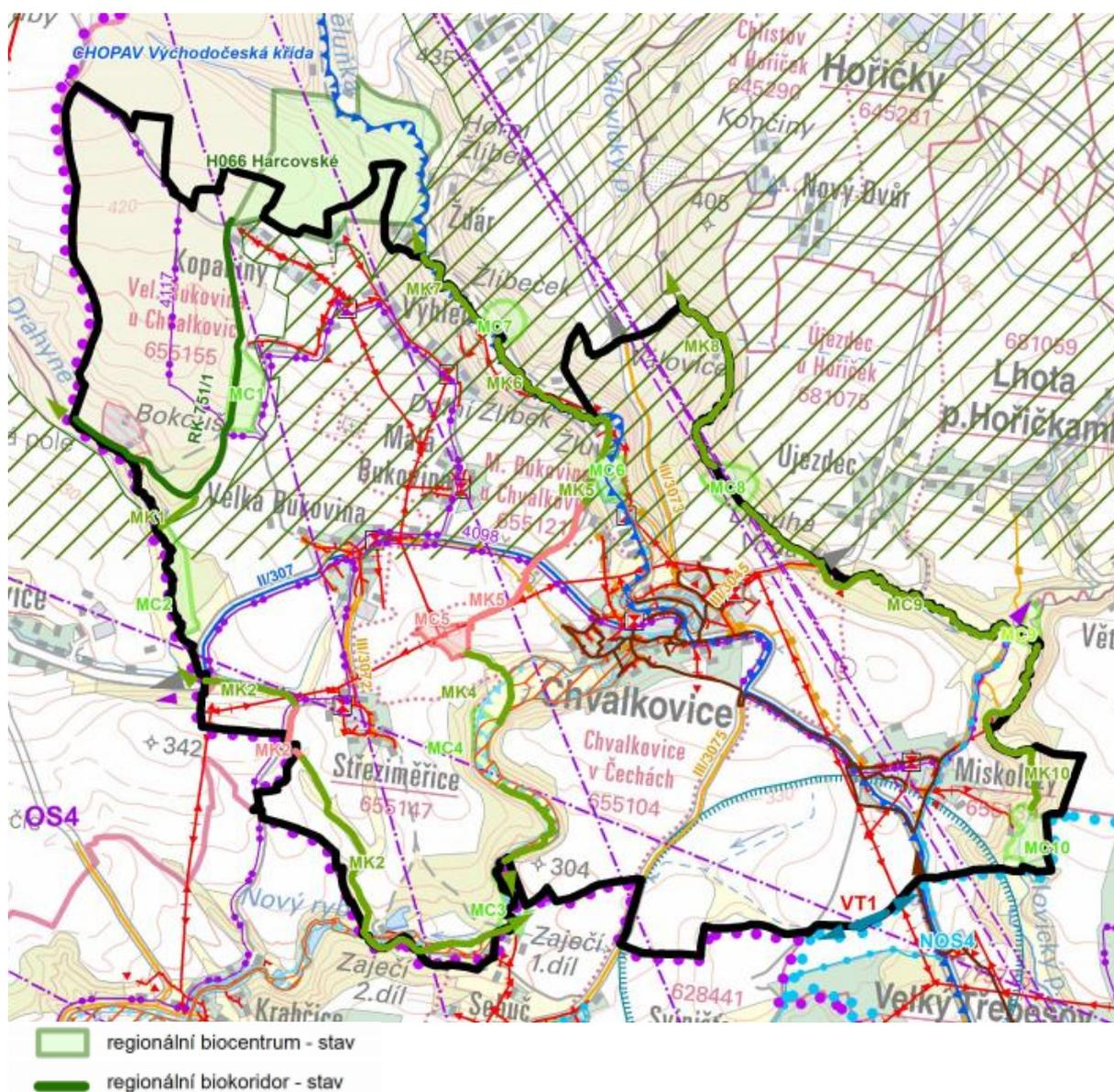
¹⁹ **Biocentrum** je biotop nebo soubor biotopů v krajině, který svým stavem a velikostí umožňuje trvalou existenci přirozeného či pozmeněného, avšak přírodě blízkého ekosystému.

Biokoridor je území, které neumožňuje rozhodující části organismů trvalou dlouhodobou existenci, avšak umožňuje jejich migraci mezi biocentry a tím vytváří z oddělených biocenter síť.

Interakční prvek je krajinný segment, který na lokální úrovni zprostředkovává příznivé působení základních skladebných částí ÚSES (biocenter a biokoridorů) na okolní méně stabilní krajinu do větší vzdálenosti. Mimo to interakční prvky často umožňují trvalou existenci určitých druhů organismů, majících menší prostorové nároky (vedle řady druhů rostlin některé druhy hmyzu, drobných hlodavců, hmyzožravců, ptáků, obojživelníků atd.). (zdroj: Portál Územních systémů ekologické stability <http://uses.cz/>)



Obrázek 12 Zásah územních systémů ekologické stability nadregionálního a regionálního významu do území obce Chvalkovice



Zdroj: Územní plán obce Chvalkovice

Rovnováhu a vyváženost krajiny lze hodnotit pomocí tzv. **koeficientu ekologické stability (KES)**²⁰. Ekologická stabilita představuje schopnost krajiny samovolnými vnitřními mechanismy vyrovnávat

²⁰ Koeficient ekologické stability je vypočítán jako poměr ploch tzv. stabilních a nestabilních krajinných prvků ve zkoumaném území. Mezi ekologicky stabilní plochy patří: lesy, louky, pastviny, zahrady, vinice, ovocné sady, rybníky, ostatní vodní plochy, doprovodná a rozptýlená zeleň, přírodní plochy. Mezi ekologicky nestabilní

rušivé vlivy vnějších faktorů bez trvalého narušení přírodních mechanismů. V podstatě se systém brání změnám během působení cizího činitele zvenčí nebo se vrací po skončeném působení cizího činitele k normálnímu stavu²¹. Tabulka 24 znázorňuje hodnoty KES v obci Chvalkovice a jejích jednotlivých katastrálních územích k 31. 1.2019. Z této tabulky vyplývá, že mezi jednotlivými katastrálními územími jsou poměrně velké rozdíly.

Celá obec v průměru a dále katastry Chvalkovice, Malá Bukovina a Miskolezy patří mezi území málo stabilní. Jedná se o krajinný typ A, tedy území téměř přeměněná člověkem. U Miskolez se navíc jedná o hraniční hodnoty, kde se území dělí na málo stabilní a nestabilní. Katastrální území Velká Bukovina a Střeziměřice pak patří mezi území mírně stabilní.

Tabulka 24 Hodnoty KES v obci Chvalkovice a jejích jednotlivých katastrálních územích (k 31. 1. 2019)

Katastrální území	Chvalkovice	Velká Bukovina	Malá Bukovina	Miskolezy	Střeziměřice	Obec Chvalkovice celkem
hodnota KES	0,5842995	1,3302656	0,477708	0,409896	1,05565	0,715456

Zdroj: Aplikace Českého úřadu zeměměřického a katastrálního „Nahlížení do katastru nemovitostí“ <http://nahlizeniidokn.cuzk.cz/>

Z následujících grafik vyplývá, že hodnoty obce Chvalkovice jsou pod průměrem správního obvodu obce s rozšířenou působností Náchod i celého Královéhradeckého kraje.

ploch se řadí orná půda, chmelnice, zastavěné plochy a ostatní plochy. Klasifikace území podle hodnoty KES: Krajinný typ A (krajina zcela přeměněná člověkem): KES do 0,3 – území nestabilní, KES 0,4-0,8 – území málo stabilní. Krajinný typ B (krajina intermediální): KES 0,9-2,9 – území mírně stabilní. Krajinný typ C (krajina relativně přírodní): KES 3,0-6,2 – území stabilní, KES nad 6,2 – území relativně přírodní. Zdroj: Rozbor udržitelného rozvoje území Královéhradeckého kraje, dostupné z:

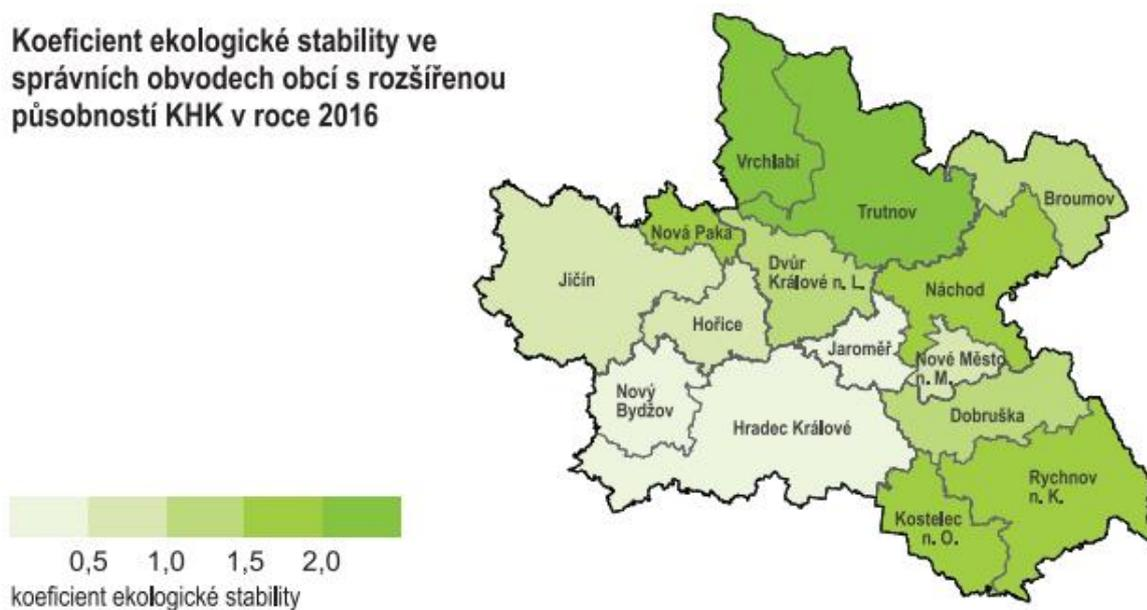
http://up.kr-kralovehradecky.cz/uap/ruru/htm/_up/text_all.pdf

²¹ Zdroj: ÚAP ORP Náchod <http://www.mestonachod.cz/mestsky-urad/vystavba/uap/default.asp>



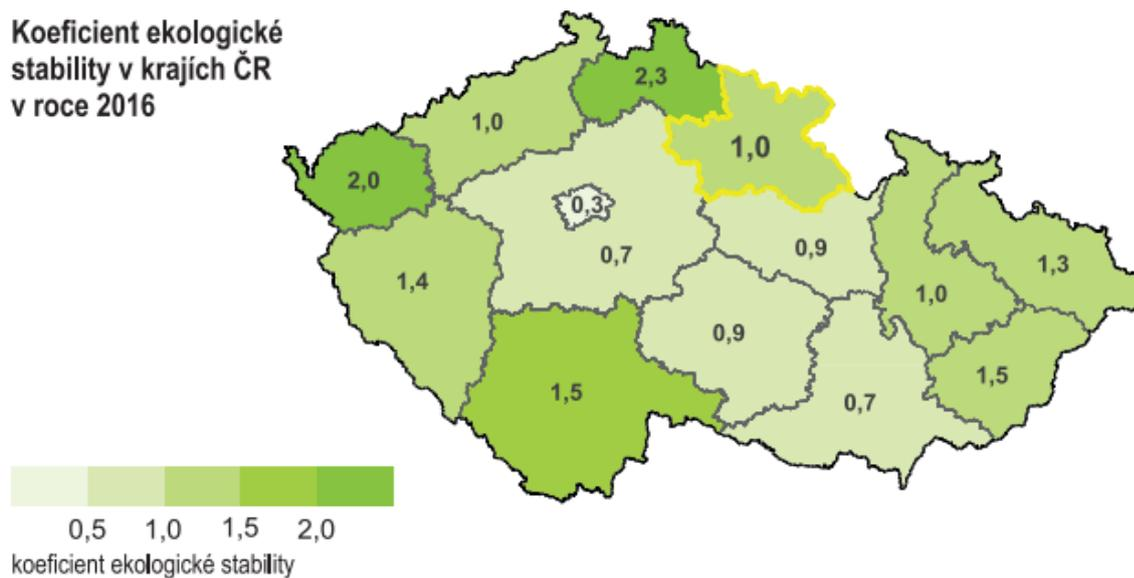
Obrázek 13 Hodnoty KES ve správních obvodech ORP KHK

Koeficient ekologické stability ve správních obvodech obcí s rozšířenou působností KHK v roce 2016



Obrázek 14 Hodnoty KES v jednotlivých krajích

Koeficient ekologické stability v krajích ČR v roce 2016



Zdroj:

<https://www.cirihk.cz/filedownloads-2474-258e109e875e>



Evropská unie
Evropský sociální fond
Operační program Zaměstnanost



Existence/neexistence památného stromu na území obce²².

Na území obce se nachází jeden památný strom, konkrétně buk převislý, který se nachází v katastrálním území Malá Bukovina. Jedná se o buk nacházející se v obci, v ovocném sadu na levém břehu Černého potoka, jenž má obvod kmene 305 cm. Strom je chráněn od roku 2005.

Lokalita Bokouš v katastrálním území Velká Bukovina je pak zařazena mezi registrované významné krajinné prvky, a to již od roku 1998. Jedná se o rozsáhlý původní jabloňový sad obklopený lesem a květnaté louky s bylinným porostem.

2.1.7 Správa obce

2.1.7.1 Obecní úřad a kompetence obce

V komunálních volbách, které proběhly v roce 2018, bylo zvoleno celkem devět zastupitelů (z toho čtyři ženy a pět mužů). Zastupitelstvo zvolilo z řad svých členů **starostu Miroslava Kališe** a **místostarostu Josefa Žďárského**. Funkce starosty je v obci Chvalkovice pro výkon své funkce dlouhodobě uvolněna²³. Zvolený místostarosta obce je pro výkon své funkce neuvolněn²⁴. Funkce tajemníka není v obci Chvalkovice zřízena.

Zastupitelstvo má řadu různorodých pravomocí²⁵. Zastupitelé se schází dle potřeby, nejméně však jednou za 3 měsíce. Zasedání je vždy veřejné a svolává jej starosta obce. Na zasedání zastupitelstva jsou probírány a diskutovány věci týkající se obce a v případě nutnosti dochází také k hlasování. Výkonná moc v oblasti samostatné působnosti přísluší radě obce, avšak ta není v obci zřízena, neboť zastupitelstvo obce je složeno z méně než 15 členů. Pravomoci příslušející radě obce jsou rozděleny mezi zastupitelstvo a starostu obce.

V obci jsou k datu zřízeny dva výbory: finanční a kontrolní (tyto výbory zastupitelstvo musí zřídit vždy²⁶). Finanční výbor je jednak kontrolním orgánem zastupitelstva obce, ale také současně iniciačním orgánem. Má především za úkol kontrolovat hospodaření s majetkem a finančními prostředky obce, zároveň však může iniciativně navrhnout vhodné čerpání finančních prostředků. Kontrolní výbor převážně provádí kontrolu plnění usnesení zastupitelstva obce. Oba výbory jsou v obci složeny ze tří členů.

Obec je zřizovatelem jedné příspěvkové organizace.

Tabulka 25 Příspěvkové organizace zřizované obcí Chvalkovice (k datu)

Název příspěvkové organizace	Adresa	IČ	Oblast činnosti	Internetové stránky
------------------------------	--------	----	-----------------	---------------------

²² Zdroj: Ústřední seznam ochrany přírody <http://drusop.nature.cz/>

²³ Slovo uvolněný znamená, že dotyčný vykonává pouze svoji funkci starosty, je uvolněn z pracovního poměru, který před svým zvolením vykonával (<http://denik.obce.cz/>).

²⁴ Neuvolněný znamená, že kromě povinností souvisejících s pozicí místostarosty, vykonává dotyčný ještě své civilní zaměstnání.

²⁵ Konkrétní pravomoci jsou uvedeny v §84 a §85 zákona č. 128/2000 Sb., o obcích

²⁶ § 117, odst. 2 zákona č. 128/2000 Sb., o obcích



Základní škola a Mateřská škola, Chvalkovice, okres Náchod	Chvalkovice 104, 552 04 Chvalkovice	75019418	Základní vzdělávání na druhém stupni základních škol	www.zschvalkovice.cz
--	-------------------------------------	----------	--	--

Poznámky: Název příspěvkové organizace je uveden tak, jak je registrována v ARESU.

Zdroj: ARES http://www.info.mfcr.cz/ares/ares_es.html.cz

2.1.7.2 Hospodaření a majetek obce

Rozpočet obce je podrobný finanční plán na jeden kalendářní rok. V obci Chvalkovice je rozpočet na daný rok obvykle schvalován koncem předcházejícího roku (např. rozpočet na rok 2020 byl schválen v prosinci roku 2019). Sestavený rozpočet musí být předložen zastupitelstvu obce, které jej schvaluje. Rozpočet tvoří příjmová a výdajová část. Sestavený rozpočet musí být dlouhodobě vyrovnaný, to znamená příjmy = výdaje. Když se následně hodnotí rozpočet za uplynulý rok, skutečnost může být odlišná, tedy že příjmy byly větší než výdaje nebo naopak. Příjmovou a výdajovou stranu rozpočtu tvoří celá řada kapitol²⁷.

Rozpočet obce Chvalkovice na rok 2020 je plánovaný jako schodkový, kde předpokládané příjmy jsou 14 238 600,- Kč, předpokládané výdaje 14 258 600,- Kč. Tabulka 26 znázorňuje informace o tom, jak se plánovaný rozpočet liší se skutečností.

Tabulka 26 Vývoj plánovaného a skutečného rozpočtu obce Chvalkovice v letech 2016 až 2018

rok		2016	2017	2018
plán-příjmy (v tis. Kč)		10124	10219	11733
plán-výdaje (v tis. Kč)		9204	10499	12733
skutečnost-příjmy (v tis. Kč)		13485	13425	19077
z toho	daňové příjmy	9909	10959	12433
	nedaňové příjmy	1568	1512	1588
	dotace	1948	943	5026
	kapitálové příjmy	61	11	30
skutečnost-výdaje (v tis. Kč)		12220	11957	13926
z toho	výdaje na činnost a provoz	11599	10424	11791
	investiční výdaje	621	1533	2135

Zdroje: Informační portál Ministerstva financí MONITOR <http://monitor.statnipokladna.cz/>

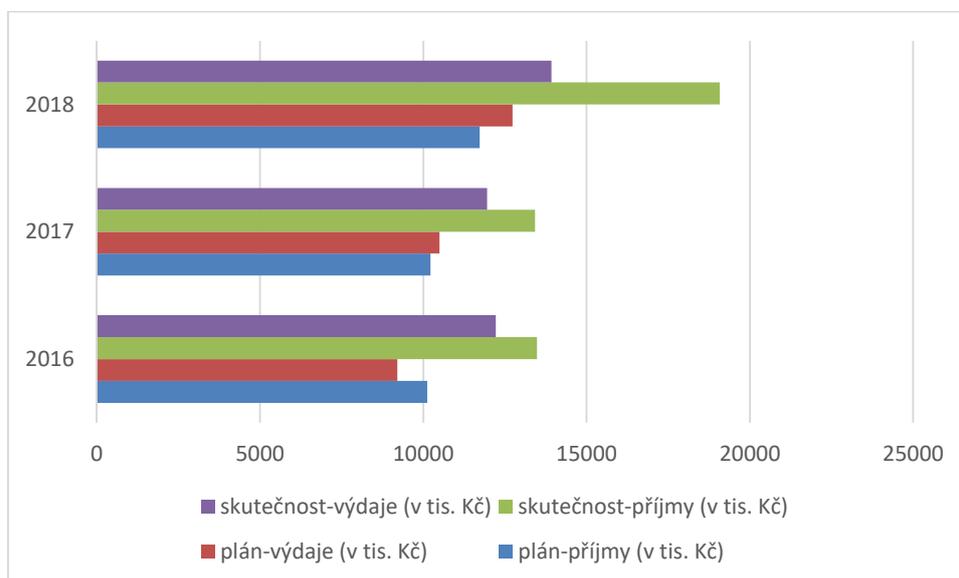
Z pohledu investiční činnosti většina investic směřovala do infrastruktury.

Následující graf 12 pro přehled demonstruje, jak se plánovaný rozpočet na daný rok může lišit se skutečností. Že se plán a skutečnost liší je logické, neboť v průběhu roku dochází k aktualizaci

²⁷ Příjmy a výdaje rozpočtu obce tvoří zejména: příjmy viz §7 zákona č. 250/2000 Sb., výdaje viz §9 zákona č. 250/2000 Sb., o rozpočtových pravidlech územních rozpočtů

rozpočtu vlivem rozpočtových opatření. Souvisí to jednak s investiční aktivitou v obci v daných letech, případně se mohou objevit neočekávané situace, které je potřeba okamžitě vyřešit.

Graf 12 Srovnání plánovaného a skutečného rozpočtu na příjmové a výdajové stránce v obci Chvalkovice v období 2013-2017 (v tis. Kč)



Zdroj: Informační portál Ministerstva financí MONITOR <http://monitor.statnipokladna.cz/>

Zdroje financování a investiční aktivita

Co se týče financování investičních aktivit týkajících se rozvoje obce, lze využít řadu zdrojů financování. Tyto zdroje lze rozdělit do tří základních skupin²⁸:

1) **vlastní prostředky obecního rozpočtu** – jedná se o část rozpočtu obce, která zbude po odečtení těch výdajů obecního rozpočtu, které musí obec vynaložit pro splnění svých základních funkcí

2) **prostředky partnerů rozvoje v obci**

- prostředky podnikatelských subjektů* – podnikatelský subjekt se podílí na spolufinancování některých aktivit, činností (jak podnikatel, tak obec má ze vzájemného spolufinancování v konečném důsledku užitek)
- prostředky spolků, občanských sdružení a dalších neziskových organizací v obci* – tyto subjekty zajišťují a pořádají řadu aktivit v obci, přičemž financování těchto aktivit lze někdy zajišťovat pouze za pomoci zdrojů, které jsou určeny právě jen pro neziskové organizace
- prostředky občanů* – jedná se o formu příspěvku občanů na nějakou konkrétní aktivitu (např. sbírka na ohňostroj)
- příjmy ze sdružování prostředků* – např. obce sdružují své prostředky na společné zajišťování a financování dohodnutých aktivit, na které by jedna obec neměla dostatečné zdroje, resp. financování samostatně by bylo neefektivní

²⁸ Zdroj: <http://www.rozvojobci.cz/news/financovani-rozvoje-obce-souhrn/>



3) cizí zdroje

- a) *účelové dotace* – mají přesně vymezený účel použití, jedná se zejména o dotace státní, krajské, dotace ze Strukturálních fondů EU – dotační zdroje představují většinou určitý podíl financování konkrétní aktivity, část dané aktivity musí obce financovat sami z vlastního rozpočtu
- b) *úvěr od banky, půjčky a finanční výpomoc od jiných subjektů, příjmy z vydání dluhopisů a dalších cenných papírů* – u těchto příjmů vzniká obci dluh, se kterým musí do budoucna počítat (včetně úroků)

Majetek obce

Majetek ve vlastnictví obce můžeme podle povahy rozdělit na movitý a nemovitý. Do movitého majetku patří různé předměty, např. dopravní prostředky, zařízení, materiál apod. Nemovitý majetek představují pozemky, budovy a další vlastněné prostory²⁹.

K 31. 12. 2019 vlastnila obec Chvalkovice celkem 18 staveb. Informace k těmto stavbám jsou uvedeny v tabulce 27

²⁹ Zdroj: Internetové stránky encyklopedie Wikipedia <http://cs.wikipedia.org/>



Tabulka 27 Stavby ve vlastnictví obce Chvalkovice podle jednotlivých katastrálních území
(k 31. 12. 2019)

Katastrální území Chvalkovice		
Informace ke stavbám	Číslo parcely, kde stavba stojí	Typ stavby
budova čp. 53	st. 17	objekt k bydlení
budova bez čp./če.	st. 20/3	zemědělská stavba
budova čp. 82	st. 30	objekt k bydlení
budova čp. 104	st. 217/1	objekt občanské vybavenosti
budova čp. 57	st. 223	objekt občanské vybavenosti
budova čp. 119	st. 235	objekt k bydlení
budova bez čp./če.	st. 249	zemědělská stavba
budova čp. 107	st. 263	objekt k bydlení
budova čp. 130 – obecní úřad	st. 297	objekt občanské vybavenosti
budova bez čp./če.	st. 298	garáž
Katastrální území Velká Bukovina		
Informace ke stavbám	Číslo parcely, kde stavba stojí	Typ stavby
budova čp. 65	st. 108	stavba občanského vybavení
budova čp. 2	st. 110	objekt občanské vybavenosti
budova bez čp./če.	st. 114	objekt občanské vybavenosti
budova bez čp./če.	st. 115	objekt občanské vybavenosti
Katastrální území Malá Bukovina		
Informace ke stavbám	Číslo parcely, kde stavba stojí	Typ stavby
budova bez čp./če.	st. 66	objekt občanské vybavenosti
Katastrální území Miskolezy		
Informace ke stavbám	Číslo parcely, kde stavba stojí	Typ stavby
budova čp. 1	st. 3/1	bytový dům
budova bez čp./če.	st. 47	objekt občanské vybavenosti
budova čp. 31	st. 49	objekt občanské vybavenosti

Zdroj: Aplikace Českého úřadu zeměměřického a katastrálního „Nahlížení do katastru nemovitostí“
<http://nahlizeni.dokn.cuzk.cz/>

Z tabulky 27 vyplývá, že vyjma Střeziměřic obec vlastní v každém katastrálním území alespoň jednu nemovitost. Jedná se především o objekty občanské vybavenosti, případně objekty k bydlení. Mezi budovami jsou také dvě zemědělské stavby a jedna garáž.

2.1.7.3 Bezpečnost



Území obce Chvalkovice spadá z hlediska zajišťování bezpečnosti pod **obvodní oddělení Jaroměř Policie České republiky** (OOP PČR Jaroměř). Tj. strážníci, kteří pracují na tomto OOP PČR a mají na starost tzv. okrsek „Jaroměř“ (lokace)³⁰, zajišťují v těchto lokalitách bezpečnost a pořádek.

Obecní policie není v obci Chvalkovice zřízena.

V rámci bezpečnosti je důležitým prvkem i **protipožární ochrana**.

V obci působí tři Sbory dobrovolných hasičů, v nedávné době byla v obci postavena nová hasičská zbrojnice, která bude sloužit pro místní jednotku SDH, jež je zařazena v JPO III. Tato jednotka má 15 členů.

V okrese Náchod se nachází celkem tři stanice Hasičského záchranného sboru České republiky, přičemž nejbližší k obci Chvalkovice je stanice v Jaroměři (v ulici Na Valech č. p. 170)³¹.

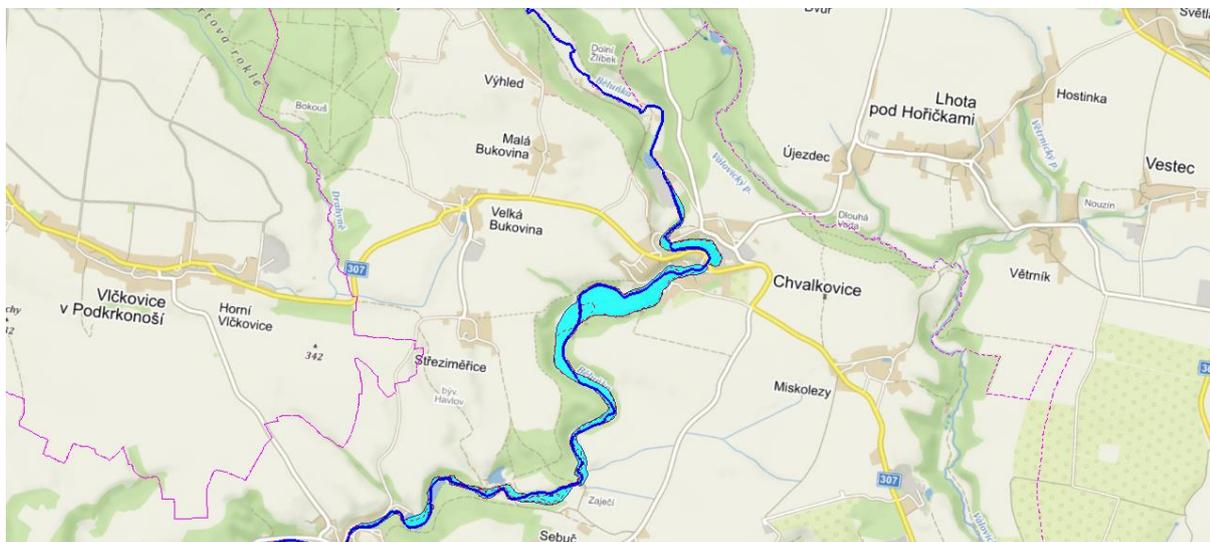
Pozn. autora: Tato stanice je v současné době (od 13. 3 2019) z důvodu rozsáhlé rekonstrukce dočasně přemístěna do objektu bývalé kotelny na adresu Hradecká, Jaroměř.

Obec Chvalkovice má zpracovaný Povodňový plán. Ten byl vytvořen 25. 5. 2000 a aktualizován v roce 2013. Je dostupný z: http://kralovehradecky.dppcr.cz/web_574112/

Je stanoveno jedno záplavové území na vodním toku Běluška, které kromě Chvalkovic zahrnuje také části obcí Dolany a Heřmanice. Konkrétně se jedná o katastrální území Malá Bukovina u Chvalkovic, Střeziměřice a Chvalkovice v Čechách.

Problémem je, že záplavové území zasahuje od území zástavbového.

Obrázek 15 Záplavové území v obci Chvalkovice



V obci se nachází také několik míst, která jsou ohrožena vodou z polí v případě přívalových srážek.

³⁰ Zdroj: Internetové stránky Policie České republiky <http://www.policie.cz/>

³¹ Zdroj: Internetové stránky Hasičského záchranného sboru České republiky <http://www.hzscr.cz/>



V rámci povodňového plánu byla stanovena tato evakuační místa:

Tabulka 28 Evakuační místa v obci Chvalkovice

Místo	adresa	počet lůžek
Tělocvična Chvalkovice (mapa)	55204 Chvalkovice	
Základní škola Chvalkovice (mapa)	čp.104 55204 Chvalkovice	60

Výjezdové středisko zdravotnické záchranné služby v obci není, nejbližší je v Jaroměři na adrese Národní 416.

Co se týče **bezpečnosti spojené s automobilovou dopravou**, je vzhledem k rozlehlosti obce problémem absence chodníků na mnoha místech, čímž dochází k nebezpečným situacím.

2.1.7.4 Partnerství obce

Partnerstvím je myšleno jednak zapojení obce Chvalkovice do organizací, sdružení, svazků obcí apod., dále spolupráce se subjekty v rámci obce i mimo území obce.

Spolupráce se subjekty v rámci obce

Spolupráce se subjekty v rámci obce je považována za dostačující. Probíhá především spolupráce s místními spolky, a to především při organizaci různých akcí.

Spolupráce se subjekty mimo obec

Obec Chvalkovice nemá žádnou partnerskou obec ani v ČR ani v zahraničí.

Členství v zájmových sdruženích a organizacích

Obec Chvalkovice je členem je členem **DSO Svazek obcí "ÚPA"**. Cílem svazku je ochrana a prosazování společných zájmů členských obcí, kterými jsou především péče o všestranný rozvoj zájmového území, péče o potřeby občanů členských obcí a ochrana veřejného zájmu.

Obec je dále členem **Svazu měst a obcí ČR** 15. 4. 1999 a členem MAS Mezi Úpou a Metují.



2.2 Zhodnocení dotazníkového šetření

Dotazníkové šetření bylo realizováno v květnu 2019. Občané a subjekty působící v obci měli k dispozici dvě varianty, jak dotazník vyplnit – dotazník byl v papírové podobě distribuován do schránek jednotlivých domácností a dotazník bylo možné vyplnit on-line přímo na internetových stránkách. Dotazník obsahoval celkem 18 otázek:

- 1) Jak se Vám v obci žije?
- 2) Co se Vám na Vaší obci nejvíce líbí?
- 3) Co se Vám na Vaší obci nelíbí?
- 4) Jaké služby Vám v obci nejvíce chybí?
- 5) Pokuste se zhodnotit obec z hlediska níže uvedených podmínek (v každém řádku zakroužkujte číslici, která odpovídá míře Vaší spokojenosti)
- 6) Mezilidské vztahy v obci považujete za:
- 7) Myslíte si, že obyvatelé obce mají dostatek příležitostí ke vzájemným společenským kontaktům?
- 8) Jaké komunikační kanály Vám nejvíce vyhovují?
- 9) Sledujete informace o dění v obci na webových stránkách?
- 10) Jste ochoten/ochotna udělat něco pro rozvoj své obce?
- 11) Pokud ano, jak se můžete zapojit?
- 12) Představte si, že můžete rozhodnout o využití obecních finančních prostředků. Na co byste je přednostně využil/a?
- 13) Obecné informace o respondentovi
- 14) Věk
- 15) Vaše vzdělání
- 16) Jak dlouho v obci žijete/působíte?
- 17) Typ Vaší domácnosti
- 18) Vaše další náměty, připomínky, komentáře

Kompletní znění dotazníku je náplní přílohy 5.

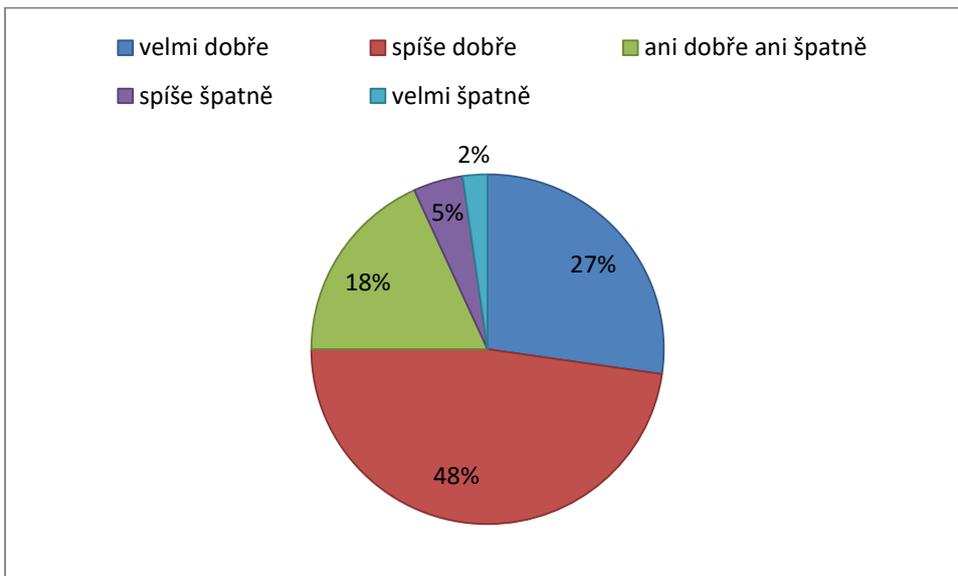
Celkem bylo odevzdáno 71 vyplněných dotazníků. Obec Chvalkovice měla k 1. 1. 2019 737 obyvatel. Když připočteme různorodé subjekty, které v obci působí a které měly možnost dotazník také vyplnit, číslo počtu celkově možných vyplněných dotazníků bude ještě vyšší. Návratnost se tak pohybuje okolo 10 %. Není reálné, aby dotazník vyplnil každý, nicméně uvedená návratnost je poměrně nízká. Výsledky z dotazníkového šetření proto nemohou být považovány jako názor reprezentativního vzorku či jako názor významného počtu lidí. Lze je brát pouze jako názor malé skupiny respondentů či jednotlivců.

Výsledky

- 1) Jak se Vám v obci žije?



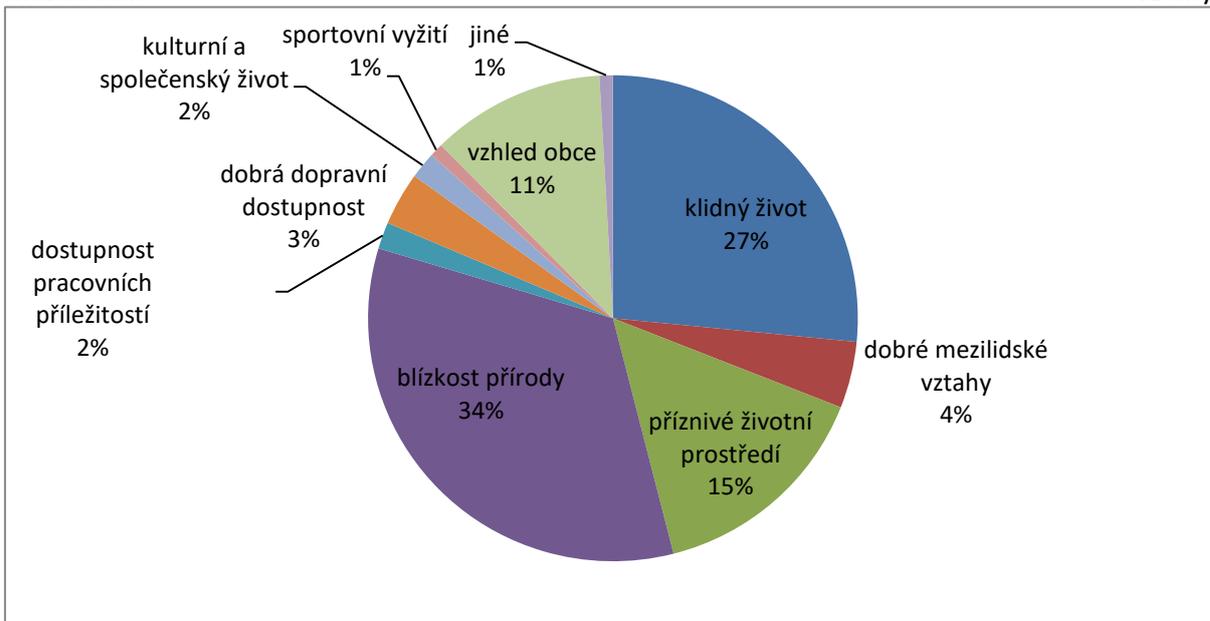
Přesně tři čtvrtiny respondentů uvedlo v odpovědi na otázku, jak se jim v obci žije, že dobře (27,3% velmi dobře, 47,7 % spíše dobře). Více než 18 % odpovědí bylo ve znění „ani dobře ani špatně“. Zbylým sedmi procentům se v obci žije špatně, z toho 5 % uvedlo odpověď „spíše špatně“, 2% velmi špatně.



Tato otázka byla zodpovězena všemi respondenty, tj. 44x.

2) Co se Vám na Vaší obci nejvíce líbí?

Z této otázky vyplývá, že nejvíce lidé v obci oceňují blízkost přírody (tuto odpověď uvedla více než třetina respondentů), dále klidný život (27 %) a příznivé životní prostředí, jež zmínilo 15 % respondentů. Větší podíl získala ještě odpověď „vzhled obce“. Ostatní možnosti byly zmiňovány pouze okrajově, v rozmezí 1–4 procent, což znamená 1–5 odpovědí. Jeden respondent ocenil ve vlastní odpovědi dobré meziobecní vztahy.



Pozn. V tomto případě mohli občané zvolit až tři možnosti, ne všichni toho však využili – v souhrnu bylo uděleno 113 hlasů, tedy průměrně 2,5 hlasu na osobu.

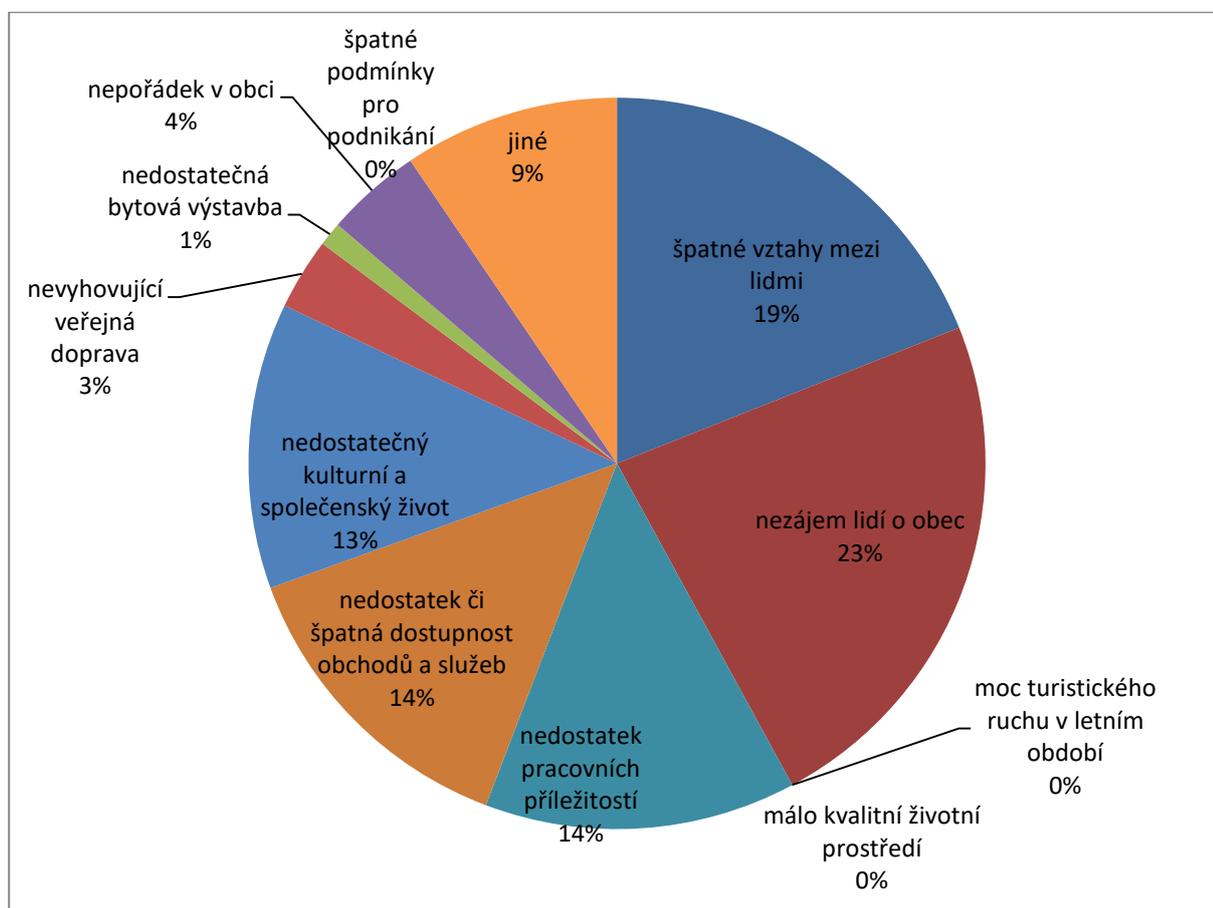


3) Co se Vám na Vaší obci nelíbí?

Nejčastěji zmiňovaným nedostatkem v dotazníku byl nezáměr lidí o obec, který uvedla téměř čtvrtina všech respondentů. Dále občané zmiňovali špatné vztahy mezi lidmi – tuto možnost zvolila téměř pětina odpovídajících (19 %). Na třetím místě se s téměř stejnou četností objevily hned tři odpovědi, a to nedostatek pracovních příležitostí (14 %, 13 odpovědí), nedostatek či špatná dostupnost obchodů a služeb (14 %, 13 odpovědí) a nedostatečný kulturní a společenský život (13 %, 12 odpovědí). Téměř desetina (9 %) volila vlastní odpověď, konkrétně byl čtyřikrát zmíněn hostinec s různými doplňujícími komentáři. Dále byly zmíněny tyto odpovědi:

- nedostatečný zájem zastupitelstva o obec a ostatní obce
- chybějící chodník mezi hřištěm a Chlístovem
- chátrající ústav
- více kontejnerů na plasty, aby se nepovalovaly odpadky před kontejnery

Ostatní odpovědi byly zmiňovány velmi zřídka, s četností 1–4 hlasy. Tři odpovědi nebyly vybrány vůbec, a to: moc turistického ruchu v letním období, málo kvalitní životní prostředí a špatné podmínky pro podnikání.



Pozn. V tomto případě mohli občané zvolit až tři možnosti, ne všichni toho však využili – v souhrnu bylo uděleno 95 hlasů, tedy průměrně 2 hlasy na osobu.

4) Jaké služby Vám v obci nejvíce chybí?



Evropská unie
Evropský sociální fond
Operační program Zaměstnanost



Otázka číslo 4 přinesla poměrně široké spektrum odpovědí, jež jsou spolu s četností uvedeny v tabulce níže:

hospoda/restaurace	7
pošta	3
společenské akce	3
lékař	2
obchod	2
bývalá čerpací stanice	1
kadeřnictví	1
koupaliště	1
lepší autobusové spoje 7-9 h	1
lidé se tu berou jako naplaveniny	1
obecní pracovníci starající se o zeleň nejen na Hoříčkách, ale i v okolních obcích	1
rychlé občerstvení	1
společenská místnost	1
sportovně-kulturní služby	1
svoz plastů - Chlístov	1
údržba obce	1
cukrárna	1

Nejčastěji byla zmiňována hospoda nebo restaurace – tuto odpověď jsme zaznamenali již v předchozí otázce. Dále se v odpovědích vícekrát vyskytly některé druhy služeb, které v obci zastoupeny jsou, ale občané by uvítali například jinou otevírací dobu či jiný sortiment.

Ostatní odpovědi byly spíše ojedinělé a neukazují na žádná všeobecný požadavek – spíše reflektují individuální potřeby respondentů.

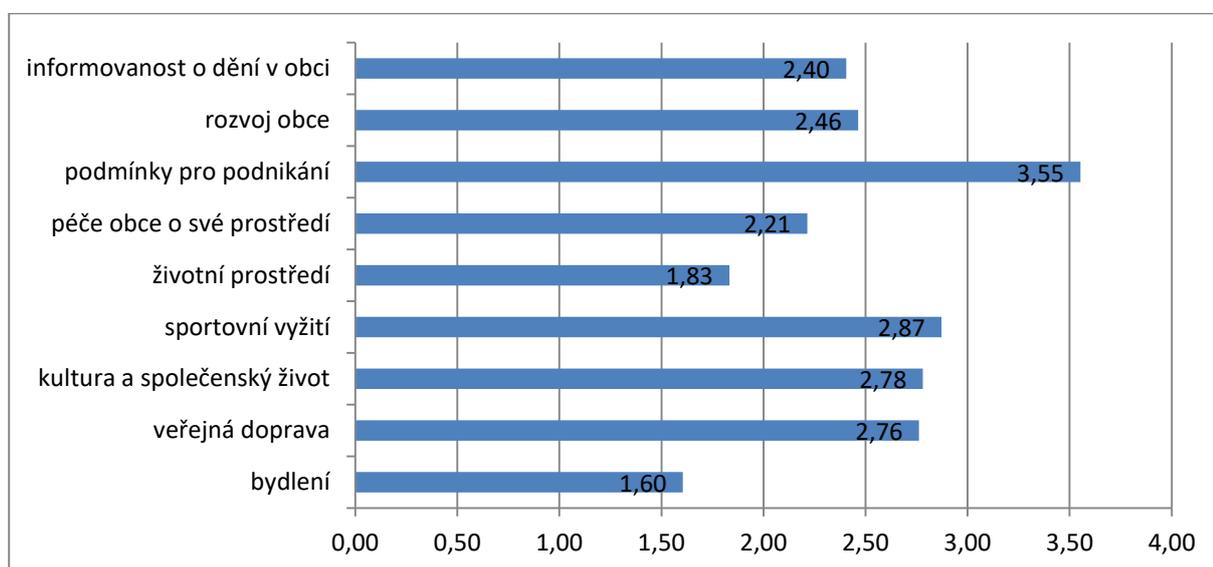
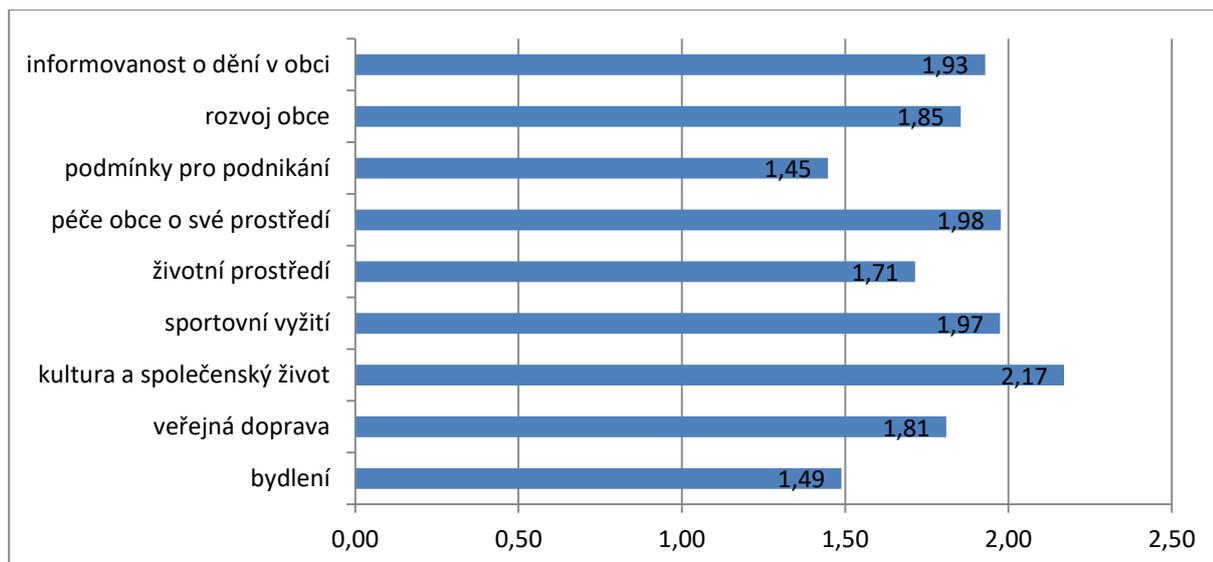
5) Pokuste se zhodnotit obec z hlediska níže uvedených podmínek (v každém řádku zakroužkujte číslici, která odpovídá míře Vaší spokojenosti)

V otázce č. 5 hodnotili respondenti různé oblasti škálou 1 – velmi spokojen, 2 – spíše spokojen, 3 – spíše nespokojen, 4 – velmi nespokojen, 5 – je mi to lhostejné.

Následující grafy ukazují průměrné hodnocení daných oblastí, první bez započítání odpovědi „je mi to lhostejné“ – tedy čisté hodnocení dané oblasti, druhý graf je pak komplexní.

Největší rozptyl hodnocení vidíme u oblasti podmínky pro podnikání, jež je téměř polovině (16) respondentů lhostejná. Nejlépe hodnocené jsou bydlení a životní prostředí. Nejhorší hodnocení si vysloužila oblast sportovního vyžití a kultura a společenský život. U informovanosti o dění v obci bylo hodnocení také poměrně polarizované – 24 respondentů bylo spokojeno, 14 nespokojeno.



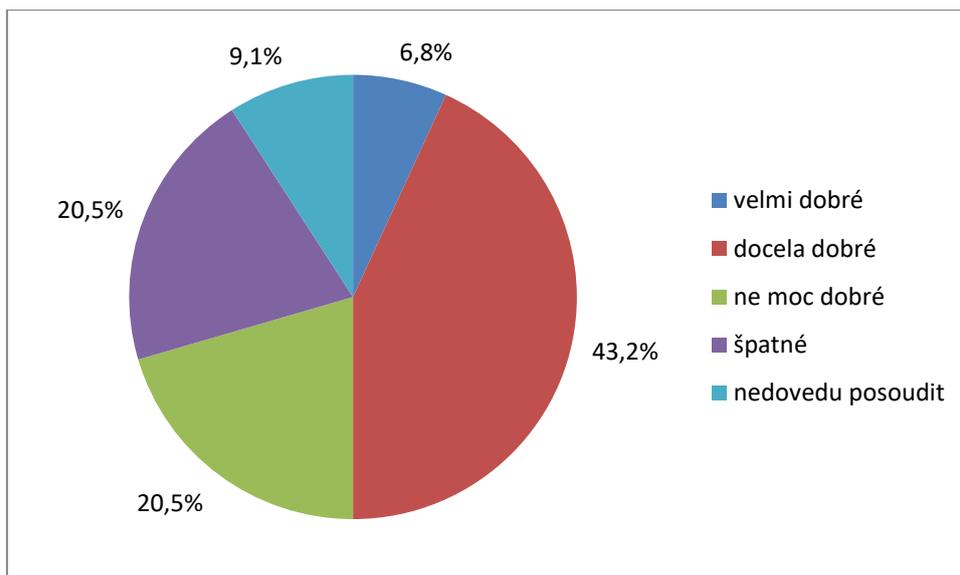


Pozn. Tato otázka byla průměrně hodnocena 41 x, žádná oblast však nebyla hodnocena všemi respondenty (maximum odpovědí bylo 43, minimum 38). Lze předpokládat, že nehodnocené oblasti jsou účastníkům průzkumu lhostejné.

6) Mezilidské vztahy v obci považujete za:

Polovina odpovídajících je toho názoru, že mezilidské vztahy v obci jsou dobré (6,8 % velmi dobré, 43,2 % docela dobré). Více než 40 procent respondentů je však názoru opačného, tj. 20,5 % odpovědělo, že vztahy v obci nejsou příliš dobré, stejné procento dotázaných si pak myslí že jsou vysloveně špatné.

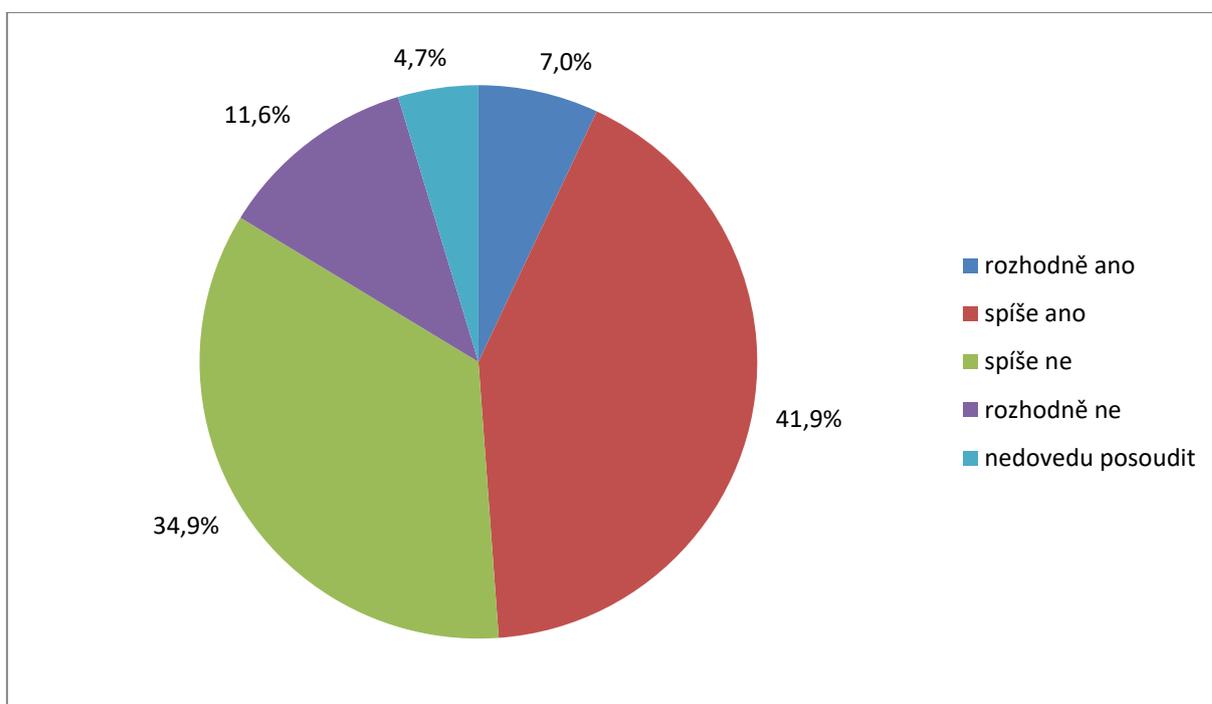




Pozn. Tato otázka byla zodpovězena 44 x.

7) Myslíte si, že obyvatelé obce mají dostatek příležitostí ke vzájemným společenským kontaktům?

Odpovědi na otázku, zda mají obyvatelé obce Chvalkovice dle respondentů dostatek příležitostí k vzájemnému setkávání, byly poměrně vyrovnané. Téměř 49 procent si myslí, že ano – z toho 7 % rozhodně ano, 42 % spíše ano. Nicméně téměř stejný podíl (46,5 %) je toho názoru, že příležitostí je nedostatek. Necelých 5 procent respondentů nedokáže tuto situaci posoudit.

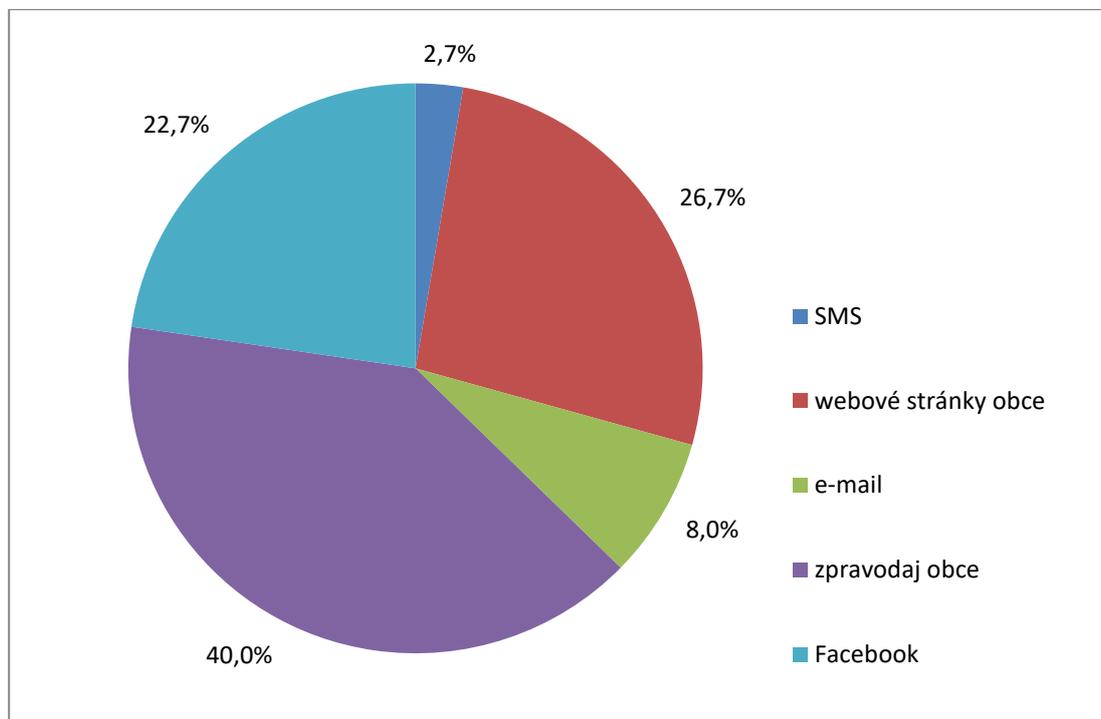


Pozn. Tato otázka byla zodpovězena 43 x.

8) Jaké komunikační kanály Vám nejvíce vyhovují?



Z následujícího grafu vyplývá, že stěžejním zdrojem informací je pro občany Hoříček místní zpravodaj, který vychází každý měsíc a je distribuován všem domácnostem. Ten uvedlo jako stěžejní zdroj informací 40 % respondentů. Druhým nejsledovanějším kanálem jsou pak webové stránky obce (26,7 %) a Facebook (22,7 %). Podíly ostatních komunikačních kanálů jsou zanedbatelné. Výsledek však může být mírně zkreslený, protože respondenti volili více možností.

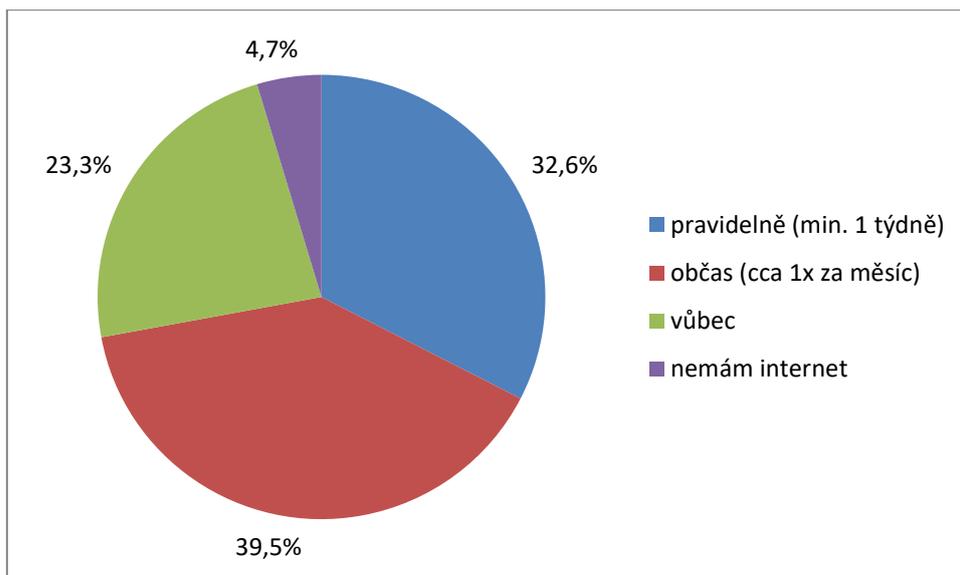


Pozn. Tato otázka byla zodpovězena 75 x, blížíme se tak k průměru téměř dvou odpovědí na jednoho respondenta.

9) Sledujete informace o dění v obci na webových stránkách?

V návaznosti na předchozí otázku nepřekvapí, že téměř tři čtvrtiny respondentů sledují webové stránky obce, přičemž 32,6 % z nich tak činí pravidelně, v intervalu minimálně 1 x týdně, a ještě více (téměř 40 %) je navštíví alespoň 1 x měsíčně. Na druhou stranu téměř čtvrtina respondentů web nesleduje vůbec, což je poměrně vysoký podíl. Necelých pět procent odpovídajících pak nemá přístup na internet.

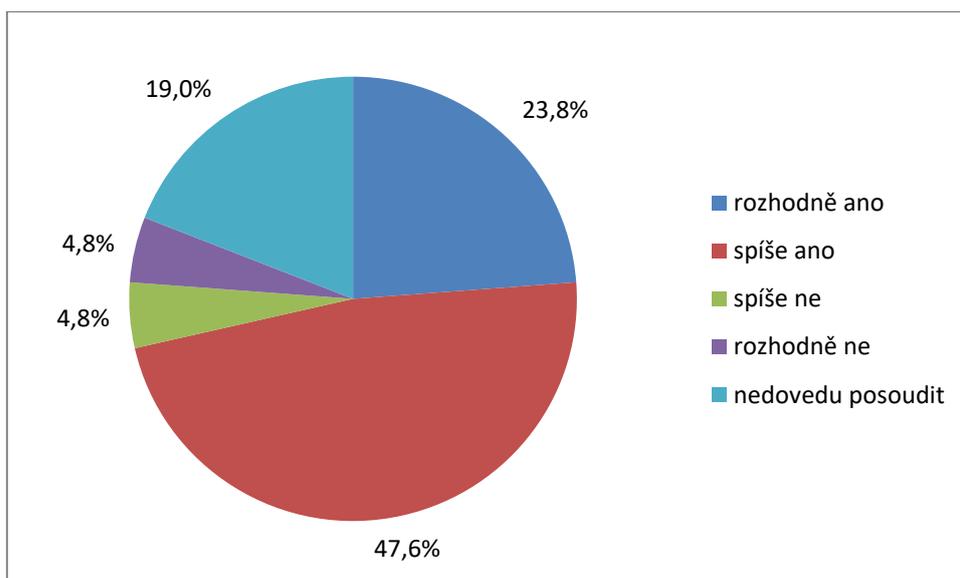




Pozn. Tato otázka byla zodpovězena 43 x.

10) Jste ochoten/ochotna udělat něco pro rozvoj své obce?

V otázce č. 10 více než 70 % respondentů deklaruje svou ochotu případně pomoci při rozvoji obce. Necelých 10 % odpovídajících tuto ochotu nesdílí, konkrétně se jedná o čtyři osoby (2 x spíše ne, 2 x určitě ne). Téměř pětina dotazovaných není schopná své možnosti posoudit.



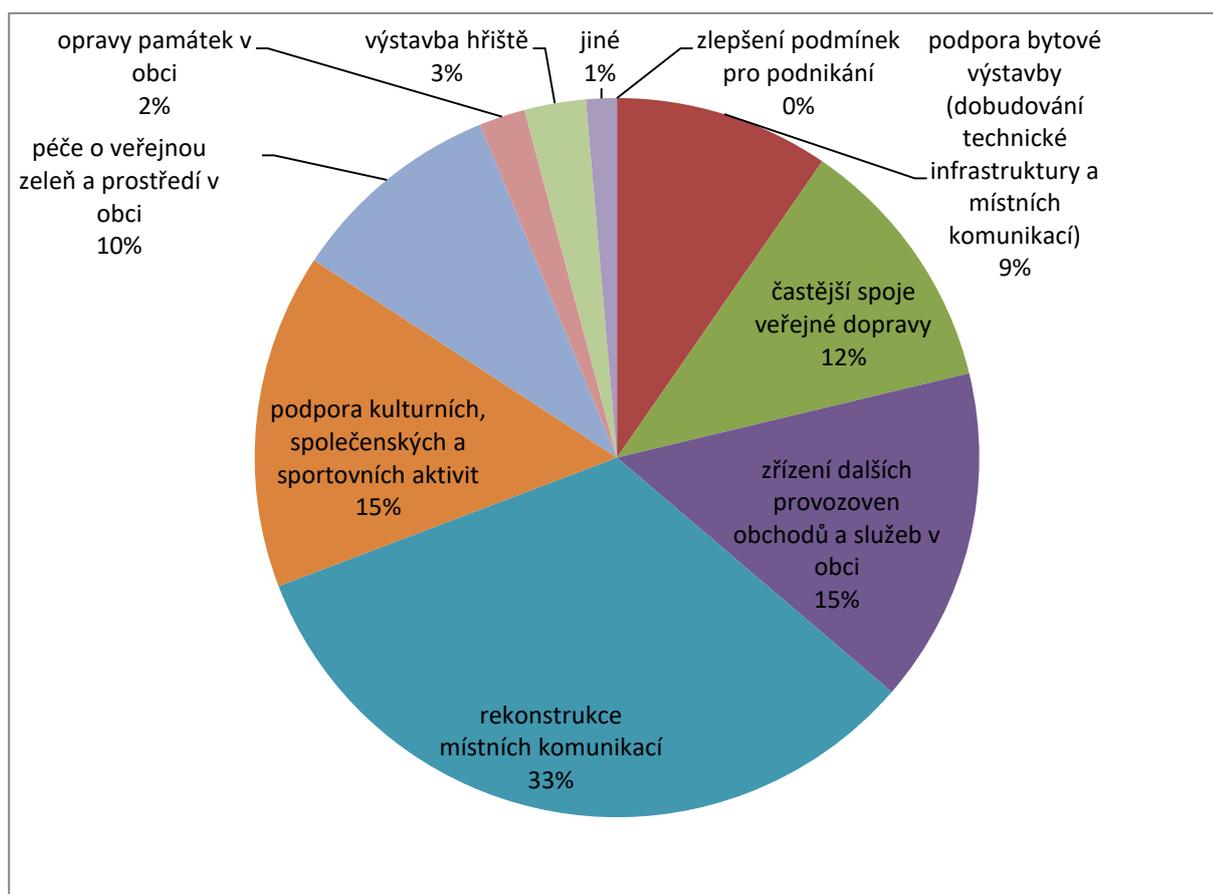
Pozn. Tato otázka byla zodpovězena 42 x.

10a) Pokud ano, jak se můžete zapojit?

11) Představte si, že můžete rozhodnout o využití obecních finančních prostředků. Na co byste je přednostně využil/a?



V rámci této otázky mohli respondenti navrhnout, do čeho by investovali obecní finanční prostředky. Respondenti mohli vybrat až tři možnosti. Zhruba třetina by investovala do rekonstrukce místních komunikací, na druhém a třetím místě pak byly shodně s 15 % hlasů uváděny: zřízení dalších provozoven obchodů a služeb v obci a podpora kulturních, společenských a sportovních aktivit. S drobným odstupem pak byly zmiňovány častější spoje veřejné dopravy (12 %), péče o veřejnou zeleň a prostředí v obci (10 %) a podpora bytové výstavby (9 %). Ostatní odpovědi již byly zmiňovány s menší četností. Nikdo by neinvestoval do zlepšení podmínek pro podnikání.

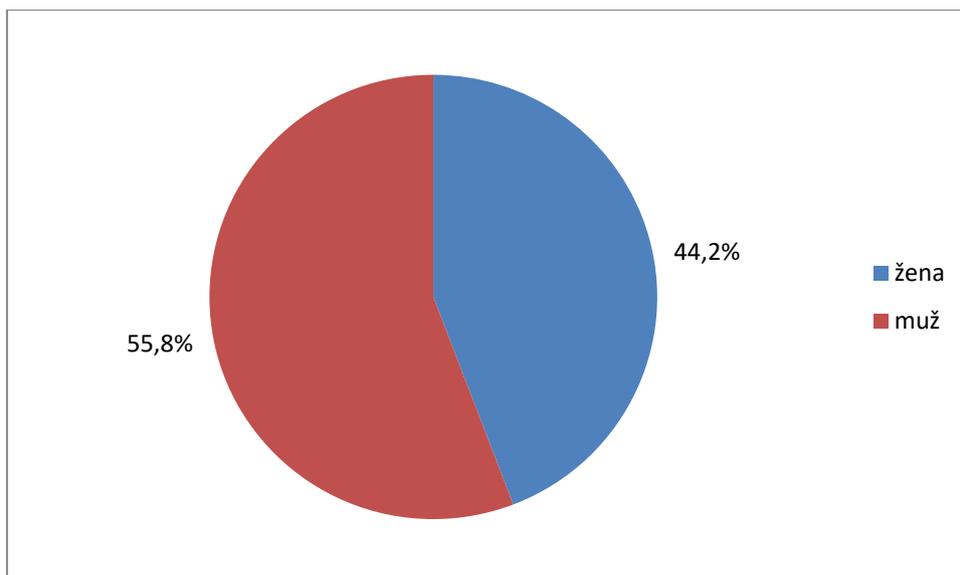


Pozn. Tato otázka byla zodpovězena 146 x, což svědčí o tom, že respondenti volili více než povolené tři možnosti.

12) Obecné informace o respondentovi

Ze statistických dat vyplývá, že dotazníkového šetření se zúčastnilo více mužů než žen, a to v poměru 56:44 %.

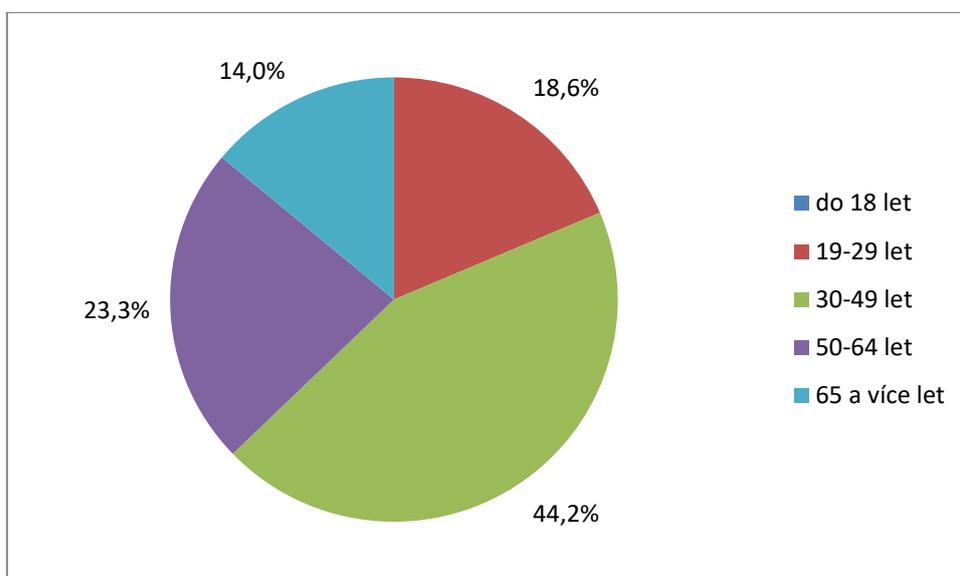




Pozn. Tato otázka byla zodpovězena 43 x.

13) Věk

Co se týká věkového rozvrstvení respondentů, téměř polovinu (44 %) tvořily osoby ve věku 30–49 let, druhou nejpočetnější skupinou byly osoby ve věku 50–64 let (23 %). Následuje věková kategorie 19–29 let s téměř 19% zastoupením. Šetření se zúčastnilo 14 % osob starších 65 let. Z řad občanů mladších 18 let se dotazníkového šetření nezúčastnil nikdo.

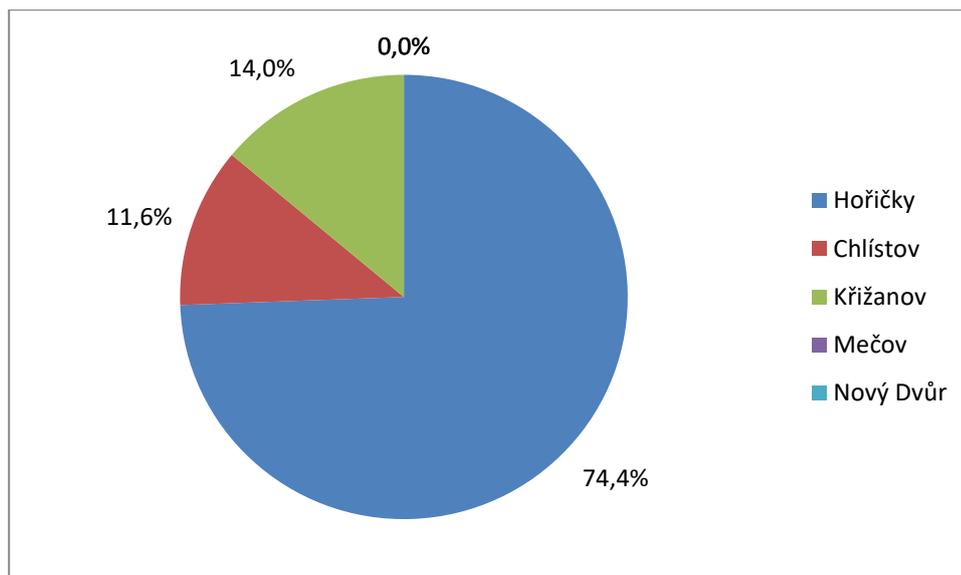


Pozn. Tato otázka byla zodpovězena 43 x.

14) Bydliště/sídlo/pobočka firmy

Téměř tři čtvrtiny respondentů tvořili občané místní části Chvalkovice, dále jsou zastoupeny i místní části Křižanov (14 %) a Chlístov (necelých 12%). Šetření se bohužel vůbec neúčastnili občané dalších dvou místních částí, a to Mečova a Nového Dvora.

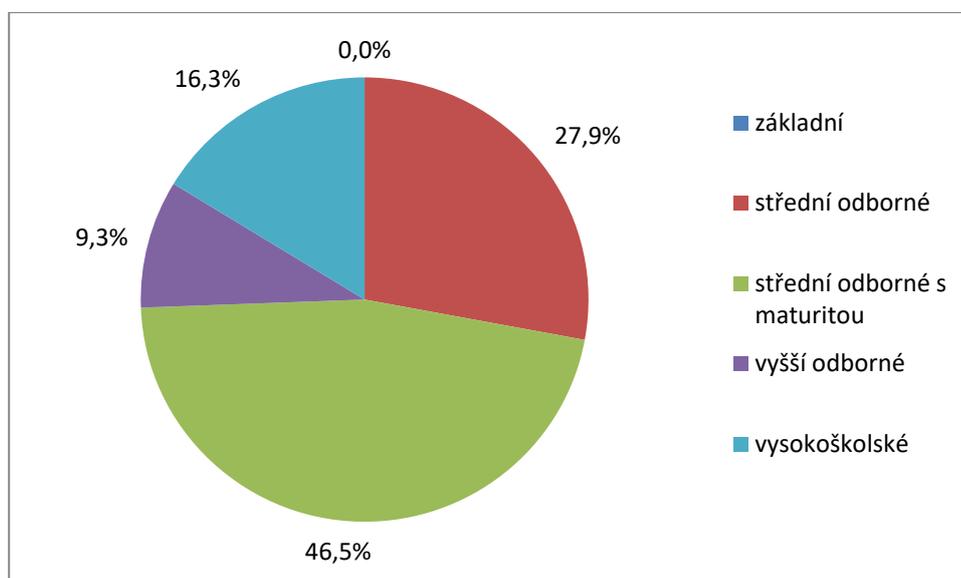




Pozn. Tato otázka byla zodpovězena 43 x.

15) Vaše vzdělání

Z následujícího grafu vyplývá, že více než 46 procent respondentů má střední odborné vzdělání s maturitou. Druhou největší část tvoří osoby se středním odborným vzděláním, tedy vyučení. Více než pětina odpovídajících má vyšší vzdělání, konkrétně – vyšší odborné 9,3 % a vysokoškolské 16,3 %. Šetření se nezúčastnil nikdo s pouze základním vzděláním.



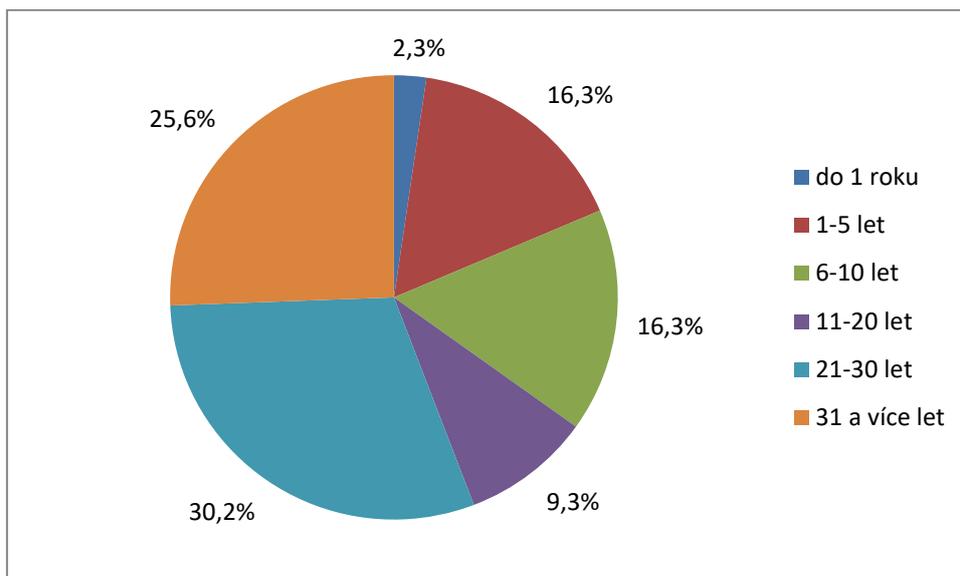
Pozn. Tato otázka byla zodpovězena 43 x.

16) Jak dlouho v obci žijete/působíte?

Dotazníkového šetření se zúčastnili hlavně tzv. starousedlíci. Více než čtvrtina respondentů v obci žije 31 a více let. Ještě větší, více než 30% podíl mají osoby, které zde žijí 21–30 let. Dále se průzkumu



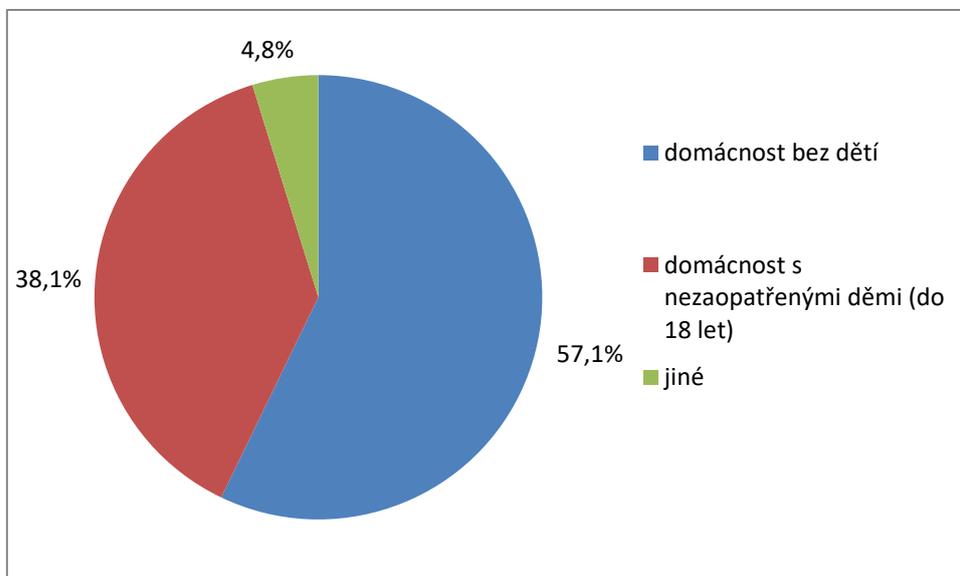
zúčastnili lidé žijící v obci Chvalkovice od 1 do 5 a od 6 do 10 let. Jejich zastoupení bylo stejné – 16,3 %, vždy 7 a 7 osob. Průzkumu se zúčastnila i jedna osoba, která zde bydlí méně než jeden rok.



Pozn. Tato otázka byla zodpovězena 43 x.

17) Typ Vaší domácnosti

Další otázka směřovala k typu domácnosti respondenta. Ve více než 57 procentech se jedná o domácnosti bez dětí, v 38 procentech případů odpovídali lidé žijící v domácnosti s nezaopatřenými dětmi do 18 let. Jeden respondent zvolil variantu Jiné s upřesněním, že se jedná o rekreační chalupu.



Pozn. Tato otázka byla zodpovězena 42 x.

18) Vaše další náměty, připomínky, komentáře



Poslední část dotazníkového šetření mohli občané využít k vlastním návrhům a připomínkám. Nejčastěji byl opět zmiňován problematický provoz hospody (celkem 4 x). Další náměty byly již pouze ojedinělé – jednalo se o přání omezit hluk v neděli a o svátcích, opravu prostoru před obecním úřadem a pořádání setkání důchodců 2 x ročně. Jeden z respondentů uvedl, že dotazník je špatně formulovaný, ale bohužel blíže neupřesnil, kde vidí nedostatky.

2.3 Výsledky veřejného projednávání

Veřejné projednávání se uskutečnilo v nové hasičské zbrojnici ve Chvalkovicích dne 18. prosince od 16:30. Byla projednávána následující témata:

Infrastruktura

Volný čas a prostředí v obci

Občanská vybavenost

Projednávání se zúčastnil starosta obce Miroslav Kališ, zastupitelstvo obce Chvalkovice, Radka Jansová (zástupce zpracovatele projektu, Svazku obcí "ÚPA"), občané obce a zástupci organizací působících v obci.

Moderováním veřejného projednávání byla pověřena Radka Jansová za zpracovatele projektu, která se tak zároveň stala i facilitátorem diskuse. Program veřejného projednávání byl následující:

- **Význam a tvorba dokumentu**
- **Struktura dokumentu a proces jeho tvorby**
- **Zhodnocení výsledků dotazníkového šetření**
- **Klíčové oblasti rozvoje – klady, zápory, projektové záměry**
- **Práce ve skupinách**
- **Diskuze**

Přítomní občané a zástupci organizací byli seznámeni s postupem tvorby strategického dokumentu, jeho strukturou, se zjištěnými poznatky z provedeného dotazníkového šetření. Dále byli přítomní obeznámeni s klady a prostory ke zlepšení v rámci jednotlivých témat a následně s navrženými konkrétními projektovými záměry pro strategickou část dokumentu. Tyto záměry byly identifikovány na základě zjištěných poznatků ze zpracované analytické části.

Následoval nejdůležitější bod programu, práce ve skupinách. Aktivita byla přenesena na přítomné, kteří se v rámci pracovních skupinek podle jednotlivých probíraných témat měli vyjádřit – napsat, jaké spatřují klady a zápory v obci Chvalkovice z pohledu diskutované oblasti a následně navrhnout projektové záměry, které by měly být v obci v následujícím období realizovány. Přítomní se mohli samozřejmě vyjádřit i k dalším diskutovaným tématům.



Na definování kladů, záporů a projektových záměrů měli přítomní přibližně 30 minut času. Po uplynutí vymezené doby představila každá pracovní skupina, prostřednictvím svého mluvčího, výsledky své práce. Každý účastník měl na závěr možnost vybrat tři projektové záměry v rámci probíraných témat, které ze svého pohledu považuje za nejdůležitější, a udělit jim preferenční hlasy.

Výsledky za téma **Infrastruktura:**

Klady	Zápory
Vodovod	Stav místních a účelových komunikací
Pasport komunikací	Chybí chodníky
Kanalizace	Na některých místech chybí veřejné osvětlení
Plynofikace	Doprava u školky
	Stav vodních ploch v obci
	Zastaralá technika
	Dílčí problémy s dostupností inženýrských sítí v okrajových částech obce
	Střecha OÚ

Projektové záměry:

Propojit místní části

Umístit průjezdový radar u školky

Revitalizovat bukovinský rybník

Revitalizovat požární nádrž Miskolezy

Pořídít novou techniku na údržbu

Výsledky za téma **Občanská vybavenost:**

Klady	Zápory
Mateřská a základní škola	Stav budovy školy, není tělocvična
Lékaři, lékárna	Chybí chodníky
Služby – kadeřník, masáže	Na některých místech chybí veřejné osvětlení
Pošta	Doprava u školky
Zájem lidí o bydlení v obci	Stav vodních ploch v obci
Obchody	Zastaralá technika
	Chybí
	Obec nemá stavební pozemky, soukromníci nechtějí prodávat
	Pomalé připojení k internetu
	Špatný signál mobilů v místní části Výhled

Projektové záměry:



Vybudovat multifunkční prostor

Rekonstruovat budovu školy

Podporovat výstavbu v obci

Výsledky za téma Volný čas a prostředí obce:

Klady	Zápory
Hasiči fungují	Chybí vybavení na akce
Sokol začíná	Špatný stav koupaliště
Nabídka akcí v obci, slušná návštěvnost	Pálení bordela
	Chtělo by to lepší údržbu zeleně

Projektové záměry:

Rekonstruovat koupaliště

Revitalizovat zeleň

Vylepšit vzhled autobusových zastávek

Doplnit na veřejná místa květináče a osázet

Informace získané z veřejného projednávání představují důležitý podklad pro zpracování strategické části dokumentu. Díky těmto informacím byly jednak potvrzeny závěry z analytické části dokumentu a zároveň byly získány nové náměty, které mají pro rozvoj obce Chvalkovice značný význam.

2.4 Východiska pro návrhovou část

Zpracováním analytické části, informací z dotazníkového šetření a informací z provedeného veřejného projednávání byly zjištěny zásadní poznatky, na které je vhodné se zaměřit v rámci návrhové části a při definici potenciálu obce Chvalkovice. Byly definovány celkem tři klíčové oblasti rozvoje:

1. **Infrastruktura**
2. **Občanská vybavenost**
3. **Volný čas a prostředí v obci**



2.4.1 Potenciál vyplývající z analýzy současného stavu

Klíčová oblast rozvoje 1: Infrastruktura

V oblasti infrastruktury je obec poměrně dobře vybavena inženýrskými sítěmi – je zde vodovod, kanalizace i plynovod. Problémy se vyskytují pouze v odlehlejších částech obce, kde by zavedení sítí bylo příliš finančně nákladné. Obec má mezery především v oblasti bezpečnosti v dopravě, kdy je potřeba dobudovat chodníky a další prvky, které by přispěly k větší bezpečnosti při pohybu v obci. Citelně také chybí propojení jednotlivých částí. Investice by měly směřovat rovněž do budov a ploch, jež jsou ve vlastnictví obce.

Klíčová oblast rozvoje 2: Občanská vybavenost

Z pohledu občanské vybavenosti má obec poměrně širokou nabídku poskytovaných služeb, nachází se zde obchody, lékaři, pošta a jiné prvky občanské vybavenosti. Velkou výhodou je také škola, která však potřebuje větší investice. V obci zcela chybí multifunkční zařízení pro pořádání akcí uvnitř a další využití. Nedostatky jsou také v telekomunikační infrastruktuře. Další rozvoj obce brzdí nedostatek pozemků pro výstavbu.

Klíčová oblast rozvoje 3: Volný čas a prostředí v obci

V obci se koná poměrně velké množství různorodých akcí. Chybí však kvalitní zázemí a vybavení. V rámci péče o obec a její vzhled by měla být větší pozornost směřována k údržbě zeleně. Ke zlepšení prostředí v obci by přispělo také doplnění estetických prvků na veřejných místech.

2.4.2 Návaznost na jiné strategické dokumenty

PRO Chvalkovice není izolovaný dokument, ale respektuje a akceptuje další strategické dokumenty. Strategická část a v ní definované cíle, opatření a aktivity jsou navrženy tak, aby nedošlo k rozporu s těmito základními strategickými a územními dokumenty. Dokumenty shrnuje tabulka 29.

Tabulka 29 Přehled strategických a územních dokumentů

Nadnárodní úroveň
Dohoda o partnerství pro programové období 2014-2020
Národní úroveň
Politika územního rozvoje České republiky 2008, ve znění Aktualizace č. 1 (z dubna 2015)
Strategie regionálního rozvoje České republiky 2014-2020
Regionální úroveň
Zásady územního rozvoje Královéhradeckého kraje 2011, ve znění Aktualizace č. 1 (listopad 2015)
Strategie rozvoje Královéhradeckého kraje 2014-2020
Program rozvoje Královéhradeckého kraje 2017-2020
Záměr rozvoje sportovních a volnočasových aktivit v Královéhradeckém kraji 2014
Lokální úroveň



Územní plán obce Chvalkovice
Strategie komunitně vedeného místního rozvoje MAS Mezi Úpou a Metují na období 2014–2020
Povodňový plán obce

Zdroj: Internetové stránky Ministerstva pro místní rozvoj <http://www.mmr.cz/>
Portál územního plánování Ústavu územního rozvoje <http://portal.uur.cz/>
Internetové stránky Královéhradeckého kraje <http://www.kr-kralovehradecky.cz/>

Územní plán obce Chvalkovice byl vytvořen v květnu 2018 firmou SURPMO, a. s.

2.4.3 Limity rozvoje

Limity rozvoje představují faktory, které může obec jen obtížně ovlivnit a které musí respektovat při plánování rozvoje. Limitů rozvoje je celá řada. Jedná se např. o ochranná pásma dopravní a technické infrastruktury (pozemní komunikace³², železniční tratě³³, elektrického vedení, plynovodního vedení³⁴, vodovodní a kanalizační sítě³⁵, komunikačního vedení a rádiového zařízení³⁶), o ochranu ZPF³⁷, ochranu vodních zdrojů³⁸ či ochranu nemovitých kulturních památek³⁹.

Dále musí být všeobecně respektován zákon č. 17/1992 Sb., o životním prostředí a celá řada dalších nařízení.

2.4.4 SWOT analýza

Analýza SWOT představuje shrnutí a zhodnocení výsledků dosažených v dílčích analýzách. SWOT je zkratkou pro jednotlivá hodnocení: S – Strengths (silné stránky), W – Weaknesses (slabé stránky), O – Opportunities (příležitosti) a T – Threats (hrozby). Silné a slabé stránky tvoří tzv. vnitřní analýzu (analýzu vnitřních podmínek), příležitosti a hrozby tzv. analýzu vnější⁴⁰. Jednotlivé části SWOT analýzy jsou znázorněny v následujících rámečcích.

Infrastruktura

Silné stránky
Kanalizace
Plynofikace
Vodovod

³² Blíže viz § 30 zákona č. 13/1997 Sb., o pozemních komunikacích

³³ Blíže viz § 8 zákona č. 266/1994 Sb., o dráhách

³⁴ Blíže viz § 46 a § 68 zákona č. 458/2000 Sb. (energetický zákon)

³⁵ Blíže viz § 23 zákona č. 274/2001 Sb. (zákon o vodovodech a kanalizacích)

³⁶ Blíže viz § 102 a § 103 zákona č. 127/2005 Sb. (zákon o elektronických komunikacích)

³⁷ Blíže viz zákon č. 334/1992 Sb., o ochraně zemědělského půdního fondu

³⁸ Blíže viz HLAVA V zákona č. 254/2001 Sb. (vodní zákon)

³⁹ Blíže viz § 17 zákona č. 20/1987 Sb., o státní památkové péči

⁴⁰ Zdroj: PERLÍN (2001): *Strategie rozvoje mikroregionu 4/5*. Geografické rozhledy, 10, č. 4, s. 105



Fungující údržba
Doktoři / lékárna
knihovna
Obchod
Kadeřník
Masáže
Pedikúra
Dobrá dopravní obslužnost
Dobrá návštěvnost akcí
Hasiči fungují
Sokol začíná
Pošta
Sběr + třídění odpadu

Slabé stránky
Chybí stavební pozemky
Chybí společenská místnost
Přemnožení divočáci
Škola nemá tělocvičnu
Místní části mezi sebou nejsou propojené
místní komunikace
účelové komunikace
Zastaralá technika
Veřejné osvětlení
Nebezpečné úseky pro dopravu
Pálení „bordela“
Nevyhovující sportovní zázemí
Internet pouze bezdrátový
Místy špatný signál

Příležitosti
dotační programy na dobudování infrastruktury
Hospoda
Sokol začíná
Propojení místních částí

Hrozby
nedostatek financí na investice
nákladnost a špatná rentabilita některých investic
Konkurence při pořádání akcí



3 Strategická část

Další částí PRO Chvalkovice na období let 2019–2028 je strategická část. Nejprve je formulována vize. Ta byla zformulována na základě získaných informací z veřejného projednávání, rozhovorů s představiteli obce, informací získaných ze setkání pracovní skupiny, informací z dotazníkového šetření a dalších informací zjištěných v analytické části dokumentu. Následně byly definovány klíčové oblasti rozvoje a v rámci těchto klíčových oblastí zformulovány jednotlivé strategické cíle. Strategické cíle obsahují konkrétní opatření a aktivity, jejichž postupnou realizací dojde k naplnění jednotlivých cílů a tím zároveň i k naplnění definované vize.

V úvodu každé klíčové oblasti rozvoje je přehledové schéma, které graficky znázorňuje strategické cíle, opatření a aktivity dané oblasti rozvoje. Vyznačeny jsou i vazby mezi jednotlivými úrovněmi. Každá aktivita obsahuje základní popis. Podrobná specifikace aktivit bude provedena v rámci Akčního plánu (kapitola 4) a Zásobníku projektových záměrů (příloha 1), kde budou u každé aktivity uvedeny informace typu – žadatel, zdůvodnění a přínos pro rozvoj obce, předpokládané náklady, možné zdroje financování atd.

Na úvod této části je potřeba zmínit číslování kapitol. Hlavní kapitoly jsou číslovány 3.1 (Vize), 3.2 (Klíčové oblasti rozvoje) a 3.3 (Podpora realizace Programu rozvoje).

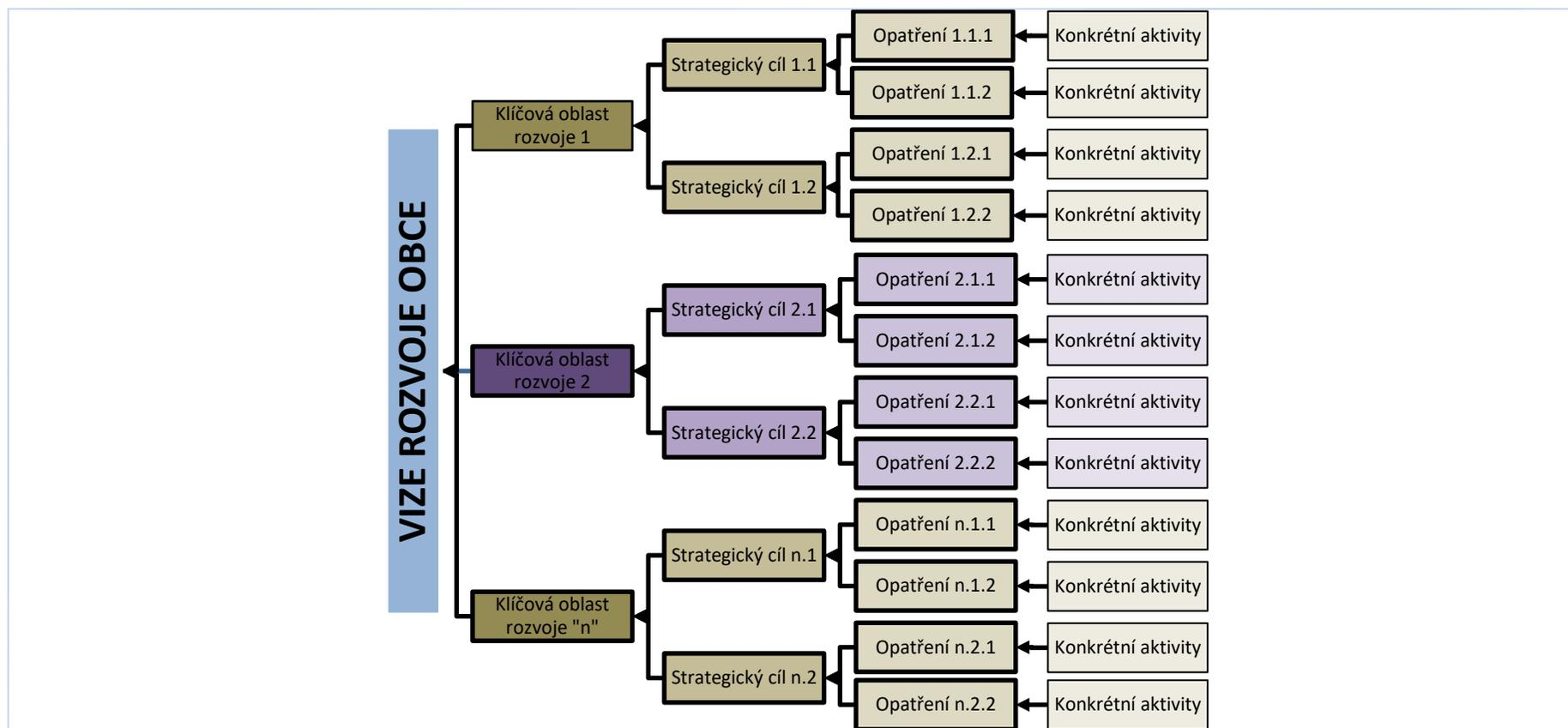
Kapitola 3.2 je číslována následujícím způsobem:

- Číslování klíčových oblastí rozvoje je postupné (3.2.1, 3.2.2, 3.2.3 atd.).
- Číslování strategických cílů v rámci jednotlivých klíčových oblastí je takové, že první číslo označuje příslušnost ke klíčové oblasti, druhé číslo pořadí cíle v rámci dané klíčové oblasti rozvoje.
- Opatření jsou číslována v podobném duchu jako strategické cíle. První dvě čísla vyjadřují příslušnost ke klíčové oblasti a strategickému cíli, třetí číslo vyjadřuje pořadí opatření v rámci daného strategického cíle.

Obecnou strukturu strategické části včetně výše popsaného jejího číslování graficky zobrazuje schéma 2.



Schéma 2 Obecná struktura strategické části PRO Chvalkovice na období let 2019–2028



Poznámky: Za písmeno „n“ se dosazuje číslo klíčové oblasti rozvoje.



3.1 Vize

Vize představuje dlouhodobý obraz žádoucího budoucího stavu obce, tedy jak by obec měla vypadat v budoucnosti. Vize je tzv. „směrovkou“ rozvoje⁴¹.

Obec Chvalkovice je klidným místem pro život nabízející rozmanité možnosti občanské vybavenosti. V obci je k dispozici rozvinuté zázemí pro potřeby trávení volného času a taktéž nabídka volnočasových aktivit je pestrá. Ke všeobecné spokojenosti přispívá i stále udržované prostředí obce, dostatečné množství přírodních ploch a oddechových míst, bezpečný pohyb po území obce.

3.2 Klíčové oblasti rozvoje

Na základě informací ze zpracované analytické části, informací z dotazníkového šetření, informací z provedeného veřejného projednávání a na základě VIZE byly definovány celkem tři klíčové oblasti rozvoje:

- **Klíčová oblast rozvoje 1: Infrastruktura**
- **Klíčová oblast rozvoje 2: Občanská vybavenost**
- **Klíčová oblast rozvoje 3: Volný čas a prostředí v obci**

Definované klíčové oblasti rozvoje nejsou izolovanými celky, nýbrž se vzájemně prolínají, doplňují a ovlivňují. Mezi cíli, které jsou definovány v rámci těchto klíčových oblastí rozvoje, a mezi opatřeními definovanými v rámci jednotlivých cílů, existuje v mnoha případech určitá provázanost. Naplnění některých konkrétních aktivit jednoho opatření napomůže i k naplnění opatření dalšího a následně i k naplnění jednotlivých cílů, klíčových oblastí rozvoje i naplňování vize. Naplnění některých aktivit bude možné v horizontu jednoho či dvou let, naopak naplnění některých aktivit bude mít dlouhodobý charakter přesahující období, na které je tento PRO zpracováván. Jinými slovy v mnoha případech bude využito synergických efektů jednotlivých opatření a aktivit.

Aby nedocházelo k duplicitě dat, je každá aktivita uvedena pouze jednou, pod jedním daným opatřením a cílem, ačkoliv by mohla být uvedena i v rámci jiného opatření či cíle (viz výše zmiňovaná provázanost).

Přehled klíčových oblastí rozvoje, strategických cílů a opatření znázorňuje tabulka 30.

⁴¹ Zdroj: GaREP spol. s r.o., e-Rozvoj.cz, s.r.o. (2014): *Metodika tvorby programu rozvoje obce*. Ministerstvo pro místní rozvoj České republiky, finální verze, 72 s.

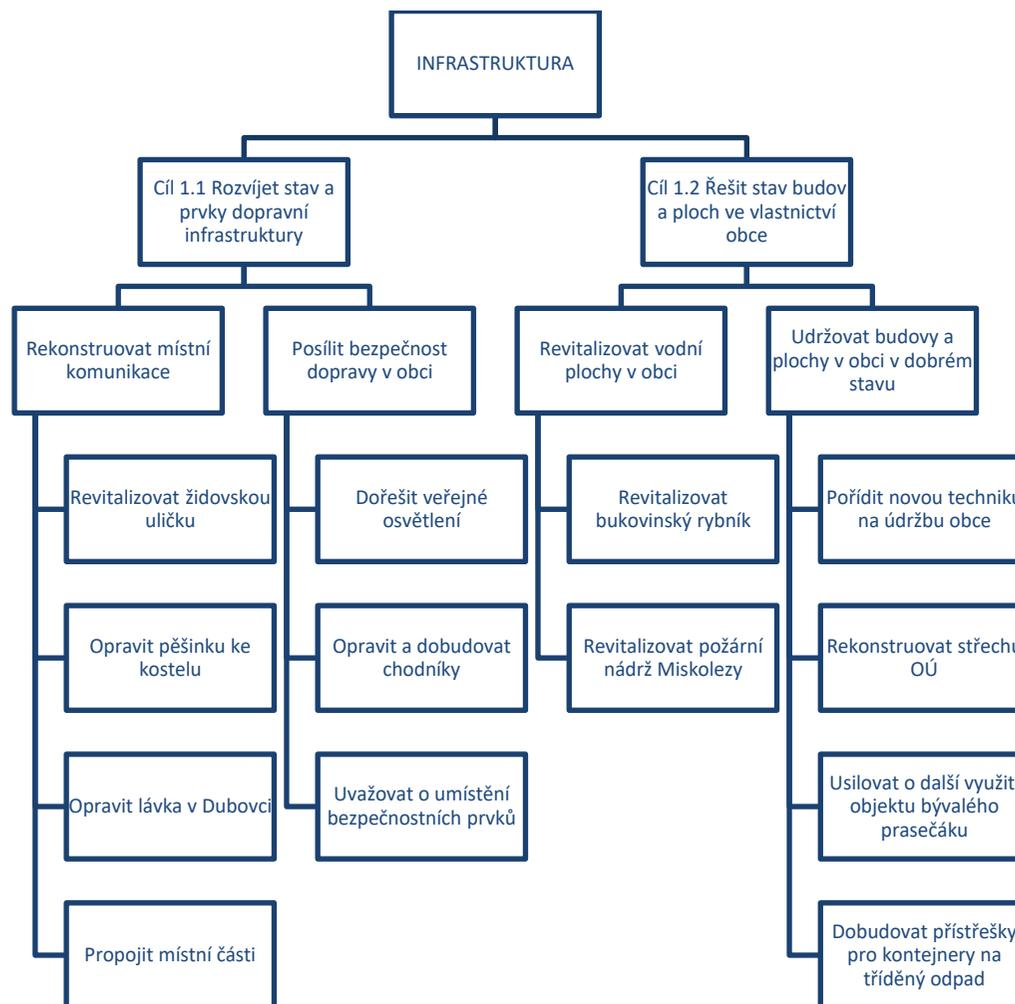


Tabulka 30 Přehled klíčových oblastí rozvoje, strategických cílů a opatření

Klíčová oblast rozvoje	Strategický cíl	Opatření
INFRASTRUKTURA	Rozvíjet stav a prvky dopravní infrastruktury	Rekonstruovat místní komunikace
		Posílit bezpečnost dopravy v obci
	Řešit stav budov a ploch ve vlastnictví obce	Revitalizovat vodní plochy v obci
		Udržovat budovy a plochy v obci v dobrém stavu
OBČANSKÁ VYBAVENOST	Investovat do objektů občanské vybavenosti	Vybudovat prostory pro kombinované využití
		Vyřešit stav školských zařízení
	Zajistit další rozvoj obce	Usilovat o výstavbu v obci
		Usilovat o zlepšení telekomunikační infrastruktury
VOLNÝ ČAS A PROSTŘEDÍ V OBCI	Rozvíjet a podporovat společenský život v obci	Investovat do volnočasového vybavení
	Udržovat příznivé životní prostředí a zeleň v obci	Zajistit údržbu prostředí a zeleň v obci



3.2.1 Klíčová oblast rozvoje INFRASTRUKTURA



INFRASTRUKTURA

Cíl 1.1 Rozvíjet stav a prvky dopravní infrastruktury

Opatření 1.1.1 Rekonstruovat místní komunikace

- Revitalizovat židovskou uličku

V rámci veřejného projednávání zazněl několikrát požadavek na revitalizaci tzv. židovské uličky, která je ve velmi špatném technickém stavu.

- Opravit pěšinku ke kostelu

Stejně jako v předchozím případě vzešel požadavek na opravu pěšinky ke kostelu z veřejného projednávání. Pěšinka je hojně využívána, ale je ve velmi špatném technickém stavu.

- Opravit lávku v Dubovci

Ve špatném technickém stavu je i lávka v Dubovci, která sice není tolik frekventovaná, ale přesto by rekonstrukci nutně potřebovala.

- Propojit místních částí

V rámci veřejného projednávání i v rámci dotazníkového šetření se mnohokrát objevil požadavek na propojení jednotlivých místních částí obce mezi sebou, a to například turistickou nebo cykloturistickou trasou. Vzhledem k rozlehlosti obce a dalším okolnostem není možné, aby byly všude vybudovány chodníky. Propojení nějakou – třeba i částečně přírodní – cestou by proto bylo velmi vhodné. Toto řešení by zároveň přispělo i ke zvýšení bezpečnosti chodců při pohybu obcí.

Opatření 1.1.2 Posílit bezpečnost dopravy v obci

- Dořešit veřejné osvětlení

Ke zvýšení bezpečnosti dopravy v obci by bezpochyby přispělo dodělání veřejného osvětlení v místech, kde v současnosti není k dispozici. Jedná se o několik úseků, např. v blízkosti areálu firmy HARTMANN-RICO nebo v blízkosti základní školy.

- Opravit a dobudovat chodníky

V obci Chvalkovice chybí na mnoha místech chodníky, což zhoršuje bezpečnostní situaci v dopravě. Vzhledem k tomu, jak je obec velká a zahrnuje pět katastrálních území, nelze však chodníky vybudovat všude. Bylo by to však vhodné alespoň na exponovaných místech – u školy, školky apod. Některé úseky chodníků by také potřebovaly opravit.

- Uvažovat o umístění bezpečnostních prvků



V obci se v současnosti nacházejí dva informativní radary, a to v místních částech Velká Bukovina a Miskolezy. Vzhledem ke stále houstnoucí dopravě by však bylo vhodné vytipovat další místa a osadit je radary, nabízí se například prostor u školky, kde by mohl být umístěn průjezdový radar.

Cíl 1.2 Řešit stav budov a ploch ve vlastnictví obce

Opatření 1.2.1 Revitalizovat vodní plochy v obci

- Revitalizovat bukovinský rybník

V obci se nachází několik vodních ploch, které však nejsou v dobrém stavu, je tedy potřeba přistoupit k jejich revitalizaci. Konkrétně se jedná o bukovinský rybník.

- Revitalizovat požární nádrž Miskolezy

V obci se nachází několik vodních ploch, které však nejsou v dobrém technickém stavu, je tedy potřeba přistoupit k jejich opravě – je potřeba revitalizovat požární nádrž Miskolezy.

Opatření 1.2.2 Udržovat budovy a plochy v obci v dobrém stavu

- Pořídit novou techniku na údržbu obce

Obec Chvalkovice je se svými pěti katastrálními územími a sedmi místními částmi velice rozlehlá, což klade velké nároky na údržbu veřejných prostranství a dalších ploch v obci. Tu obec částečně vykonává svépomocí. Technika, která je k tomu potřeba, je však v současnosti již zastaralá a je proto nutné pořídit novou.

- Rekonstruovat střechu OÚ

Ačkoli střecha budovy obecního úřadu prošla před několika lety rekonstrukcí, je ve špatném technickém stavu. Protože se jedná z pohledu obce a jejího chodu o stěžejní budovu, v níž sídlí nejen obecní úřad, ale také lékař atd., je nutné budovu udržovat, a tudíž zajistit rekonstrukci střechy.

- Usilovat o další využití objektu bývalého prasečáku

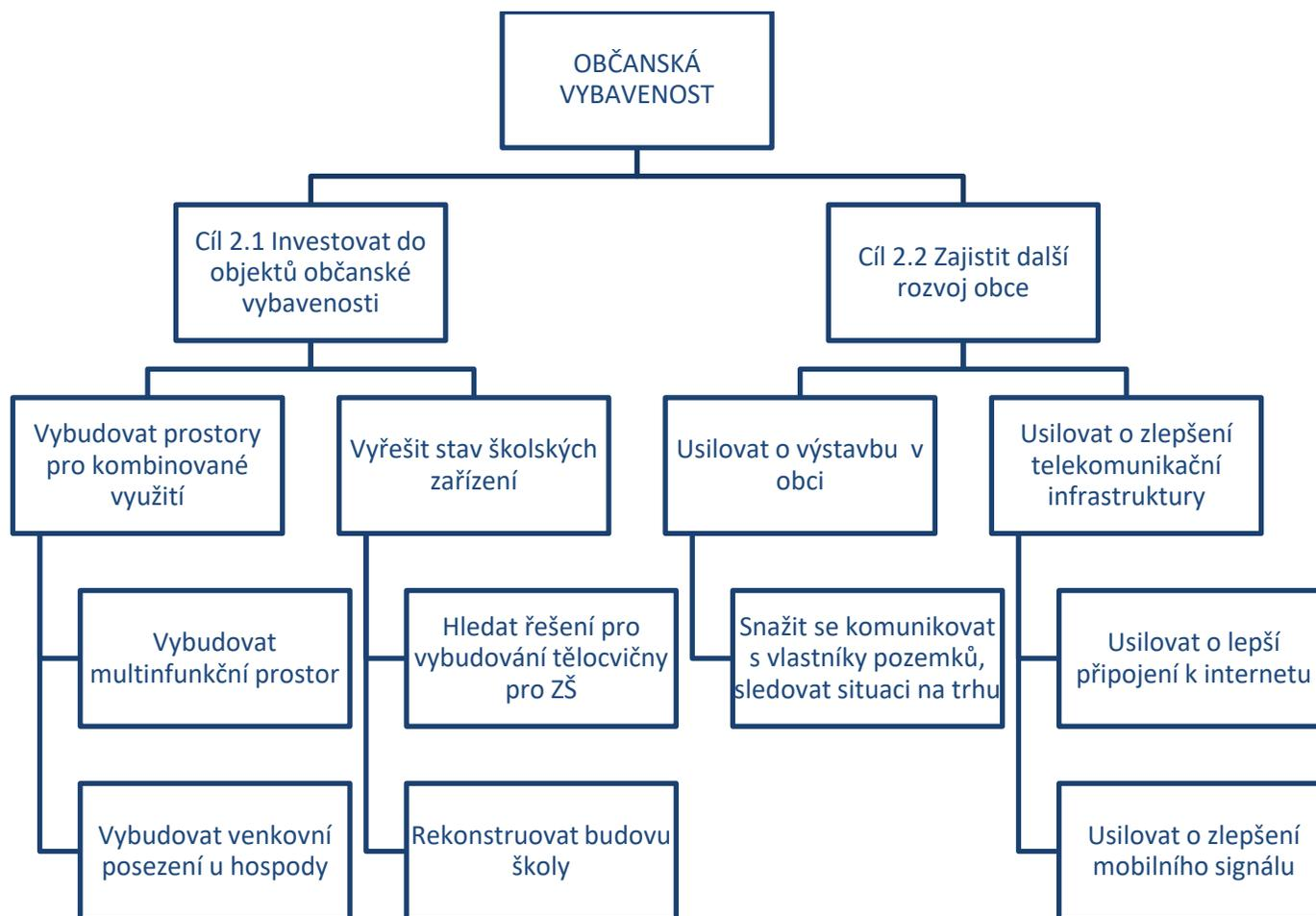
Na území obce se nenachází žádný brownfield, lze za něj však považovat objekt bývalého prasečáku, který je v současnosti bez využití a v podstatě chátrá. Objekt je přitom poměrně velký a dobře situovaný, tudíž by se dalo uvažovat o jeho dalším využití, ať už ke komerčním nebo jiným účelům.

- Dobudovat přístřešky pro kontejnery na tříděný odpad

Obec Chvalkovice má dobrou síť hnízd pro tříděný odpad, která tak jsou bez problému dostupná všem obyvatelům obce. Pro lepší udržování pořádku i lepší vizuální dojem je potřeba dobudovat k těmto hnízdům přístřešky.



3.2.2 Klíčová oblast rozvoje OBČANSKÁ VYBAVENOST



OBČANSKÁ VYBAVENOST

Cíl 2.1 Investovat do objektů občanské vybavenosti

Opatření 2.1.1 Vybudovat prostory pro kombinované využití

- Vybudovat multifunkční prostor

V obci Chvalkovice zcela chybí prostor, který by sloužil k pořádání různých akcí uvnitř, jako zázemí pro spolkový život atd. Nedávno zde sice byla vybudována nová hasičská zbrojnice, která tato kritéria částečně splňuje, ale ta by měla sloužit především jednotce SDH. Je proto potřeba zde vybudovat multifunkční prostor, kde by bylo možné pořádat různé akce, vést například kroužky nebo jiné volnočasové aktivity.

- Vybudovat venkovní posezení u hospody

Obecní hostinec prošel poměrně nákladnou rekonstrukcí. V jarních měsících roku 2020 by zde měl být obnoven provoz. Pro větší uspokojení zákazníků i širší možnosti využití prostor v letních měsících (např. pro různé akce, sousedská i soukromá posezení apod.) by bylo vhodné zde vybudovat venkovní posezení. Tato aktivita by rovněž mohla přispět ke zatraktivnění objektu a jeho většímu využití např. turisty.

Opatření 2.1.2 Vyřešit stav školských zařízení

- Hledat řešení pro vybudování tělocvičny pro ZŠ

Zdejší základní škola má jeden základní nedostatek, a tím je chybějící tělocvična. V obci je k dispozici pouze malá tělocvična, která však již dávno nedostačuje požadavkům. Problémem je, že v blízkosti školy se nenachází žádný vhodný pozemek, který by byl ve vlastnictví obce, který by se dal pro výstavbu tělocvičny využít. Protože se však jedná o poměrně zásadní nedostatek, mělo by vedení obce hledat nějaké vhodné řešení.

- Rekonstruovat budovu školy

Velkou výhodou obce je vlastní základní škola, která zahrnuje všech devět ročníků povinné školní docházky. Škola má poměrně stabilní počet žáků a má i prostory pro další rozvoj při případném navýšení počtu žáků. Celý objekt je postupně opravován, v nedávné době zde byla např. vyměněna okna. Přesto je potřeba zajistit rekonstrukci dalších prvků, a to – zateplení pláště budovy, vytápění, výměnu střešní krytiny. Rovněž je potřeba vybudovat výtah. V roce 2020 by měla být zajištěna bezbariérovost počítačové učebny.

Cíl 2.2 Zajistit další rozvoj obce

Opatření 2.2.1 Usilovat o výstavbu v obci

- Snažit se komunikovat s vlastníky pozemků, sledovat situaci na trhu



Vedení obce je několikrát ročně konfrontováno s požadavkem na výstavbu rodinných domů v obci. Obec však bohužel žádné stavební pozemky nevlastní, a to ani pro své vlastní využití (např. výstavbu multifunkčního domu – viz samostatný bod). Pozemky, které by mohly sloužit pro výstavbu rodinných domů, se nachází v rukách soukromníků, kteří však patrně nemají zájem je v tuto chvíli prodávat. Úloha obce v rámci této aktivity je spíše pasivní, neboť obec nemá možnosti, jak situaci na trhu ovlivnit. Je však vhodné komunikovat jak se zájemci i výstavbu v obci, tak s majiteli pozemků a případně sledovat situaci na trhu.

Opatření 2.2.2 Usilovat o zlepšení telekomunikační infrastruktury

- Usilovat o lepší připojení k internetu

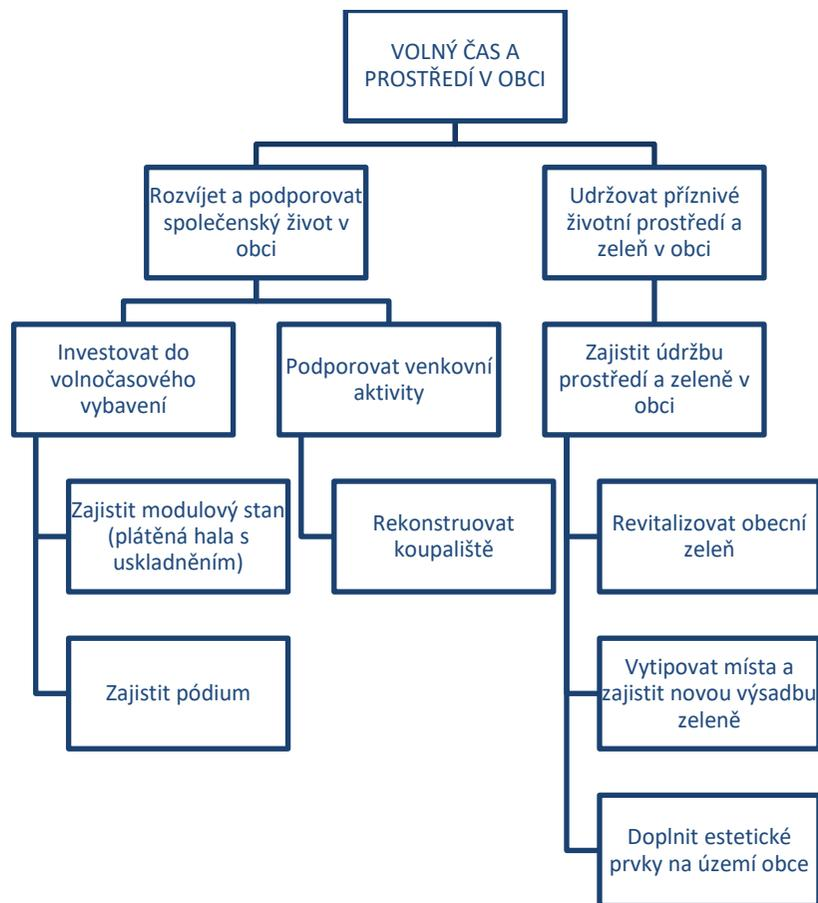
V obci operuje několik poskytovatelů připojení k internetu, které je zde poměrně dobře dostupné. Problémem je však kvalita poskytovaného připojení. V některých místních částech je signál slabý. Dalším problémem je rychlost poskytovaného připojení, které je vhodné pro běžné domácí využití. Na pracovní skupině však zaznělo, že pro profesní využití – při pohybu velkého množství dat – je nabídka stávajících poskytovatelů nedostatečná. Obec by proto mohla zkusit oslovit nového poskytovatele, případně zkusit vyjednávat se stávajícími poskytovateli o možnostech vylepšení signálu.

- Usilovat o zlepšení mobilního signálu

Obec je plně pokryta mobilním signálem, na některých místech však dochází k jeho výpadkům a pokrytí není úplně ideální. To se týká především místní části Výhled, kde je situace pravděpodobně nejhorší. Bylo by proto vhodné usilovat o jeho posílení.



3.2.3 Klíčová oblast rozvoje VOLNÝ ČAS A PROSTŘEDÍ V OBCI



VOLNÝ ČAS

Cíl 3.1 Rozvíjet a podporovat společenský život v obci

Opatření 3.1.1 Investovat do volnočasového vybavení pro pořádání akcí

- Zajistit modulový stan (plátěná hala s uskladněním)

V rámci pracovní skupiny vznikl návrh na zakoupení tzv. modulového stanu, který by sloužil při pořádání akcí jako přístřešek v případě špatného počasí a také jako zázemí.

- Zajistit pódium

Obec Chvalkovice je pořadatelem několika akcí, k jejich úspěšnému pořádání je však zpravidla potřeba nějaké vybavení. To si v současnosti musí obec někdy zapůjčit. V rámci pracovní skupiny proto vznikla myšlenka, že by obec mohla nějaké menší pódium zakoupit.

Opatření 3.1.2 Podporovat venkovní aktivity

- Rekonstruovat koupaliště

V centrální části obce Chvalkovice se nachází koupaliště, které je spojeno se sportovním areálem. Celý areál nabízí poměrně bohaté sportovní využití, nicméně zdejší vybavení je na hranici, ne-li za hranicí životnosti. Bylo by proto potřeba celý areál zrevitalizovat, což by do budoucna mohlo zároveň přivést další návštěvníky do obce.

Cíl 3.2 Udržovat příznivé životní prostředí a zeleň v obci

Opatření 3.2.1 Zajistit údržbu prostředí a zeleně v obci

- Revitalizovat obecní zeleň

Na území obce Chvalkovice se nachází poměrně velké množství zeleně, u níž obec provádí základní údržbu. V budoucnu by však bylo vhodné sledovat stav zeleně a přikročit k její řízené revitalizaci.

- Vytipovat místa a zajistit novou výsadbu zeleně

V rámci údržby zeleně a příznivého životního prostředí, jež i dle výsledků z dotazníkového šetření občané oceňují nejvíce, by bylo vhodné vytipovat nová místa pro výsadbu zeleně a následně ji realizovat.

- Doplnit estetické prvky na území obce

Veřejná prostranství a místa jsou vizitkou každé obce. V obci Chvalkovice doposud nebyl kladen důraz na využití estetických prvků na těchto místech. V rámci pracovní skupiny tak vznikl návrh na umístění nádob s květinami či vylepšení vzhledu autobusových zastávek.



3.3 Podpora realizace Programu rozvoje

Nezbytnou součástí PRO je zajištění jeho realizace. Bude stanovena osoba tzv. garant PRO, který bude zároveň jeho iniciátorem. Iniciátor bude koordinovat všechny činnosti spojené s realizací a aktualizacemi PRO.

Dále bude stanoven časový harmonogram realizace jednotlivých aktivit a zároveň bude definováno, kde bude možné do PRO nahlédnout.

Postupné sledování a vyhodnocování realizace PRO bude zajištěno prostřednictvím navržených monitorovacích indikátorů. Díky monitoringu, který by měl být prováděn pravidelně (nejlépe jednou za rok), bude patrné, zda se daří PRO naplňovat.

Stanoven bude i způsob, forma a četnost aktualizace PRO. Výše uvedené skutečnosti budou detailně řešeny v následujících kapitolách PRO Chvalkovice na období let 2019-2028 (akční plán a implementační část).



4 Akční plán

Akční plán vychází ze strategické části a určuje, jakými konkrétními kroky či projekty budou naplňovány příslušné cíle uvedené v PRO. Zpracovává se na období nejbližších 1–2 let. Akční plán v podstatě představuje soubor konkrétních projektových záměrů a de facto konkretizuje jednotlivé rozvojové aktivity na nejbližší časové období⁴². Aktivity, které jsou naplánovány na pozdější období, jsou zařazeny do tzv. **zásobníku projektových záměrů** (příloha 1).

U každé aktivity musí být zřejmé, k naplnění jakého cíle přispívá. Sestavování akčního plánu musí být v souladu jak se strategickou částí, tak s připravovaným rozpočtem obce na následující rok. Projekty zařazené do akčního plánu musí být kryty rozpočtem nebo musí mít zajištěn jiný, externí, zdroj financování. Pokud nebudou mít jednotlivé projekty zařazené do akčního plánu jednoznačně určen zdroj financování, budou z akčního plánu vyřazeny.

Proces přípravy akčního plánu je proces dlouhodobý a opakovaný, který prostupuje celým programovým obdobím. Zpracování akčního plánu na následující kalendářní rok by mělo probíhat souběžně s přípravou rozpočtu obce. Vybrány jsou ty aktivity, které je možné z věcného, časového a finančního hlediska realizovat v následujícím roce. Přehled konkrétních aktivit, které byly výběrem zařazené do akčního plánu pro následující rok, musí být schválen vedením obce.

Důležité je zmínit i vyhodnocení daného akčního plánu, které by mělo být provedeno v prvním pololetí roku, který následuje po realizaci akčního plánu. V rámci vyhodnocení budou posouzeny jednotlivé projekty, zda se podařilo uskutečnit jejich realizaci či nikoliv. Aktivity, které se nepodařilo realizovat, jsou zařazené do akčního plánu na další rok, případně přesunuty do zásobníku projektů.

Následující přehledová tabulka 32 znázorňuje, jak jsou jednotlivé aktivity v akčním plánu podrobně specifikovány a které konkrétní informace obsahují.

Aktivity zařazené v zásobníku projektů nejsou tak podrobně specifikovány, jako je tomu v případě aktivit zařazených v akčním plánu, tj. nejsou u nich popsány všechny informace, které jsou uvedeny v řádcích následující tabulky 32. U aktivit zařazených v zásobníku projektů jsou podrobně specifikovány tyto informace:

- žadatel
- role obce
- zdůvodnění a přínos pro rozvoj obce
- předpokládané náklady
- předpokládané zdroje financování
- předpokládané období realizace projektu
- vazba na klíčové oblasti rozvoje PRO Chvalkovice 2019–2028

⁴² Zdroj: GaREP spol. s r.o., e-Rozvoj.cz, s.r.o. (2013): Metodika tvorby programu rozvoje obce. Ministerstvo pro místní rozvoj České republiky, 70 s.



Tabulka 31 Specifikace jednotlivých aktivit v rámci akčního plánu

Název aktivity	
žadatel projektu	uvedení konkrétního žadatele
partneři projektu/dotčený orgán	spolupracující a podílející se organizace/subjekty
role obce	realizační/iniciační/motivační/participační
zdůvodnění a přínos projektu pro rozvoj obce	popis, jak daná aktivita přispěje k rozvoji obce
Rizika	rizika realizace projektového záměru
typ projektu	investiční/neinvestiční
důležitost projektu	nízká/střední/vysoká
předpokládané náklady projektu	odhadované potřebné finanční prostředky na realizaci
předpokládané zdroje financování projektu	vlastní prostředky/krajské dotace/evropské dotace apod.
vazby na strategické dokumenty	výčet těchto dokumentů včetně uvedení prioritních os, specifických cílů apod.
místo realizace projektu	konkrétní parcela/parcely/lokalita/lokality
území dopadu	území, které bude projekt ovlivňovat
předpokládané období realizace projektu	předpokládaný rok realizace
odpovědnost za realizaci projektu	subjekty, které budou zajišťovat faktické naplňování aktivity
stav připravenosti projektu	záměr/zpracovaná projektová dokumentace/vyhlášení výběrového řízení na zpracovatele apod.
doplňující informace	vazba na klíčové oblasti rozvoje PRO podle potřeby uvedeny další informace



V rámci tabulek Akčního plánu jsou používány následující zkratky:

- a. s. - akciová společnost
- ČEZ - České energetické závody
- DP - dotační program
- KHK kraj - Královéhradecký kraj
- KN - katastr nemovitostí
- KOR - klíčová oblast rozvoje
- k. ú. - katastrální území
- MAS - místní akční skupina
- MMR - Ministerstvo pro místní rozvoj
- MZe - Ministerstvo zemědělství
- o. p. s. - obecně prospěšná společnost
- PORV - Podpora obnovy a rozvoje venkova
- POV KHK - Program obnovy Královéhradeckého kraje
- PRO - Program rozvoje obce
- SC - specifický cíl
- SO - strategická oblast
- SS KHK - Správa silnic Královéhradeckého kraje
- StC - strategický cíl
- SÚS KHK - Správa a údržba silnic Královéhradeckého kraje



Dobudovat přístřešky pro kontejnery na tříděný odpad	
žadatel projektu	Obec Chvalkovice
partneři projektu/dotčený orgán	Občané Chvalkovic
role obce	Realizační
zdůvodnění a přínos projektu pro rozvoj obce	Vylepšení životního prostředí v obci
Rizika	Vandalismus
typ projektu	Neinvestiční
důležitost projektu	Střední
předpokládané náklady projektu	řádově desítky tisíc Kč
předpokládané zdroje financování projektu	vlastní prostředky
vazby na strategické dokumenty	Strategie rozvoje Královéhradeckého kraje, StC 4.3 Kvalitní dopravní infrastruktura a dostupné regiony, Op 4.3.1 Efektivní a ekologické odpadové hospodářství Strategie komunitně vedeného místního rozvoje MAS Mezi Úpou a Metují na období 2014–2020, StC Zajistit moderní, environmentálně šetrnou a bezpečnou dopravu v obcích a v rámci regionu pro obyvatele i návštěvníky regionu, Op 3.1.3 Zajistit bezpečnost dopravy
místo realizace projektu	Území obce Chvalkovice
území dopadu	Lokální
předpokládané období realizace projektu	2020
odpovědnost za realizaci projektu	Vedení obce Chvalkovice
stav připravenosti projektu	Záměr
doplňující informace	Vazba na SC 1.2



Rekonstruovat budovu školy – vybudovat bezbariérový přístup do počítačové učebny	
žadatel projektu	Obec Chvalkovice
partneři projektu/dotčený orgán	ZŠ a MŠ Chvalkovice
role obce	Realizační
zdůvodnění a přínos projektu pro rozvoj obce	Zlepšení komfortu pro imobilní
Rizika	nedostatek financí, nenadálé technické problémy při realizaci
typ projektu	Investiční
důležitost projektu	Střední
předpokládané náklady projektu	Řádově desítky tisíc Kč
předpokládané zdroje financování projektu	vlastní prostředky
vazby na strategické dokumenty	Strategie komunitně vedeného místního rozvoje MAS Mezi Úpou a Metují na období 2014–2020, Op 4.1.2 Rekonstrukce školních budov, rozšiřování budov, adaptace učeben a prostorů pro jednotlivé typy výchovy a vzdělávání.
místo realizace projektu	Budova ZŠ a MŠ Chvalkovice
území dopadu	Lokální
předpokládané období realizace projektu	2020
odpovědnost za realizaci projektu	Vedení obce Chvalkovice
stav připravenosti projektu	zpracovaná projektová dokumentace
doplňující informace	Vazba na SC 2.1



Doplnit estetické prvky na území obce	
žadatel projektu	Obec Chvalkovice
partneři projektu/dotčený orgán	---
role obce	Realizační
zdůvodnění a přínos projektu pro rozvoj obce	Zpříjemnění veřejných prostor
Rizika	Vandalismus
typ projektu	Neinvestiční
důležitost projektu	Nízká
předpokládané náklady projektu	Řádově tisíce Kč
předpokládané zdroje financování projektu	vlastní prostředky
vazby na strategické dokumenty	Strategie rozvoje Královéhradeckého kraje, StC 4.1 Biodiverzita a ochrana přírody a krajiny, Op 4.1.3 Sídelní zeleň a zelená infrastruktura
místo realizace projektu	Území obce Chvalkovice
území dopadu	Lokální
předpokládané období realizace projektu	2020
odpovědnost za realizaci projektu	Vedení obce Chvalkovice
stav připravenosti projektu	Záměr
doplňující informace	Vazba na SC 3.1



Vybudovat venkovní posezení u hospody	
žadatel projektu	Obec Chvalkovice
partneři projektu/dotčený orgán	Provozovatel hostince; obyvatelé, návštěvníci, turisté
role obce	Realizační
zdůvodnění a přínos projektu pro rozvoj obce	Rozšíření nabízených služeb, zatraktivnění prostoru
Rizika	Nedostatek finančních prostředků
typ projektu	Investiční
důležitost projektu	Střední
předpokládané náklady projektu	Řádově desítky tisíc Kč
předpokládané zdroje financování projektu	vlastní prostředky
vazby na strategické dokumenty	Strategie rozvoje Královéhradeckého kraje, StC 2.1 Odpovídající podmínky pro zdravý život populace regiony, Op 3.1.2 2.1.3 Posílení rozvoje sportovních a volnočasových aktivit v kraji Strategie komunitně vedeného místního rozvoje MAS Mezi Úpou a Metují na období 2014–2020, StC 4.2 Kultura, společenský život, sport a rekreace, Op 4.2.1 Zajistit infrastrukturu pro aktivity volného času – kulturní, společenské, sportovní, rekreační ad.
místo realizace projektu	Obecní hostinec
území dopadu	Lokální
předpokládané období realizace projektu	2020
odpovědnost za realizaci projektu	Vedení obce Chvalkovice
stav připravenosti projektu	Záměr
doplňující informace	Vazba na SC 3.1



5 Implementační část

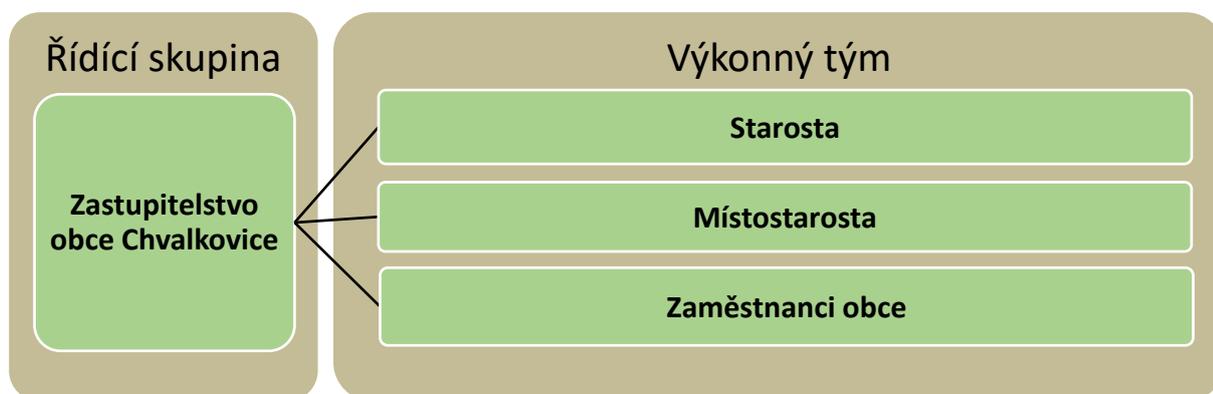
Implementační část je nedílnou součástí strategických dokumentů a neměla by být opomenuta⁴³. Pro úspěšné nastavení a praktické využití strategického dokumentu je nezbytné definovat a popsat následující systémy:

- Systém řízení a organizačního zajištění naplňování Programu rozvoje
- Systém financování Programu rozvoje
- Systém aktualizace Programu rozvoje
- Systém monitoringu a vyhodnocování realizace Programu rozvoje

5.1 Systém řízení a organizačního zajištění naplňování Programu rozvoje

Efektivní naplňování strategického plánu může být obecně zajištěno jedině díky jednoznačnému systému řízení. Platí to i pro tento rozvojový plánovací dokument. Jedná se tedy o zajištění postupného naplňování stanovené vize, strategických cílů, opatření a aktivit. Pro tyto účely byly stanoveny následující dvě hierarchické úrovně systému řízení a organizačního zajištění naplňování PRO (viz schéma 3).

Schéma 3 Znárodnění systému řízení a organizačního zajištění naplňování PRO Chvalkovice na období let 2020–2025



Řídící skupina

Řídící skupina je hlavním orgánem, který je zodpovědný za postupné naplňování PRO. Řídící skupina rozhoduje o tom, zda přijme či nepřijme a schválí či neschválí předložené rozvojové projekty (včetně jejich navrženého rozpočtu), které jsou v souladu se schváleným plánovacím dokumentem. Řídící skupina dále zvolí osobu, tzv. garanta PRO, jehož role bude spočívat především v iniciaci a koordinaci

⁴³ Zdroj a blíže viz: Metodika přípravy veřejných strategií, ve znění aktualizace z prosince 2018. MMR, 103 s., dostupná z: https://www.mmr.cz/getmedia/70d00bf5-cec5-4ddd-9309-a3f54c216ea8/Metodika-pripravy-verejnych-strategii-plna-verze_1.pdf.aspx?ext=.pdf

všech činností spojených s realizací a aktualizacemi PRO. Garant PRO by měl být jedním z členů řídicí skupiny, popřípadě výkonného týmu.

Výkonný tým

Výkonný tým je složen z představitelů obce a zaměstnanců obce. Vedoucím výkonného týmu je starostka obce. Stěžejním úkolem výkonného týmu v procesu implementace PRO je předkládat řídicí skupině konkrétní návrhy projektů a rozvojových aktivit, které jsou v souladu se schváleným strategickým dokumentem. Mezi další úkoly výkonného týmu patří monitorování a průběžné vyhodnocování naplňování jednotlivých aktivit a zajištění aktualizace PRO (vlastními silami či za pomoci externí osoby).

Do procesu implementace PRO bude zapojena i řada dalších subjektů, které budou plnit funkci poradní. Ze subjektů lze jmenovat např. zástupce zájmových spolků působících v obci, zástupce podnikatelských subjektů působících v obci, experty z řad odborné veřejnosti apod.

5.2 Systém financování Programu rozvoje

Z hlediska naplňování jednotlivých projektových záměrů PRO je nutné zajištění finančních prostředků. Realizace řady navržených aktivit se nepochybně neobejde bez vnější finanční podpory. Proto je důležité využívat dostupné vnější finanční zdroje, jejichž příspěvek významně napomůže k jejich realizaci.

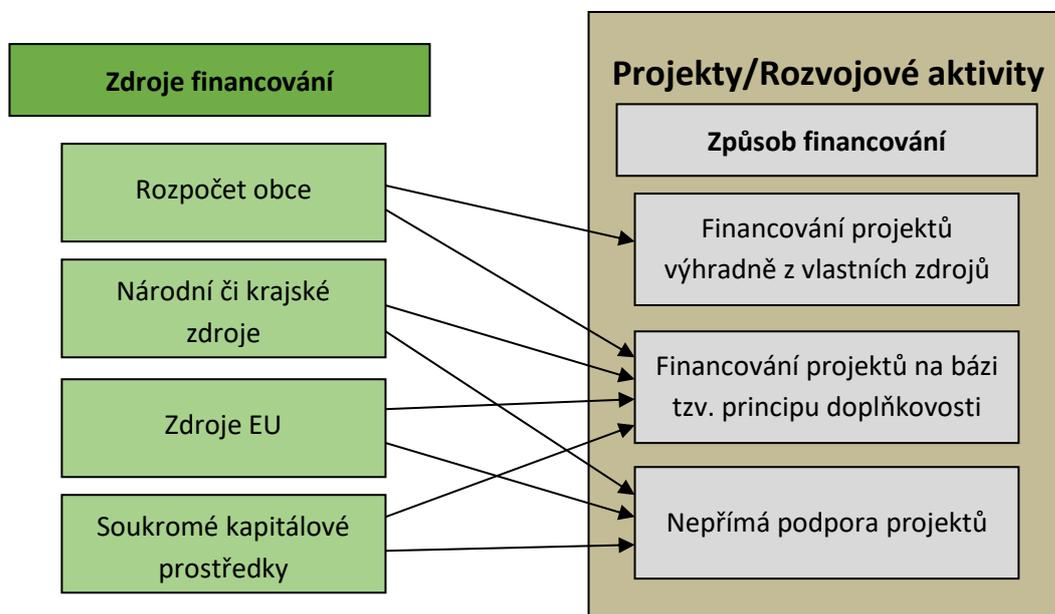
Financování rozvojových aktivit lze zajistit třemi předpokládanými způsoby:

1. **Financování projektů výhradně z vlastních zdrojů** – jednotlivé projekty jsou financovány výhradně z rozpočtu obce.
2. **Financování projektů na bázi tzv. principu doplňkovosti** – jednotlivé projekty jsou financovány z převážné části prostřednictvím externích finančních zdrojů a částečně z vlastních zdrojů. Externí finanční prostředky lze rozdělit na nevratné (dotace, granty) a vratné (úvěry, půjčky apod.). Především nevratné externí finanční prostředky představují velmi významný podíl finančních zdrojů, které jsou potřebné k realizaci daného projektu (mohou pokrýt až 85 či 90 % celkových nákladů projektu). Z pohledu externích zdrojů lze uvažovat o následujících zdrojích financování:
 - z rozpočtu Evropské unie – strukturální fondy EU
 - ze státního rozpočtu ČR
 - z rozpočtu Královéhradeckého kraje
 - ze soukromých kapitálových prostředků (bankovní úvěry, zdroje soukromého sektoru, prostředky nestátních neziskových organizací).
3. **Nepřímá podpora projektů** – obec Chvalkovice se nepodílí ani finančně ani realizačně na přípravě a realizaci projektů. Role obce je v tomto případě iniciační a komunikační, čímž napomáhá k prosazování daného projektového záměru.



Vazby systému financování PRO znázorňuje schéma 4.

Schéma 4 : Vazby systému financování PRO Chvalkovice na období let 2020-2025



5.3 Systém aktualizace Programu rozvoje

Nedílnou součástí implementace PRO je i zajištění jeho aktualizace. Jedná se totiž o tzv. „živý“ dokument, který by měl být aktualizován v čase. Desetileté období představuje dlouhou dobu, během které může dojít k výrazným změnám, ať se jedná o pozitivní či negativní trendy vývoje. Z výrazných změn lze jmenovat např. zásadní změny v hospodářské či regionální politice EU, potažmo České republiky, změny v důsledku komunálních voleb apod.

Aktualizace probíhá na základě vyhodnocení realizace PRO, pokud nastaly významné skutečnosti ohledně realizace. Jmenovat lze např. situaci, kdy na základě kontroly naplňování strategických cílů lze vypustit, upravit či doplnit opatření nebo aktivity. Může dojít i k pozměnění samotných strategických cílů.

Komplexní aktualizaci PRO je doporučeno provést podle potřeb samotné obce, především pokud by nastaly výše jmenované skutečnosti. Pokud tyto skutečnosti nenastanou, ke komplexní aktualizaci PRO by mělo dojít nejdříve v polovině plánovacího období, tj. po pěti letech. Dílčí revize dokumentu mohou probíhat průběžně, nejlépe ke konci každého kalendářního roku, ve vazbě na formulování dalších realizačních akcí PRO a ve vazbě na rozpočet obce (jedná se především o úpravu předpokládaného časového harmonogramu, nákladů a zdrojů financování)⁴⁴.

⁴⁴ Zdroj: GaREP spol. s r.o., e-Rozvoj.cz, s.r.o. (2014): Metodika tvorby programu rozvoje obce. Ministerstvo pro místní rozvoj České republiky, 72 s.

S aktualizací a dílčími revizemi souvisí také pravidelná tvorba akčního plánu, kdy jsou každoročně zhodnoceny uskutečněné aktivity a rozpracován plán činností na další rok. Tvorba akčního plánu na následující období, při využití zásobníku projektů, je úzce spjata s otázkou tvorby rozpočtu obce.

Aktualizace může být provedena buď dodatkem ke stávajícímu PRO, nebo přímo úpravou PRO, čímž vznikne nová verze (vhodnější varianta). Je nezbytné uvést termín aktualizace a vyznačit provedené změny.

Za zajištění aktualizace a dílčích revizí PRO Chvalkovice je zodpovědný výkonný tým.

5.4 Systém monitoringu a vyhodnocování realizace Programu rozvoje

Systém monitoringu a vyhodnocování realizace PRO Chvalkovice je důležitou součástí celého strategického dokumentu. Pro hodnocení byla zvolena metoda indikátorů. V rámci této metody jsou předem stanoveny ukazatele, pomocí nichž dochází k průběžnému hodnocení dosažených změn v rámci implementace PRO, a tedy i evaluaci úspěšnosti programu. Indikátorová metoda je v současné době hojně využívána, např. ve strategických dokumentech na úrovni kraje i celé České republiky či v operačních programech pro implementaci kohezní politiky EU.

Pro potřeby PRO Chvalkovice na období let 2019–2028 byly zvoleny dvě úrovně monitorovacích indikátorů:

- **Indikátor výsledku** – dosažitelný realizací souboru opatření, projektů/aktivit. V rámci dokumentu se jedná o hierarchickou úroveň strategických cílů.
- **Indikátor výstupu** – dosažitelný realizací konkrétního projektu/aktivity, tj. v rámci dokumentu se jedná o úroveň konkrétních navržených aktivit.

U každého navrženého indikátoru je definována měrná jednotka, hodnota indikátoru v současnosti a hodnota požadovaného cílového stavu. Cílový stav představuje hodnotu, které chceme ke konci plánovacího období dosáhnout (v některých případech je uvedena frekvence za určité časové období). Pokud je u indikátoru uvedena měrná jednotka ANO/NE, výchozí a cílový stav je hodnocen v nula-jedničkovém měřítku, kde nula znamená NE a jednička znamená ANO.

Frekvence sledování indikátorů je doporučena následovně: u indikátorů výsledku je doporučeno provést hodnocení v polovině plánovacího období, tj. po pěti letech, u indikátorů výstupu je doporučeno provést hodnocení v periodě jednoho roku.

Předpokládanými zdroji dat pro hodnocení naplňování daných indikátorů budou podklady a dokumenty obce Chvalkovice.

Indikátorové sady monitorovacích ukazatelů za jednotlivé klíčové oblasti rozvoje jsou uvedeny v následujících tabulkách.



Klíčová oblast	INFRASTRUKTURA	Monitorovací ukazatel	Jednotka	Výchozí stav	Cílový stav
Cíl	Rozvíjet stav a prvky dopravní infrastruktury	Počet nově realizovaných aktivit	počet	0	11
Opatření	Rekonstruovat místní komunikace				
Aktivity	Revitalizovat židovskou uličku	Židovská ulička rekonstruována	ANO/NE	0	1
	Opravit pěšinku ke kostelu	Pěšinka ke kostelu opravena	ANO/NE	0	1
	Opravit lávku v Dubovci	Lávka v Dubovci opravena	ANO/NE	0	1
	Propojit místní části	Počet nově vybudovaných úseků za účelem propojení místních částí	počet	0	3
Opatření	Posílit bezpečnost dopravy v obci				
Aktivity	Dořešit veřejné osvětlení	Počet úseků s dořešeným veřejným osvětlením	počet	0	2
	Opravit a dobudovat chodníky	Počet vybudovaných nových/opravených úseků chodníků	počet	0	2
	Uvažovat o umístění bezpečnostních prvků	Počet nově umístěných bezpečnostních prvků	počet	0	1
Cíl	Řešit stav budov a ploch v majetku obce	Počet nově realizovaných aktivit	počet	0	10
Opatření	Revitalizovat vodní plochy v obci				
Aktivity	Revitalizovat bukovinský rybník	Bukovinský rybník revitalizován	ANO/NE	0	1
	Revitalizovat požární nádrž Miskolezy	Požární nádrž Miskolezy revitalizována	ANO/NE	0	1
Opatření	Udržovat budovy a plochy v obci v dobrém stavu				
Aktivity	Pořídít novou techniku na údržbu obce	Nová technika pořízena	ANO/NE	0	1
	Rekonstruovat střechu OÚ	Střecha na budově OÚ rekonstruována	ANO/NE	0	1
	Usilovat o další využití objektu bývalého prasečáku	Objekt využíván	ANO/NE	0	1
	Dobudovat přístřešky pro kontejnery na tříděný odpad	Počet přístřešků pro kontejnery na tříděný odpad	Počet	0	5



Klíčová oblast	OBČANSKÁ VYBAVENOST	Monitorovací ukazatel	Jednotka	Výchozí stav	Cílový stav
Cíl	Investovat do objektů občanské vybavenosti	Počet nově realizovaných aktivit vedoucích ke zkvalitnění stavu a dostupnosti prvků souvisejících s trávením volného času	Počet	0	1
Opatření	Vybudovat prostory pro kombinované využití				
Aktivity	Vybudovat multifunkční prostor	Multifunkční prostor vybudován	ANO/NE	0	1
	Vybudovat venkovní posezení u hospody	Venkovní posezení vybudováno	ANO/NE	0	1
Opatření	Vyřešit stav školských zařízení				
Aktivity	Hledat řešení pro vybudování tělocvičny pro ZŠ	Řešení pro vybudování tělocvičny pro ZŠ nalezeno	ANO/NE	0	1
	Rekonstruovat budovu školy	Střešní krytina vyměněna	ANO/NE	0	1
		Vytápění budovy modernizováno	ANO/NE	0	1
		Plášť budovy zateplen	ANO/NE	0	1
		Výtah vybudován	ANO/NE	0	1
Bezbariérový přístup do počítačové učebny vybudován	ANO/NE	0	1		
Cíl	Zajistit další rozvoj obce	Počet nově realizovaných aktivit vedoucích ke zkvalitnění stavu a dostupnosti prvků souvisejících s trávením volného času	Počet	0	2
Opatření	Usilovat výstavbu v obci				
Aktivity	Snažit se komunikovat s vlastníky pozemků, sledovat situaci na trhu	Monitoring situace na trhu s pozemky proveden	počet/rok	0	1
Opatření	Usilovat o zlepšení telekomunikační infrastruktury				
Aktivity	Usilovat o lepší připojení k internetu	Počet aktivit vedoucích k lepšímu připojení k internetu	počet/rok	0	1
	Usilovat o zlepšení mobilního signálu	Počet aktivit vedoucích ke zlepšení mobilního signálu	počet/rok	0	1



Klíčová oblast	VOLNÝ ČAS A PROSTŘEDÍ V OBCI	Monitorovací ukazatel	Jednotka	Výchozí stav	Cílový stav
Cíl	Rozvíjet a podporovat společenský život v obci	Počet nově realizovaných aktivit	Počet	0	3
Opatření	Investovat do volnočasového vybavení				
Aktivity	Zajistit modulový stan (plátěná hala s uskladněním)	Modulový stan zajištěn	ANO/NE	0	1
	Zajistit pódium	Pódium zajištěno	ANO/NE	0	1
	Rekonstruovat koupaliště	Opravené koupaliště	ANO/NE	0	1
Cíl	Udržovat příznivé životní prostředí a zeleň v obci	Počet nově realizovaných aktivit	Počet	0	6
Opatření	Zajistit údržbu prostředí a zeleně v obci				
Aktivity	Revitalizovat obecní zeleň	Obecní zeleň revitalizována	ANO/NE	0	1
	Vytipovat místa a zajistit novou výsadbu zeleně	Počet míst s novou výsadbou	počet	0	2
	Doplnit estetické prvky na území obce	Počet doplněných estetických prvků	počet	0	3



6 Přílohy

6.1 Zdroje

Administrativní registr ekonomických subjektů (ARES) http://www.info.mfcr.cz/ares/ares_es.html.cz

Aplikace Českého úřadu zeměměřického a katastrálního „Nahlížení do katastru nemovitostí“
<https://nahlizeni.dokn.cuzk.cz/>

Celostátní sčítání dopravy v roce 2005 <https://www.rsd.cz/vysledky-csd-2005/>

Celostátní sčítání dopravy v roce 2010 <http://scitani2010.rsd.cz/>

Celostátní sčítání dopravy v roce 2016 <http://scitani2016.rsd.cz/>

Centrální evidence vodních toků <http://eagri.cz/public/web/mze/voda/aplikace/cevt.html>

Data poskytnutá obecním úřadem v Chvalkovicích

Dotazníkové šetření realizované pro potřeby tvorby Programu rozvoje obce Chvalkovice na období let 2019 – 2028

Elektronický taxonomický klasifikační systém půd ČR <https://klasifikace.pedologie.czu.cz/>

Evidence územně plánovací činnosti obcí – Lokální aktualizací systém – iLAS:
<http://www.uur.cz/iLAS/iLAS.asp>

GaREP spol. s r.o., e-Rozvoj.cz, s.r.o. (2014): Metodika tvorby programu rozvoje obce. Ministerstvo pro místní rozvoj České republiky, finální verze, 72 s.

Geoportál SOWAC-GIS <https://geoportal.vumop.cz/>

Historický lexikon obcí České republiky 1869-2011

Informace získané z veřejného projednávání realizovaného pro potřeby tvorby Programu rozvoje obce Chvalkovice 2019 - 2028

Informační portál Ministerstva financí MONITOR <https://monitor.statnipokladna.cz/>

Integrovaný portál Ministerstva práce a sociálních věcí <https://portal.mpsv.cz>

Internetové stránky Agentury ochrany přírody a krajiny České republiky
<http://www.ochranaprirody.cz/>

Internetové stránky České geologické služby www.geology.cz/

Internetové stránky Českého statistického úřadu <https://www.czso.cz/>

Internetové stránky Českého úřadu zeměměřického a katastrálního <https://www.cuzk.cz/>

Internetové stránky Deníku veřejné správy <http://denik.obce.cz/>



Internetové stránky encyklopedie Wikipedie <https://cs.wikipedia.org/>

Internetové stránky Hasičského záchranného sboru České republiky <https://www.hzscr.cz/>

Internetové stránky Insolvenčního rejstříku <http://insolvencni-rejstrik.cz/>

Internetové stránky Královéhradeckého kraje <http://www.kr-kralovehradecky.cz/>

Internetové stránky MAS Mezi Úpou a Metují, z. s. <http://www.masmum.cz/>

Internetové stránky Ministerstva práce a sociálních věcí <https://www.mpsv.cz/>

Internetové stránky Ministerstva pro místní rozvoj <https://www.mmr.cz/>

Internetové stránky Národní databáze brownfieldů <http://www.brownfieldy.eu/>

Internetové stránky Národního geoportálu INSPIRE <https://geoportal.gov.cz/>

Internetové stránky Národního registru pramenů a studánek <http://www.estudanky.eu/>

Internetové stránky obce <http://www.chvalkovice.cz/>

Internetové stránky Policie České republiky <https://www.policie.cz/>

Internetové stránky Regionálního informačního servisu <https://www.risy.cz/>

Internetové stránky serveru Cyklotrasy.cz <http://cyklotrasy.cz/>

Internetové stránky Spolku pro vojenská pietní místa <https://www.vets.cz/>

Internetové stránky Svazku obcí 1866 <http://www.svazekobci1866.cz/>

Internetové stránky turistického regionu Kladské pomezí <https://www.kladskepomezi.cz/>

Internetové stránky Výzkumného ústavu meliorací a ochrany půdy <https://www.vumop.cz/>

Internetové stránky Zdravotnické záchranné služby Královéhradeckého kraje <https://www.zzskhk.cz/>

Internetový jízdní řád IDOS <https://jizdnirady.idnes.cz/vlakyautobusy/spojeni/>

Internetový mapový server Mapy.cz <https://mapy.cz/>

Internetový server Příroda.cz <https://www.priroda.cz/>

Mapový portál Královéhradeckého kraje <http://gis.kr-kralovehradecky.cz/>

Mapový server České geologické služby <http://mapy.geology.cz/>

Městská a obecní statistika <https://vdb.czso.cz/mos/>

Plán nadregionálního a regionálního územního systému ekologické stability pro území Královéhradeckého kraje, dostupné z: http://gis.kr-kralovehradecky.cz/assets/GIS/projekty/zivprostredi/Plan_USES_KHK.pdf



Plán rozvoje vodovodů a kanalizací Královéhradeckého kraje <http://mapy.kr-kralovehradecky.cz/vak/>

Plánovač tras KČT <http://trasy.kct.cz/>

Portál informačního systému ochrany přírody, dostupné z:

https://portal.nature.cz/publik_syst/ctihtmlpage.php?what=1035&nabidka=rozbalitModul&modulID=441

Portál na podporu rozvoje obcí České republiky <https://www.rozvojobci.cz/>

Portál Územních systémů ekologické stability <http://uses.cz/>

Portál územního plánování Ústavu územního rozvoje <http://portal.uur.cz/>

Povodňový informační systém <http://www.povis.cz/>

Rejstřík škol a školských zařízení <https://rejskol.msmt.cz>

Rozbor udržitelného rozvoje území Královéhradeckého kraje, dostupné z:

<http://www.kr-kralovehradecky.cz/assets/rozvoj-kraje/uzemni-planovani/4--Uplna-aktulizace-UAP-KHK---textovacast---PRURU-a-RURU.pdf>

Sčítání lidu, domů a bytů 2001, <https://www.czso.cz/staticke/slodb/slodb2001.nsf/index>

Sčítání lidu, domů a bytů 2011, <https://www.czso.cz/csu/czso/scitani-lidu-domu-a-bytu>

Stanovy spolku Místní akční skupina Mezi Úpou a Metují, z. s.

STANOVY SVAZKU OBCÍ "ÚPA" STANOVY SVAZKU OBCÍ 1866

Systém evidence kontaminovaných míst <https://www.sekm.cz/>

Systém evidence památek Památkový katalog <https://www.pamatkovykatalog.cz/>

Územně analytické podklady pro SO ORP Náchod <https://www.mestonachod.cz/urad/vystavba/uap/default.asp>

Územně identifikační registr ČR <http://www.uir.cz/>

Vlastní průzkum

Webová mapová aplikace Silniční a dálniční síť ČR <https://geoportal.rsd.cz/webappbuilder/apps/7/>

Zákon č. 13/1997 Sb., o pozemních komunikacích

Zákon č. 17/1992 Sb., o životním prostředí

Zákon č. 20/1987 Sb., o státní památkové péči Zákon č. 127/2005 Sb. (zákon o elektronických komunikacích)

Zákon č. 128/2000 Sb., o obcích



Zákon č. 133/1985 Sb., o požární ochraně

Zákon č. 139/2002 Sb., o pozemkových úpravách a pozemkových úřadech

Zákon č. 201/2012 Sb., o ochraně ovzduší

Zákon č. 250/2000 Sb. o rozpočtových pravidlech územních rozpočtů

Zákon č. 274/2001 Sb. (zákon o vodovodech a kanalizacích)

Zákon č. 334/1992 Sb., o ochraně zemědělského půdního fondu

Zákon č. 458/2000 Sb. (energetický zákon)

Zápisy ze zastupitelstva obce Chvalkovice

6.2 Seznam grafů

Graf 1 Struktura druhů pozemků půdního fondu v obci Chvalkovice k 31. 12. 2019 (v %)	18
Graf 2 Struktura druhů pozemků půdního fondu v obci Chvalkovice podle katastrálních území k 31. 12. 2019 (v %)	19
Graf 3 Křivka vývoje počtu obyvatel v obci Chvalkovice a v jejích jednotlivých místních částech v období 1869-2018	21
Graf 4 Celkový přírůstek obyvatel v obci Chvalkovice v letech 2008 až 2018	24
Graf 5 Věková struktura obyvatelstva v obci Chvalkovice v letech 2001, 2011 a 2017	25
Graf 6 Struktura podnikatelských subjektů v obci Chvalkovice k 31. 12. 2017 (v %)	30
Graf 7 Struktura podnikatelských subjektů podle právní formy v obci Chvalkovice k 31. 12. 2017 (v %)	31
Graf 8 Zaměstnanost dle sektorů v obci Chvalkovice a dalších ÚSC	33
Graf 9 Porovnání registrované míry nezaměstnanosti za územní jednotky obec Chvalkovice, okres Náchod a Královéhradecký kraj v období 2008-2018	34
Graf 10 Zemědělská půda na území obce Chvalkovice podle zastoupení jednotlivých druhů pozemků (v %)	51
Graf 11 Nezemědělská půda na území obce Chvalkovice podle zastoupení jednotlivých druhů pozemků (v %)	51
Graf 12 Srovnání plánovaného a skutečného rozpočtu na příjmové a výdajové stránce v obci Chvalkovice v období 2013-2017 (v tis. Kč)	61

6.3 Seznam obrázků

Obrázek 1 Geografická poloha obce Chvalkovice a její členění	8
Obrázek 2 Znak obce Chvalkovice	10
Obrázek 3 Vlajka obce Chvalkovice	10
Obrázek 4 Geomorfologický profil obce Chvalkovice	12



Obrázek 5 Geologické složení území obce	13
Obrázek 6 Území obce Chvalkovice z klimatologického hlediska	16
Obrázek 7 území obce Chvalkovice z pedologického hlediska.....	17
Obrázek 8 Svozoový kalendář pro rok 2020.....	43
Obrázek 9 Ochrana ZPF na území obce Chvalkovice (k 31. 1. 2019).....	52
Obrázek 10 Ohroženost půd vodní erozí na území obce Chvalkovice (k 31. 1. 2019)	53
Obrázek 11 Potencionální ohroženost ZPF větrnou erozí na území obce Chvalkovice (k 31. 1. 2019)	54
Obrázek 12 Zásah územních systémů ekologické stability nadregionálního a regionálního významu do území obce Chvalkovice	56
Obrázek 13 Hodnoty KES ve správních obvodech ORP KHK	58
Obrázek 14 Hodnoty KES v jednotlivých krajích.....	58
Obrázek 15 Záplavové území v obci Chvalkovice	64

6.4 Seznam schémat

Schéma 1 Geomorfologické členění obce Chvalkovice	11
Schéma 2 Obecná struktura strategické části PRO Chvalkovice na období let 2019–2028.....	85
Schéma 3 Znázornění systému řízení a organizačního zajištění naplňování PRO Chvalkovice na období let 2020–2025	104
Schéma 4 : Vazby systému financování PRO Chvalkovice na období let 2020-2025	106

6.5 Seznam tabulek

Tabulka 1 Skladebnost správní, technické, evidenční a sídelní struktury v rámci obce Chvalkovice	9
Tabulka 2 Struktura druhů pozemků půdního fondu v obci Chvalkovice podle katastrálních území k 31. 12.2019 (v m2).....	18
Tabulka 3 Vývoj počtu obyvatel v obci Chvalkovice a v jejích jednotlivých místních částech v období 1869-2020	20
Tabulka 4 Počet obyvatel v období 2001–2017 s rozdělením na muže a ženy.....	22
Tabulka 5 Počet obyvatel v období 2001–2017 s rozdělením na muže a ženy.....	22
Tabulka 6 Celkový přírůstek obyvatel v obci Chvalkovice v letech 2008 až 2018	23
Tabulka 7 Věková struktura obyvatelstva v obci Chvalkovice v letech 2001, 2011 a 2017	24
Tabulka 8 Vzdělanost obyvatelstva a index vzdělanosti v obci Chvalkovice v období 2001-2011	25
Tabulka 9 Registrované i neregistrované zájmové spolky a sdružení mající sídlo v obci Chvalkovice..	27
Tabulka 10 Podnikatelské subjekty zaměstnávající 6 a více zaměstnanců a mající sídlo na území obce Chvalkovice (k 30. 11. 2019).....	29
Tabulka 11 Zaměstnanost EAO v jednotlivých sektorech hospodářství v obci Chvalkovice v roce 2001	32
Tabulka 12 Ubytovací kapacity v obci Chvalkovice (k 30. 9. 2019)	35



Tabulka 13 Stravovací zařízení a zařízení související s občerstvením na území obce Chvalkovice (k 30. 9. 2019).....	36
Tabulka 14 Cyklotrasy procházející územím obce Chvalkovice (k 30. 9. 2019).....	37
Tabulka 15 Dopravní obslužnost obce Chvalkovice a jejích místních částí autobusovými spoji podle jízdních řádů platných od 10. 12. 2017	38
Tabulka 16 Časová dostupnost vybraných měst autobusovou dopravou z obce Chvalkovice podle jízdních řádů platných od 15. 12. 2019	39
Tabulka 17 Informace o domovním a bytovém fondu v obci Chvalkovice v roce 2001.....	44
Tabulka 18 Informace o domovním a bytovém fondu v obci Chvalkovice v roce 2011.....	44
Tabulka 19 Informace o škole a školských zařízeních v obci Chvalkovice (30. 4. 2019).....	45
Tabulka 20 Počet dětí/žáků navštěvujících školu v obci Chvalkovice ve školních letech 2013/2014 až 2018/2019	46
Tabulka 21 Zařízení zdravotnické péče na území obce Chvalkovice (k 30. 9. 2019)	46
Tabulka 22 Seznam nemovitých kulturních památek na území obce Chvalkovice (31. 1. 2019).....	48
Tabulka 23 Zastoupení ZPF a nezemědělské půdy v jednotlivých katastrálních územích obce Chvalkovice (k 31. 12. 2018).....	50
Tabulka 24 Hodnoty KES v obci Chvalkovice a jejích jednotlivých katastrálních územích (k 31. 1. 2019)	57
Tabulka 25 Příspěvkové organizace zřizované obcí Chvalkovice (k datum).....	59
Tabulka 26 Vývoj plánovaného a skutečného rozpočtu obce Chvalkovice v letech 2016 až 2018	60
Tabulka 27 Stavby ve vlastnictví obce Chvalkovice podle jednotlivých katastrálních území (k 31. 12. 2019).....	63
Tabulka 28 Evakuační místa v obci Chvalkovice	65
Tabulka 29 Přehled strategických a územních dokumentů.....	81
Tabulka 30 Přehled klíčových oblastí rozvoje, strategických cílů a opatření	87
Tabulka 31 Specifikace jednotlivých aktivit v rámci akčního plánu.....	98

6.6 Seznam zkratk

ARES - Administrativní registr ekonomických subjektů

a. s. - akciová společnost

BPEJ - bonitované půdně ekologické jednotky

ČEZ - České energetické závody

ČOV - čistírna odpadních vod

č. e. - číslo evidenční

č. p. - číslo popisné

ČR - Česká republika

DP - dotační program

DPH - daň z přidané hodnoty

DSO - dobrovolný svazek obcí

EAO - ekonomicky aktivní obyvatelstvo

EU - Evropská unie



Evropská unie
Evropský sociální fond
Operační program Zaměstnanost



IČ - identifikační číslo
ID - identifikátor
IDOS - internetový jízdní řád
IREDO - integrovaná regionální doprava
IROP - Integrovaný regionální operační program
KČT - klub českých turistů
KES - koeficient ekologické stability
KHK kraj - Královéhradecký kraj
km - kilometr
KN - katastr nemovitostí
KoPÚ - komplexní pozemkové úpravy
KOR - klíčová oblast rozvoje
k. ú. - katastrální území
MAS MÚM - Místní akční skupina Mezi Úpou a Metují
MD - Ministerstvo dopravy
MěÚ - městský úřad
MMR - Ministerstvo pro místní rozvoj
MPO - Ministerstvo průmyslu a obchodu
MŠ - mateřská škola
MZe - Ministerstvo zemědělství
MŽP - Ministerstvo životního prostředí
NO₂ - oxid dusičitý
o. p. s. - obecně prospěšná společnost
OÚ - obecní úřad
OPZ - Operační program Zaměstnanost
OPŽP - Operační program Životní prostředí
PENB - průkaz energetické náročnosti budovy
PM₁₀ - suspendované částice (prach) o velikosti 10 mikrometrů
POPK - Podpora obnovy kulturních památek
PORV - Podpora obnovy a rozvoje venkova
POÚ - pověřený obecní úřad
POV KHK - Program obnovy Královéhradeckého kraje
PRO - Program rozvoje obce
RBC - regionální biocentrum
RBK - regionální biokoridor
SC - specifický cíl
SFDI - Státní fond dopravní infrastruktury
SFŽP - Státní fond životního prostředí
SDH - Sbor dobrovolných hasičů
SH ČMS - Sdružení hasičů Čech, Moravy a Slezska
SMS - short message service - služba krátkých textových zpráv
SO - strategická oblast
SO ORP - správní obvod obce s rozšířenou působností
SO₂ - oxid siřičitý
s. p. - státní podnik



SPÚ - Státní pozemkový úřad

s. r. o. - společnost ručením omezením

SS KHK - Správa silnic Královéhradeckého kraje

StC - strategický cíl

SWOT - S – Strengths (silné stránky), W – Weaknesses (slabé stránky), O – Opportunities (příležitosti)

a T – Threats (hrozby)

ÚAP ORP - územně analytické podklady obce s rozšířenou působností

µg/m³ - mikrogram na metr krychlový

ÚSES - územní systém ekologické stability

ZPF - zemědělský půdní fond

z.s. - zapsaný spolek

ZSJ - základní sídelní jednotka

6.7 Seznam příloh

Příloha 1 Dotazníkové šetření.....	119
Příloha 2 Zásobník projektových záměrů	123



Program rozvoje obce Chvalkovice na období let 2019–2025

Vážení obyvatelé Chvalkovic, Velké Bukoviny, Miskolez, Střeziměřic, Výhledu, Malé Bukoviny a Kopanin, chtěli byste se aktivně podílet na rozvoji naší obce? Možná Vás nebaví čekat, až to za Vás udělá někdo jiný. Každý z Vás, ať již jako občan, podnikatel, člen zájmového spolku či jiného subjektu, má svoji představu o tom, jak by se obec, kde žijeme nebo podnikáme, měla rozvíjet. Jak bychom mohli žít v blízké budoucnosti, co opravit, zlepšit, zachovat či podpořit?

V tuto chvíli se nám naskýtá možná poslední šance, jak získat finanční prostředky z fondů EU k rozvoji naší obce. I proto bychom měli tuto šanci, v co možná největší míře, využít. Jak jsme již v předchozích letech zjistili, vyplatí se být připraveni!

Věnujte, prosím, několik málo minut vyplnění tohoto dotazníku a vyjádřete svůj názor, jakým směrem by se měl zaměřit rozvoj naší obce do roku 2025. Není povinné vyplnit všechny otázky.

Dotazník můžete vyplnit buď v papírové podobě a následně odevzdat na obecním úřadě do schránky nebo online na adrese: <http://bit.ly/Chvalkovice>. Odkaz je uvedený také na webových stránkách obce www.chvalkovice.cz. Dotazník, prosím, odevzdejte/vyplňte **do 31. května**.

Děkujeme za Váš čas a projevený zájem!

Miroslav Kališ, starosta

Josef Žďárský, místostarosta

Pokud není uvedeno jinak, označte vždy jednu z uvedených možností, případně formulujte svůj názor do volného prostoru k otázce.

1. Jak se Vám v obci žije?

- | | |
|---|---------------------------------------|
| <input type="checkbox"/> velmi dobře | <input type="checkbox"/> spíše špatně |
| <input type="checkbox"/> spíše dobře | <input type="checkbox"/> velmi špatně |
| <input type="checkbox"/> ani dobře ani špatně | |

2. Co se Vám na Vaší obci nejvíce líbí? (zatrhněte maximálně 3 možnosti)

- klidný život
- dobré mezilidské vztahy
- příznivé životní prostředí
- blízkost přírody
- dostupnost pracovních příležitostí
- dobrá dopravní dostupnost
- kulturní a společenský život
- sportovní vyžití
- vzhled obce
- jiné:



3. Co se Vám na Vaší obci nelíbí? (zatrhněte maximálně 3 možnosti)

- špatné vztahy mezi lidmi
- nezájem lidí o obec
- moc turistického ruchu v letním období
- málo kvalitní životní prostředí
- nedostatek pracovních příležitostí
- nedostatek či špatná dostupnost obchodů a služeb
- nedostatečný kulturní a společenský život
- nevyhovující veřejná doprava
- nedostatečná bytová výstavba
- nepořádek v obci
- špatné podmínky pro podnikání
- jiné:

4. Jaké služby Vám v obci nejvíce chybí?

.....

5. Pokuste se zhodnotit obec z hlediska níže uvedených podmínek

(v každém řádku zakroužkujte číslici, která odpovídá míře Vaší spokojenosti):

		Velmi spokojen	Spíše spokojen	Spíše nespokojen	Velmi nespokojen	Je mi to lhostejné
1	Bydlení	1	2	3	4	5
2	Veřejná doprava	1	2	3	4	5
3	Kultura a společenský život	1	2	3	4	5
4	Sportovní vyžití	1	2	3	4	5
5	Životní prostředí	1	2	3	4	5
6	Péče obce o své prostředí	1	2	3	4	5
7	Podmínky pro podnikání	1	2	3	4	5
8	Rozvoj obce	1	2	3	4	5
9	Informovanost o dění v obci	1	2	3	4	5

6. Mezilidské vztahy v obci považujete za:

- velmi dobré
- docela dobré
- ne moc dobré
- špatné
- nedovedu posoudit



7. Myslíte si, že obyvatelé obce mají dostatek příležitostí ke vzájemným společenským kontaktům?

- rozhodně ano rozhodně ne
 spíše ano nedovedu posoudit
 spíše ne

8. Jaké komunikační kanály Vám nejvíce vyhovují?

- místní rozhlas e-mail
 SMS webové stránky obce

9. Sledujete informace o dění v obci na webových stránkách?

- pravidelně (min. 1x týdně) vůbec
 občas (cca 1x za měsíc) nemám internet

10. Jste ochoten/ochotna udělat něco pro rozvoj své obce?

- rozhodně ano rozhodně ne
 spíše ano nedovedu posoudit
 spíše ne

Pokud ano, jak se můžete zapojit?
.....

11. Představte si, že můžete rozhodnout o využití obecních finančních prostředků. Na co byste je přednostně využil/a? (zatrhněte maximálně 3 možnosti)

- zlepšení podmínek pro podnikání
 podpora bytové výstavby (dobudování technické infrastruktury a místních komunikací)
 častější spoje veřejné dopravy
 zřízení dalších provozoven obchodu a služeb v obci
 rekonstrukce místních komunikací
 podpora kulturních, společenských a sportovních aktivit
 péče o veřejnou zeleň a prostředí v obci
 opravy památek v obci
 jiné:

12. Obecné informace o respondentovi

- žena muž Název subjektu / instituce



13. Věk

- do 18 let 19 – 29 let 30 – 49 let 50 – 64 let 65 a více let

14. Bydliště/sídlo/pobočka firmy

- Chvalkovice Velká Bukovina Miskolezy
 Výhled Malá Bukovina Střeziměřice
 Kopaniny

15. Vaše vzdělání

- základní vyšší odborné
 střední odborné vysokoškolské
 střední odborné s maturitou

16. Jak dlouho v obci žijete/působíte?


- do 1 roku 1-5 let 6-10 let 11-20 let 21-30 let 31 a více let

17. Typ Vaší domácnosti

- domácnost bez dětí
 domácnost s nezaopatřenými dětmi (do 18 let)
 jiné

18. Vaše další náměty, připomínky, komentáře:

Děkujeme za Váš čas při vyplnění dotazníku.



Klíčová oblast rozvoje	Název	Žadatel	Role obce	Zdůvodnění a přínos pro rozvoj obce	Předpokládané náklady	Předpokládané zdroje financování	Předpokládané období realizace projektu	Vazba na klíčové oblasti rozvoje
INFRASTRUKTURA	Revitalizovat židovskou uličku	Obec Chvalkovice	realizační	rozvoj infrastruktury a cestovního ruchu na území obce	v řádu statisíců Kč	MMR EU – IROP 2014–2020 prostředky KHK	dokud nebude zrealizováno	1
	Opravit pěšinku ke kostelu	Obec Chvalkovice	realizační	rozvoj infrastruktury na území obce	v řádu desetitisíců Kč	EU – IROP 2014–2020 MMR prostředky KHK	dokud nebude zrealizováno	1
	Opravit lávku v Dubovci	Obec Chvalkovice	realizační	rozvoj infrastruktury na území obce	v řádu jednotek mil. Kč	EU – IROP 2014–2020 prostředky KHK prostředky obce	dokud nebude zrealizováno	1
	Propojit místní části	Obec Chvalkovice	realizační	zvýšení bezpečnosti chodců a silničního provozu	v řádu statisíců Kč	SFDI EU – IROP 2014–2020	průběžně po celé programové období, dokud nebude zrealizováno	1
	Dořešit veřejné osvětlení	Obec Chvalkovice	realizační	zvýšení bezpečnosti silničního provozu	v řádu statisíců Kč	SFDI EU – IROP 2014–2020	průběžně po celé programové období	1



Program rozvoje obce Chvalkovice na období let 2019-2028 – Implementační část

	Opravit a dobudovat chodníky	Obec Chvalkovice	realizační	zvýšení bezpečnosti chodců	V řádu statisíců Kč	SFDI EU – OPŽP 2014–2020 Prostředky obce	průběžně po celé programové období, dokud nebude zrealizováno	1
	Uvažovat o umístění bezpečnostních prvků	Obec Chvalkovice	realizační	zvýšení bezpečnosti silničního provozu	V řádu desetitisíců Kč	SFDI Prostředky obce	průběžně po celé programové období	1
	Revitalizovat bukovinský rybník	Obec Chvalkovice	realizační	Údržba vodních ploch	V řádu statisíců Kč	Prostředky obce MZe	průběžně po celé programové období	1
	Revitalizovat požární nádrž Miskolezy	Obec Chvalkovice	realizační	Údržba vodních ploch	V řádu statisíců Kč	EU – IROP 2014–2020 Prostředky obce	Dokud nebude realizováno	1
	Pořídit novou techniku na údržbu obce	Obec Chvalkovice	realizační	údržba majetku obce	V řádu statisíců Kč	EU – IROP 2014–2020	Dokud nebude realizováno	1
	Rekonstruovat střechu OÚ	Obec Chvalkovice	realizační	údržba majetku obce	V řádu statisíců Kč	EU – IROP 2014–2020 MMR	průběžně po celé programové období	1
	Usilovat o další využití objektu bývalého prasečáku	Obec Chvalkovice	iniciační	rozvoj technické infrastruktury, zvýšení komfortu občanů	V řádu milionů Kč	Dle využití	Dokud nebude realizováno	1



Program rozvoje obce Chvalkovice na období let 2019-2028 – Implementační část

	Dobudovat přístřešky pro kontejnery na tříděný odpad	Obec Chvalkovice	realizační	rozvoj technické infrastruktury, zvýšení komfortu občanů	V řádu statisíců Kč	Prostředky obce	2020	1

Klíčová oblast rozvoje	Název	Žadatel	Role obce	Zdůvodnění a přínos pro rozvoj obce	Předpokládané náklady	Předpokládané zdroje financování	Předpokládané období realizace projektu	Vazba na klíčové oblasti rozvoje
OBČANSKÁ VYBAVENOST	Vybudovat multifunkční prostor	Obec Chvalkovice	realizační	podpora volnočasových aktivit	v řádu milionů Kč	MMR EU – IROP 2014–2020 prostředky KHK	dokud nebude zrealizováno	2
	Vybudovat venkovní posezení u hospody	Obec Chvalkovice	realizační	podpora volnočasových aktivit a cestovního ruchu	v řádu desetitisíců Kč	prostředky obce	2021	2
	Hledat řešení pro vybudování tělocvičny pro ZŠ	Obec Chvalkovice	realizační	rozvoj obce	-	-	průběžně po celé programové období	2
	Rekonstruovat budovu školy	Obec Chvalkovice	realizační	zvýšení komfortu obyvatel, rozvoj obce	v řádu milionů Kč	EU – IROP 2014–2020	průběžně po celé programové období, dokud	2



							neбудe realizováno	
	Snažit se komunikovat s vlastníky pozemků, sledovat situaci na trhu	Obec Chvalkovice	realizační	rozvoj obce	-	-	průběžně po celé programové období	2
	Usilovat o lepší připojení k internetu	Obec Chvalkovice	realizační	zvýšení komfortu obyvatel	-	-	dokud nebude zrealizováno	2
	Usilovat o zlepšení mobilního signálu	Obec Chvalkovice	realizační	zvýšení komfortu obyvatel	-	-	dokud nebude realizováno	2

Klíčová oblast rozvoje	Název	Žadatel	Role obce	Zdůvodnění a přínos pro rozvoj obce	Předpokládané náklady	Předpokládané zdroje financování	Předpokládané období realizace projektu	Vazba na klíčové oblasti rozvoje
VOLNÝ ČAS A PRSOTŘEDÍ V OBCI	Zajistit modulový stan (plátěná hala s uskladněním)	Obec Chvalkovice	realizační	podpora volnočasových aktivit	v řádu desetitisíců Kč	prostředky obce	2021	3
	Zajistit pódium	Obec Chvalkovice	realizační	podpora volnočasových aktivit	v řádu desetitisíců Kč	prostředky obce	2021	3
	Rekonstruovat koupaliště	Obec Chvalkovice	realizační	podpora volnočasových	v řádu milionů Kč	prostředky obce MMR	2025 a později	3



				aktivit, rozvoj cestovního ruchu				
	Revitalizovat obecní zeleň	Obec Chvalkovice	realizační	zlepšení životního prostředí	v řádu statisíců Kč	prostředky KHK prostředky obce nadační prostředky	průběžně po celé programové období	3
	Vytipovat místa a zajistit novou výsadbu zeleně	Obec Chvalkovice	realizační	údržba majetku obce, zlepšení životního prostředí	v řádu desetitisíců až statisíců Kč	prostředky KHK prostředky obce nadační prostředky	průběžně po celé programové období	3
	Doplnit estetické prvky na území obce	Obec Chvalkovice	realizační	údržba majetku obce	v řádu tisíců až desetitisíců Kč	prostředky obce	průběžně po celé programové období	3

